

BOLETIM EPIDEMIOLÓGICO

COVID-19: Doença causada pelo coronavírus – 19

terça-feira, 26 de abril de 2022



CENÁRIO EM MINAS GERAIS - COVID-19

Total de Casos Confirmados

3.353.911

Casos em Acompanhamento

67.032

Casos Recuperados

3.225.648

Óbitos Confirmados

61.231

Fonte: Painel COVID-19 MG/Sala de Situação/SubVS/SES/MG. Dados parciais, sujeitos a alterações.

TOTAL DE CASOS CONFIRMADOS: soma dos casos confirmados que não evoluíram para óbito e dos óbitos confirmados por COVID-19.

CASOS RECUPERADOS: casos confirmados de COVID-19 que receberam alta hospitalar e/ou cumpriram isolamento domiciliar de 10 dias E estão há 72h assintomáticos (sem a utilização de medicamentos sintomáticos) E sem intercorrências.

CASOS EM ACOMPANHAMENTO: casos confirmados de COVID-19 que não evoluíram para óbito, cuja condição clínica permanece sendo acompanhada ou aguarda atualização pelos municípios.

ÓBITOS CONFIRMADOS: óbitos confirmados para COVID-19.



Nº de Casos Confirmados nas Últimas 24h

1.175



Nº de Óbitos Confirmados nas Últimas 24h*

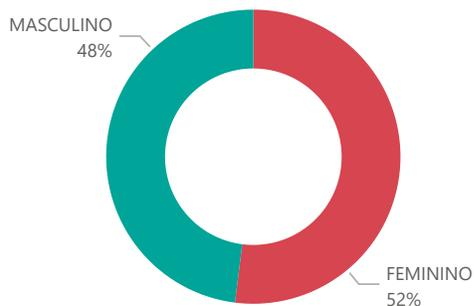
4

Observação: o número de casos e óbitos confirmados nas últimas 24h pode não retratar a ocorrência de novos casos no período, mas o total de casos notificados à SES/MG nas últimas 24h.

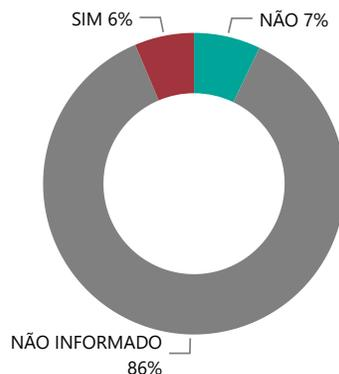
1

PERFIL EPIDEMIOLÓGICO DOS CASOS CONFIRMADOS DE COVID-19 QUE NÃO EVOLUÍRAM PARA ÓBITO, MG, 2020-2021

Quantidade de Casos por Sexo

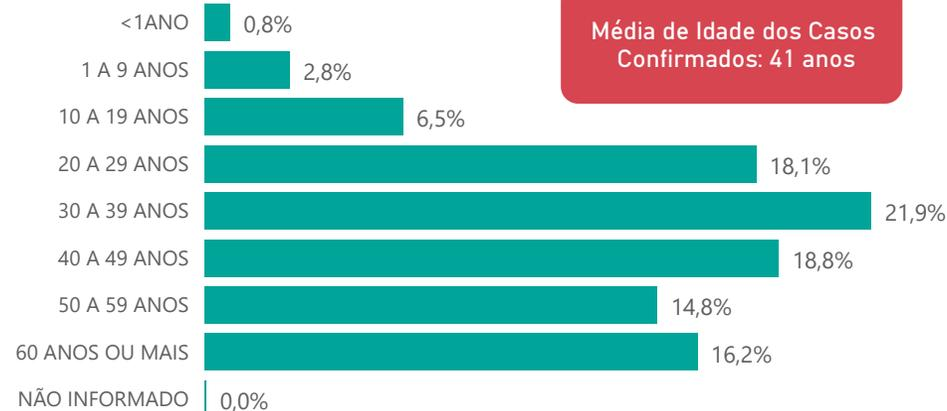


Apresenta Fator de Risco (Comorbidade*)

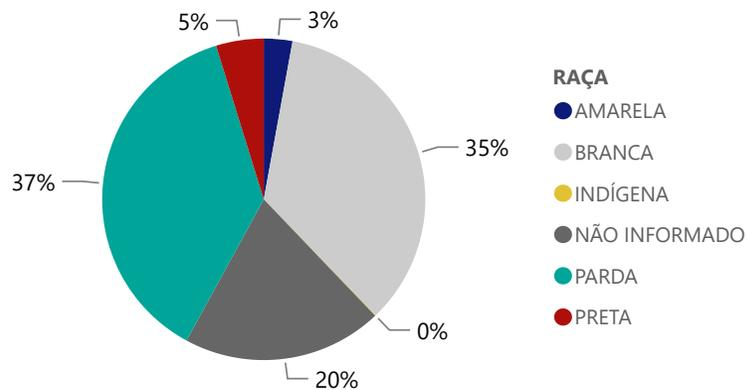


*Dados parciais, aguardando atualização dos municípios.

Quantidade de casos por Faixa Etária



Notificações por Raça



Municípios Afetados



CORONA VÍRUS



Fonte: Sala de Situação/SubVS/SES-MG; E-SUS VE; SIVEP-Gripe. Dados parciais, sujeitos a alterações.

2

DADOS DE HOSPITALIZAÇÃO E ISOLAMENTO DOMICILIAR DOS CASOS CONFIRMADOS DE COVID-19, MG, 2020-2021

Internados*



211.624

Isolamento Domiciliar

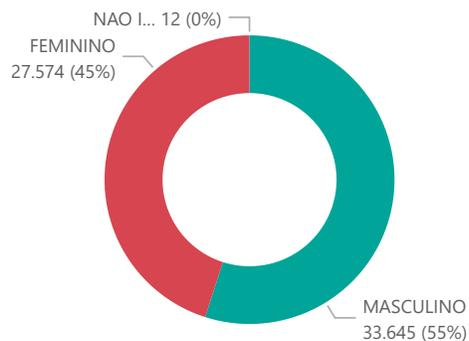


3.142.287

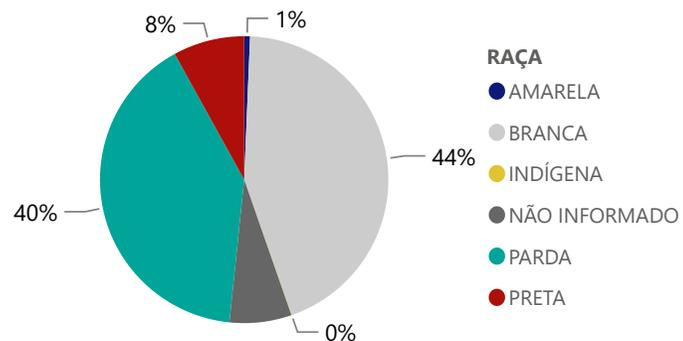
*Casos confirmados de COVID-19 que precisaram de internação hospitalar na rede pública ou privada de Minas Gerais. Dados cumulativos, registrados desde o início da pandemia.

Fonte: Painel COVID-19 MG/ Sala de Situação/SubVS/SES-MG; E-SUS VE; SIVEP-Gripe. Dados parciais, sujeitos a alterações.

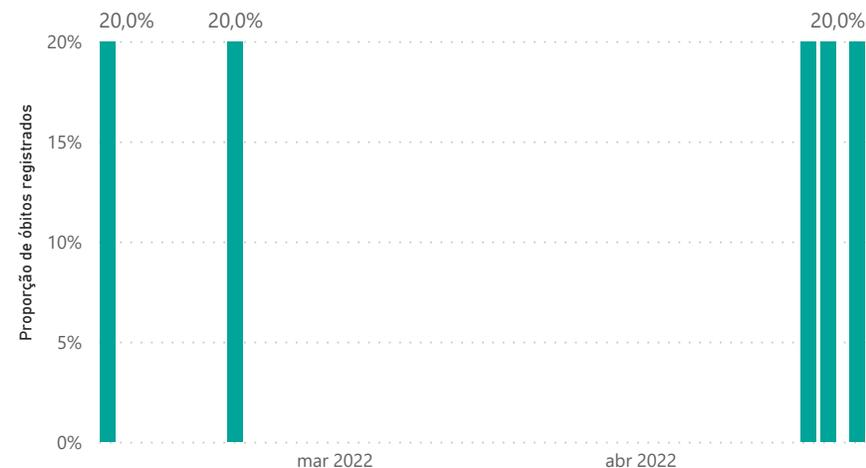
Quantidade de Óbitos por Sexo



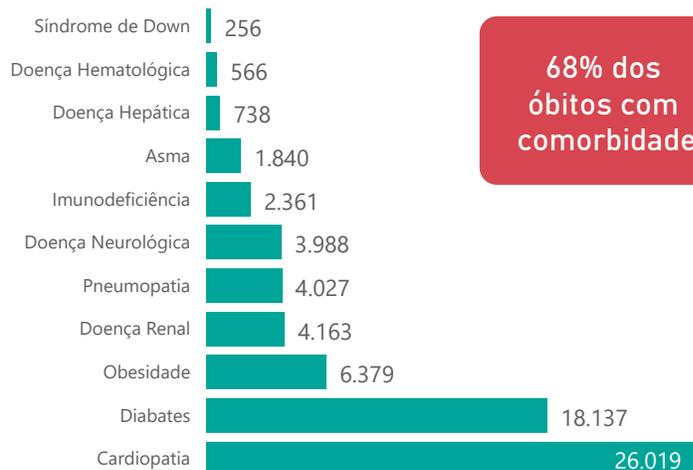
Notificações por Raça



Óbitos Registrados nas Últimas 24 Horas, por Data de Ocorrência



Comorbidade*



68% dos óbitos com comorbidade

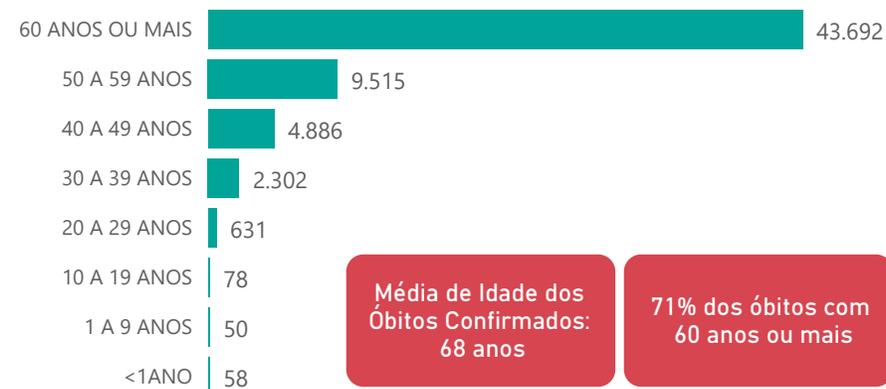
Letalidade

1,8%

Nº de Municípios com Óbitos

846

Quantidade de Óbitos por Faixa Etária



Média de Idade dos Óbitos Confirmados: 68 anos

71% dos óbitos com 60 anos ou mais

*Os casos que evoluíram a óbito podem ter mais de uma comorbidade.

4

HOSPITALIZAÇÕES POR SÍNDROME RESPIRATÓRIA AGUDA GRAVE (SRAG) 2019-2021

NÚMERO DE HOSPITALIZAÇÕES POR SÍNDROME RESPIRATÓRIA AGUDA GRAVE (SRAG) SEGUNDO SEMANA EPIDEMIOLÓGICA (SE) DE INÍCIO DE SINTOMAS, MG, 2020 - 2022

ANO ● 2020 ● 2021 ● 2022



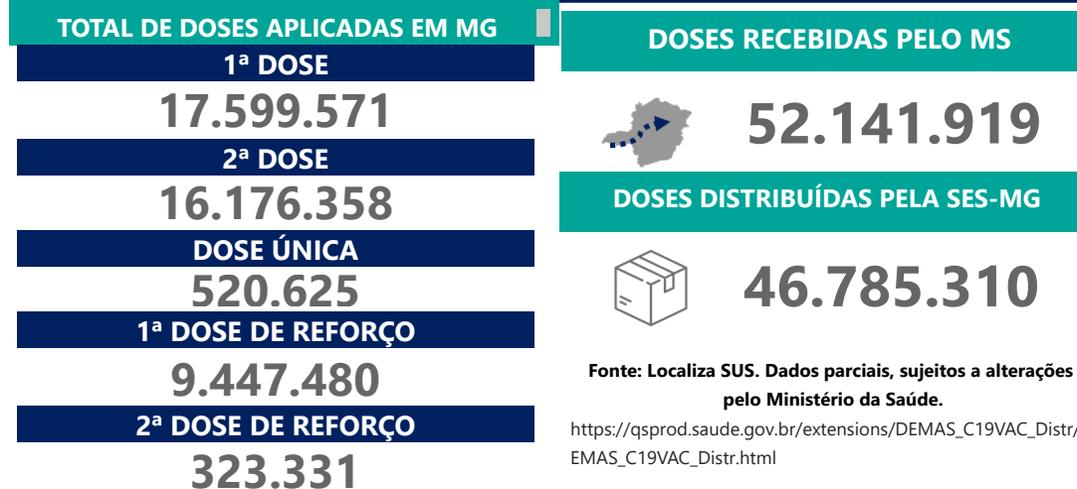
5

DADOS LABORATORIAIS DE COVID-19, REDE PÚBLICA-MG 2020-2021



6

DADOS DE VACINAÇÃO



DISTRIBUIÇÃO DE CASOS E ÓBITOS CONFIRMADOS DA COVID-19 SEGUNDO LOCAL DE RESIDÊNCIA, MINAS GERAIS, 2020-2021

Local de Residência	Casos*	Óbitos	Total Vacinas Aplicadas	Local de Residência	Casos*	Óbitos	Total Vacinas Aplicadas	Local de Residência	Casos*	Óbitos	Total Vacinas Aplicadas
ABADIA DOS DOURADOS	1.428	20	15.315	CARAI	1.414	21	6.979	FELISBURGO	1.340	17	9.396
ABAETE	3.172	49	25.371	CARANAÍBA	278	4	489.923	FELIXLANDIA	1.996	34	30.724
ABRE CAMPO	1.907	19	22.076	CARANDAI	3.319	59	14.827	FERNANDES TOURINHO	264	14	9.888
ACAÍACA	258	12	61.080	CARANGOLA	5.467	131	20.382	FERROS	804	15	50.588
ACUCENA	808	38	61.394	CARATINGA	12.221	299	20.820	FERVEDOURO	1.491	19	7.796
AGUA BOA	1.013	14	32.615	CARBONITA	1.237	7	10.464	FLORESTAL	274	14	12.877
AGUA COMPRIDA	339	9	12.457	CAREACU	955	17	21.129	FORMIGA	20.015	287	6.837
AGUANIL	1.289	8	23.197	CARLOS CHAGAS	3.178	38	11.001	FORMOSO	411	10	157.673
AGUAS FORMOSAS	1.613	37	75.161	CARMESIA	273	1	8.428	FORTALEZA DE MINAS	735	9	5.646
AGUAS VERMELHAS	562	11	11.801	CARMO DA CACHOEIRA	1.462	24	15.704	FORTUNA DE MINAS	123	3	50.632
AIMORES	3.306	87	59.571	CARMO DA MATA	1.401	12	8.903	FRANCISCO BADARO	295	7	6.738
AIURUOCA	768	13	10.775	CARMO DE MINAS	1.494	31	5.352	FRANCISCO DUMONT	370	6	15.451
ALAGOA	653	8	6.879	CARMO DO CAJURU	1.497	60	5.524	FRANCISCO SA	1.349	50	48.075
ALBERTINA	621	11	41.538	CARMO DO PARANAIBA	4.838	128	11.462	FRANCISCOPELIS	415	3	25.804
ALEM PARAIBA	5.895	170	28.607	CARMO DO RIO CLARO	4.094	77	38.422	FREI GASPAR	783	16	5.076
ALFENAS	20.551	247	4.907	CARMOPO LIS DE MINAS	4.022	58	6.086	FREI INOCENCIO	1.008	30	42.539
ALFREDO VASCONCELOS	1.138	16	100.840	CARNEIRINHO	2.423	50	55.456	FREI LAGONEGRO	238	5	17.252
ALMENARA	6.589	65	50.701	CARRANCAS	845	10	47.803	FRONTEIRA	3.096	67	27.332
ALPERCATA	560	23	11.165	CARVALHOPOLIS	681	8	9.048	FRONTEIRA DOS VALES	792	10	33.778
ALPINOPOLIS	3.838	51	6.911	CARVALHOS	486	3	12.422	FRUTA DE LEITE	261	3	59.732
ALTEROSA	1.568	41	12.548	CASA GRANDE	232	4	9.807	FRUTAL	14.556	296	35.198
ALTO CAPARAO	545	9	4.169	CASCALHO RICO	417	4	916.034	FUNILANDIA	411	11	14.540
ALTO JEQUITIBA	1.369	13	7.871	CASSIA	2.674	68	21.212	GALILEIA	900	27	188.123
ALTO RIO DOCE	963	31	12.820	CATAGUASES	13.044	282	14.460	GAMELEIRAS	367	5	120.263
ALVARENGA	535	6	185.031	CATAS ALTAS	821	13	14.523	GLAUCILANDIA	302	7	119.944
ALVINOPOLIS	1.895	25	4.924	CATAS ALTAS DA NORUEGA	238	4	15.992	GOIABEIRA	492	8	14.190
ALVORADA DE MINAS	452	4	11.902	CATUJI	777	8	56.210	GOIANA	661	7	19.334
AMPARO DO SERRA	282	11	8.767	CATUTI	427	4	138.282	GONCALVES	838	9	18.666
ANDRADAS	6.511	137	93.177	CAXAMBU	3.227	64	15.216	GONZAGA	477	16	15.884
ANDRELANDIA	188	18	48.387	CEDRO DO ABAETE	105	1	19.969	GOUVEIA	1.099	35	31.357
ANGELANDIA	403	4	8.052	CENTRAL DE MINAS	710	37	8.869	GOVERNADOR VALADARES	44.651	1.460	28.278
ANTONIO CARLOS	1.733	20	74.443	CENTRALINA	1.832	54	23.616	GRAO MOGOL	1.203	13	8.319
ANTONIO DIAS	797	29	15.278	CHACARA	259	11	11.979	GRUPIARA	309	4	7.510
ANTONIO PRADO DE MINAS	161	5	34.602	CHALE	1.232	13	45.681	GUANHAES	4.604	52	37.882
ARACAI	242	2	6.671	CHAPADA DO NORTE	567	3	12.155	GUAPE	2.352	49	39.022
ARACITABA	98	11	19.579	CHAPADA GAÚCHA	1.834	19	54.620	GUARACIABA	950	35	23.342
ARACUAI	3.330	61	10.017	CHIADOR	491	8	34.585	GUARACIAMA	342	6	17.418
ARAGUARI	27.962	505	11.443	CIPOTANEA	764	26	14.615	GUARANESIA	4.651	41	17.010
ARANTINA	473	7	16.640	CLARAVAL	983	4	27.882	GUARANI	1.453	10	35.861
ARAPONGA	975	14	12.391	CLARO DOS POCOES	911	12	10.529	GUARARA	1.052	18	19.456
ARAPORA	2.631	43	24.646	CLAUDIO	4.213	70	13.739	GUARDA-MOR	1.696	13	6.616
ARAPUA	441	3	7.021	COIMBRA	805	12	21.932	GUAXUPE	12.360	175	44.867
ARAUJOS	932	15	38.360	COLUNA	800	10	32.267	GUIDOVAL	1.389	23	19.009
ARAXA	30.947	284	18.533	COMENDADOR GOMES	603	5	294.734	GUIMARANIA	1.493	17	37.527
ARCEBURGO	2.041	35	15.679	COMERCINHO	590	6	9.316	GUERICEMA	1.648	35	34.005
ARCOS	9.995	142	10.188	CONCEICAO DA APARECIDA	1.468	11	96.853	GURINHATA	952	5	7.969
AREADO	2.599	35	126.393	CONCEICAO DA BARRA DE MINAS	568	8	15.354	HELIODORA	1.070	19	440.818
ARGIRITA	514	14	597.292	CONCEICAO DAS ALAGOAS	5.989	151	9.455	IAPU	1.699	36	32.608
ARICANDUVA	357	0	9.574	CONCEICAO DAS PEDRAS	330	4	47.710	IBERTIOGA	610	13	28.784
ARINOS	2.214	32	11.974	CONCEICAO DE IPANEMA	530	4	24.254	IBIA	4.361	63	66.362
ASTOLFO DUTRA	2.087	30	38.592	CONCEICAO DO MATO DENTRO	4.083	39	9.115	IBIAI	812	11	10.122
ATALEIA	1.517	12	9.142	CONCEICAO DO PARA	529	11	9.463	IBIRACATU	281	3	154.331
AUGUSTO DE LIMA	316	11	21.258	CONCEICAO DO RIO VERDE	2.019	30	33.228	IBIRACI	1.892	27	10.421
BAEPENDI	2.864	37	16.662	CONCEICAO DOS OUIROS	1.436	38	10.828	IBIRITE	12.708	436	15.929
BALDIM	720	24	28.946	CONEGO MARINHO	194	3	7.338	IBITIURA DE MINAS	947	5	4.766
BAMBUI	5.994	42	10.422	CONFINIS	533	17	13.060	IBITURUNA	667	1	22.362
BANDEIRA	663	12	11.382	CONGONHAL	2.355	33	8.169	ICARAI DE MINAS	439	5	43.674
BANDEIRA DO SUL	1.196	16	14.996	CONGONHAS	10.895	112	12.654	IGARAPE	4.461	112	26.958
BARAO DE COCAIS	6.626	84	88.721	CONGONHAS DO NORTE	315	4	8.234	IGARATINGA	1.812	16	105.335
BARAO DE MONTE ALTO	371	16	9.563	CONQUISTA	1.513	21	14.226	IGUATAMA	1.201	11	523.885
BARBACENA	14.219	344	10.048	CONSELHEIRO LAFAIETE	21.766	305	75.930	IJACI	880	20	30.380
BARRA LONGA	580	13	30.147	CONSELHEIRO PENA	3.058	61	94.320	ILICINEA	1.954	32	9.487
BARROSO	4.916	69	3.209	CONSOLACAO	235	4	255.072	IMBE DE MINAS	634	10	29.884
BELA VISTA DE MINAS	1.283	25	12.396	CONTAGEM	68.863	2.117	15.337	INCONFIDENTES	1.340	12	9.304
BELMIRO BRAGA	654	5	7.326	COQUEIRAL	1.320	25	137.084	INDAIBIRA	501	1	6.595
BELO HORIZONTE	381.625	7.725	47.792	CORACAO DE JESUS	1.498	24	10.003	INDIANOPOLIS	1.323	7	9.102
BELO ORIENTE	3.270	81	27.896	CORDISBURGO	394	20	18.151	INGAI	274	7	28.477
BELO VALE	1.708	15	90.609	CORDISLANDIA	471	4	23.431	INHAPIM	2.763	72	9.228
BERILO	407	2	6.126	CORINTO	2.904	59	21.051	INHAUMA	1.025	22	124.313
BERIZAL	328	3	10.430	COROACI	775	21	43.170	INIMUTABA	731	19	24.545
BERTOPO LIS	719	6	8.300	COROMANDEL	5.367	98	125.499	IPABA	2.009	63	6.143
BETIM	45.091	1.433	10.233	CORONEL FABRICIANO	17.781	371	10.286	IPANEMA	3.718	82	10.027
BIAS FORTES	364	4	213.015	CORONEL MURTA	583	10	25.432	IPATINGA	43.698	972	517.178
BICAS	3.342	52	9.395	CORONEL PACHECO	209	10	6.923	IPIACU	954	7	15.139
BIQUINHAS	421	4	25.419	CORONEL XAVIER CHAVES	714	4	13.001	IPUIUNA	2.104	43	6.229
BOA ESPERANCA	7.767	152	58.450	CORREGO DANTA	459	9	12.875	IRAI DE MINAS	891	15	22.159
BOCAINA DE MINAS	497	7	20.501	CORREGO DO BOM JESUS	837	8	63.201	ITABIRA	30.152	404	25.056
BOCAIUVA	4.321	74	9.686	CORREGO FUNDO	1.535	8	9.378	ITABIRINHA	1.379	44	11.792
BOM DESPACHO	10.695	127	13.590	CORREGO NOVO	390	14	22.365	ITABIRITO	16.591	175	16.509
BOM JARDIM DE MINAS	1.122	7	12.937	COUTO DE MAGALHAES DE MINAS	302	7	7.970	ITACAMBIRA	420	3	5.722
BOM JESUS DA PENHA	1.104	20	4.570	CRISOLITA	334	3	6.184	ITACARAMBI	974	19	9.675
BOM JESUS DO AMPARO	632	8	15.589	CRISTAIS	2.359	32	73.119	ITAGUARA	3.914	35	12.557
BOM JESUS DO GALHO	985	39	22.650	CRISTALIA	484	3	191.267	ITAÍPE	487	7	11.742
BOM REPOUSO	1.939	33	240.912	CRISTIANO OTONI	668	18	16.853	ITAJUBA	17.839	464	38.653
BOM SUCESSO	1.946	30	8.829	CRISTINA	1.347	10	28.786	ITAMARANDIBA	5.722	34	16.680
BONFIM	813	20	493.060	CRUCILANDIA	982	8	10.437	ITAMARATI DE MINAS	1.134	8	13.590
BONFINOPOLIS DE MINAS	925	14	37.434	CRUZEIRO DA FORTALEZA	752	8	28.381	ITAMBACURI	888	32	16.792
BONITO DE MINAS	375	4	8.990	CRUZILIA	2.524	49	30.777	ITAMBE DO MATO DENTRO	105	5	47.134
BORDA DA MATA	4.307	63	12.561	CUPARAQUE	906	11	17.639	ITAMOGI	2.370	52	9.722
BOTELHOS	3.222	35	10.424	CURRAL DE DENTRO	936	18	57.339	ITAMONTE	3.239	51	12.019
BOTUMIRIM	701	5	21.238	CURVELO	7.378	292	401.953	ITANHANDU	4.121	63	19.225
BRAS PIRES	624	10	11.359	DATAS	924	14	58.115	ITANHOMI	1.927	29	7.903
BRASILANDIA DE MINAS	2.774	31	5.785	DELFINO MOREIRA	717	32	10.326	ITAOBIM	2.565	59	12.501
BRASILIA DE MINAS	2.171	11	13.528	DELFINOPOLIS	1.546	14	15.485	ITAPAGIPE	4.015	63	23.625
BRAUNAS	334	11	23.776	DELTA	2.410	30	17.110	ITAPECERICA	3.376	47	16.604
BRAZOPOLIS	1.657	37	31.420	DESCOBERTO	349	12	26.044	ITAPEVA	2.152	40	15.859
BRUMADINHO	6.440	107	38.072	DESTERRO DE ENTRE RIOS	982	10	100.213	ITATIAUCU	2.176	35	40.596
BUENO BRANDAO	1.598	33	47.209	DESTERRO DO MELO	404	1	14.224	ITAU DE MINAS	4.939	46	6.459
BUENOPOLIS	771	19	15.810	DIAMANTINA	7.678	103	11.278	ITAUNA	20.388	289	25.788
BUGRE	365	13	7.511	DIOGO DE VASCONCELOS	224	1	5.796	ITAVERAVA	310	3	29.334
BURITIS	5.195	56	29.311	DIONISIO	472	19	836.824	ITINGA	777	16	47.405
BURITIZEIRO	2.675	43	29.809	DIVINESIA	739	9	58.633	ITUETA	1.591	6	107.791
CABECEIRA GRANDE	957	8	8.960	DIVINO	2.378	43	10.427	ITUJUTABA	30.613	504	7.421
CABO VERDE	1.879	14	367.758	DIVINO DAS LARANJEIRAS	428	17	19.572	ITUMIRIM	495	9	13.568
CACHOEIRA DA PRATA	211	15	11.158	DIVINOLANDIA DE MINAS	501	13	19.588	ITURAMA	10.523	257	9.302
CACHOEIRA DE MINAS	1.958	21	7.260	DIVINOPOLIS	35.894	707	18.616	ITUTINGA	346	5	177.367
CACHOEIRA DE PAJEU	655	11	29.945	DIVISA ALEGRE	862	10	48.099	JABOTICATUBAS	2.9		

DISTRIBUIÇÃO DE CASOS E ÓBITOS CONFIRMADOS DA COVID-19 SEGUNDO LOCAL DE RESIDÊNCIA, MINAS GERAIS, 2020-2021

Local de Residência	Casos*	Óbitos	Total Vacinas Aplicadas
LAGOA DOURADA	1.786	15	11.164
LAGOA FORMOSA	3.021	69	7.718
LAGOA GRANDE	1.716	34	25.642
LAGOA SANTA	10.147	146	46.831
LAJINHA	3.459	49	33.971
LAMBARI	3.918	44	246.188
LAMIM	453	4	12.432
LARANJAL	1.325	30	7.789
LASSANCE	907	8	7.788
LAVRAS	23.166	194	31.427
LEANDRO FERREIRA	508	7	9.205
LEME DO PRADO	374	3	11.995
LEOPOLDINA	10.664	200	5.529
LIBERDADE	256	11	7.765
LIMA DUARTE	2.052	54	19.086
LIMEIRA DO OESTE	2.257	37	129.064
LONTRA	919	10	4.666
LUISBURGO	649	18	8.720
LUISLANDIA	331	2	277.103
LUMINARIAS	624	12	9.062
LUZ	5.159	39	40.843
MACHACALIS	836	14	51.165
MACHADO	8.441	111	7.021
MADRE DE DEUS DE MINAS	1.019	15	7.573
MALACACHETA	1.768	28	9.555
MAMONAS	601	8	5.747
MANGA	1.837	18	8.698
MANHUACU	8.701	247	7.790
MANHUMIRIM	2.909	52	12.099
MANTENA	3.972	82	107.514
MAR DE ESPANHA	2.333	46	20.974
MARAVILHAS	1.235	7	1.655.210
MARIA DA FE	2.388	50	5.380
MARIANA	15.565	110	39.949
MARILAC	434	12	44.846
MARIO CAMPOS	1.504	55	11.318
MARIPE DE MINAS	689	14	193.472
MARLIERIA	504	20	11.757
MARMELOPOLIS	442	10	2.185
MARTINHO CAMPOS	2.631	43	29.386
MARTINS SOARES	655	13	10.650
MATA VERDE	746	9	10.343
MATERLANDIA	236	2	31.687
MATEUS LEME	7.910	99	11.183
MATHIAS LOBATO	453	12	8.158
MATIAS BARBOSA	3.015	67	23.824
MATIAS CARDOSO	563	12	11.488
MATIPO	2.484	42	17.787
MATO VERDE	1.720	17	23.382
MATOZINHOS	6.986	118	15.372
MATUTINA	433	7	19.140
MEDEIROS	493	2	12.277
MEDINA	1.214	34	33.861
MENDES PIMENTEL	1.090	11	14.486
MERCES	444	21	5.699
MESQUITA	513	9	116.164
MINAS NOVAS	1.505	26	80.328
MINDURI	401	11	13.822
MIRABELA	1.519	23	5.273
MIRADOURO	1.124	14	30.102
MIRAI	2.445	19	12.140
MIRAVANIA	8	2	18.207
MOEDA	399	15	22.285
MOEMA	1.797	14	37.052
MONJOLOS	59	4	7.750
MONSENHOR PAULO	1.431	10	89.727
MONTALVANIA	1.909	19	15.492
MONTE ALEGRE DE MINAS	2.486	45	27.670
MONTE AZUL	2.190	37	15.189
MONTE BELO	2.567	39	42.867
MONTE CARMELO	9.882	184	50.596
MONTE FORMOSO	383	8	6.458
MONTE SANTO DE MINAS	4.009	67	21.892
MONTE SIAO	5.331	44	16.578
MONTES CLAROS	72.145	1.057	13.768
MONTEZUMA	731	5	9.620
MORADA NOVA DE MINAS	1.339	13	14.665
MORRO DA GARÇA	312	10	59.148
MORRO DO PILAR	204	5	42.466
MUNHOZ	869	15	16.919
MURIAE	15.003	365	21.547
MUTUM	3.424	49	11.446
MUZAMBINHO	4.765	45	188.805
NACIP RAYDAN	403	7	239.794
NANUQUE	7.030	134	23.530
NAQUE	775	23	23.615
NATALANDIA	463	8	43.462
NATERCIA	921	9	9.490
NAZARENO	953	12	11.282
NEPOMUCENO	4.751	53	60.625
NINHEIRA	755	9	20.147
NOVA BELEM	598	14	7.619
NOVA ERA	3.717	56	17.770
NOVA LIMA	28.992	265	314.335
NOVA MODICA	607	17	11.664
NOVA PONTE	2.652	36	12.186
NOVA PORTEIRINHA	798	10	10.464
NOVA RESENDE	3.242	36	29.919
NOVA SERRANA	8.542	243	17.326
NOVA UNIAO	769	8	10.244
NOVO CRUZEIRO	1.962	34	43.241
NOVO ORIENTE DE MINAS	855	20	59.732
NOVORIZONTE	437	5	114.797
OLARIA	158	4	16.096
OLHOS D'AGUA	303	6	31.653
OLIMPIO NORONHA	440	4	34.498
OLIVEIRA	6.184	88	8.624
OLIVEIRA FORTES	247	2	16.476
ONCA DE PITANGUI	394	6	8.959
ORATORIOS	495	14	16.043
ORIZANIA	764	14	16.919
OURO BRANCO	7.290	62	38.433
OURO FINO	5.905	80	17.037
OURO PRETO	12.615	142	54.224
OURO VERDE DE MINAS	438	10	31.195
PADRE CARVALHO	438	8	28.139
PADRE PARAISO	1.413	28	15.275
PAI PEDRO	198	3	17.304
PAINEIRAS	499	7	7.432
PAINS	1.819	10	13.176
PAIVA	254	4	42.472
PALMA	946	16	11.220
PALMOPOLIS	544	12	16.909
PAPAGAIOS	2.957	23	51.963
PARA DE MINAS	13.585	283	75.886
PARACATU	17.190	283	10.540
PARAGUACU	5.066	56	20.296
PARAISOPOLIS	3.971	67	207.489
PARAOPEBA	3.450	37	8.874
PASSA QUATRO	2.786	49	11.615
PASSA TEMPO	1.049	9	33.191
PASSABEM	185	6	141.051
PASSA-VINTE	264	6	20.720
PASSOS	22.782	377	7.767
PATIS	471	0	32.884
PATOS DE MINAS	30.667	601	26.244
PATROCINIO	14.433	262	210.835
PATROCINIO DO MURIAE	610	12	169.549
PAULA CANDIDO	1.052	10	6.366
PAULISTAS	479	5	47.644
PAVAO	890	12	31.594
PECANHA	1.382	26	45.615
PEDRA AZUL	2.450	47	48.269

Local de Residência	Casos*	Óbitos	Total Vacinas Aplicadas
PEDRA BONITA	642	8	16.213
PEDRA DO ANTA	286	5	22.711
PEDRA DO INDAIA	742	7	9.871
PEDRA DOURADA	410	2	33.594
PEDRALVA	1.388	18	22.450
PEDRAS DE MARIA DA CRUZ	179	15	8.843
PEDRINOPOLIS	839	12	29.042
PEDRO LEOPOLDO	8.529	213	31.909
PEDRO TEIXEIRA	25	0	34.100
PEQUERI	491	10	9.816
PEQUI	487	10	58.971
PERDIGAO	2.267	18	231.307
PERDIZES	3.665	29	25.357
PERDOES	4.578	46	21.905
PERIQUITO	749	27	11.469
PESCADOR	730	6	84.312
PIAUI	352	14	10.682
PIADE DE CARATINGA	1.140	26	14.221
PIADE DE PONTE NOVA	313	9	53.269
PIADE DO RIO GRANDE	673	11	18.094
PIADE DOS GERAIS	75	8	19.612
PIMENTA	1.796	22	152.866
PINGO-D'AGUA	505	14	7.683
PINTOPOLIS	251	5	13.047
PIRACEMA	99	18	11.557
PIRAJUBA	1.194	28	34.605
PIRANGA	1.143	38	7.963
PIRANGUCU	985	17	7.385
PIRANGUINHO	1.483	48	10.491
PIRAPETINGA	4.418	37	7.441
PIRAPORA	9.697	111	12.109
PIRAUBA	1.634	28	11.396
PITANGUI	3.441	105	28.122
PIUMHI	9.118	134	49.137
PLANURA	2.550	52	6.094
POCO FUNDO	3.755	13	7.958
POCOS DE CALDAS	23.482	559	52.929
POCRANE	986	12	28.832
POMPEU	5.100	65	29.232
PONTE NOVA	8.375	220	11.905
PONTO CHIQUE	496	15	11.501
PONTO DOS VOLANTES	496	24	32.738
PORTEIRINHA	5.126	70	25.165
PORTO FIRME	1.274	16	19.509
POTE	1.721	21	12.975
POUSO ALEGRE	36.208	493	13.629
POUSO ALTO	1.313	28	31.360
PRADOS	1.322	21	25.247
PRATA	5.270	111	56.629
PRATAPOLIS	1.594	28	18.074
PRATINHA	430	3	13.112
PRESIDENTE BERNARDES	595	8	26.415
PRESIDENTE JUSCELINO	257	6	322.371
PRESIDENTE KUBITSCHEK	357	7	14.015
PRESIDENTE OLEGARIO	2.132	34	14.015
PRUDENTE DE MORAIS	913	25	196.012
QUARTEL GERAL	342	4	12.621
QUELUZITO	246	5	60.800
RAPOSOS	1.975	46	11.390
RAUL SOARES	3.543	61	9.007
RECREIO	1.363	25	22.620
REDUTO	605	15	9.028
RESENDE COSTA	1.495	23	161.608
RESPLENDOR	3.045	68	32.245
RESSAQUINHA	603	11	49.260
RIACHINHO	1.076	10	39.356
RIACHO DOS MACHADOS	897	8	12.558
RIBEIRAO DAS NEVES	25.144	896	53.165
RIBEIRAO VERMELHO	823	13	79.066
RIO ACIMA	1.589	33	14.442
RIO CASCA	1.612	53	44.064
RIO DO PRADO	630	8	5.460
RIO DOCE	434	10	13.726
RIO ESPERA	467	14	13.517
RIO MANSO	776	11	11.244
RIO NOVO	675	29	89.738
RIO PARANAIBA	2.968	29	34.168
RIO PARDO DE MINAS	1.658	10	5.827
RIO PIRACICABA	3.152	30	7.540
RIO POMBA	1.055	40	73.348
RIO PRETO	1.109	6	68.141
RIO VERMELHO	1.026	7	60.256
RITAPOLIS	705	15	22.896
ROCHEDO DE MINAS	264	4	10.290
RODEIRO	1.511	20	78.677
ROMARIA	789	9	17.847
ROSARIO DA LIMEIRA	401	7	12.112
RUBELITA	527	3	218.345
RUBIM	1.723	26	56.811
SABARA	10.132	256	45.503
SABINOPOLIS	1.310	24	234.243
SACRAMENTO	6.500	86	16.371
SALINAS	5.756	62	9.855
SALTO DA DIVISA	774	21	13.122
SANTA BARBARA	5.686	53	14.795
SANTA BARBARA DO LESTE	843	29	11.076
SANTA BARBARA DO MONTE VERDE	397	12	106.836
SANTA BARBARA DO TUGURIO	345	7	121.337
SANTA CRUZ DE MINAS	1.846	23	26.502
SANTA CRUZ DE SALINAS	289	3	65.471
SANTA CRUZ DO ESCALVADO	537	9	21.596
SANTA EFIGENIA DE MINAS	739	12	14.323
SANTA FE DE MINAS	306	3	10.356
SANTA HELENA DE MINAS	986	7	14.742
SANTA JULIANA	1.697	52	24.075
SANTA LUZIA	13.646	576	7.004
SANTA MARGARIDA	1.530	39	16.044
SANTA MARIA DE ITABIRA	1.474	42	10.078
SANTA MARIA DO SALTO	872	20	35.840
SANTA MARIA DO SUACUI	1.332	25	37.364
SANTA RITA DE CALDAS	1.402	37	19.645
SANTA RITA DE IBITIPOCA	367	3	39.151
SANTA RITA DE JACUTINGA	840	11	5.975
SANTA RITA DE MINAS	884	16	64.520
SANTA RITA DO ITUETO	1.126	9	71.187
SANTA RITA DO SAPUCAI	6.974	86	100.459
SANTA ROSA DA SERRA	376	5	21.410
SANTA VITORIA	5.953	64	131.244
SANTANA DA VARGEM	1.049	13	23.030
SANTANA DE CATAGUASES	1.209	7	8.147
SANTANA DE PIRAPAMA	695	22	14.946
SANTANA DO DESERTO	667	17	10.281
SANTANA DO GARAMBEU	260	5	33.214
SANTANA DO JACARE	880	11	27.570
SANTANA DO MANHUACU	1.491	17	8.177
SANTANA DO PARAISO	7.117	123	14.289
SANTANA DO RIACHO	870	6	15.931
SANTANA DOS MONTES	232	0	203.140
SANTO ANTONIO DO AMPARO	2.125	21	81.959
SANTO ANTONIO DO AVENTUREIRO	926	21	13.850
SANTO ANTONIO DO GRAMA	685	9	15.003
SANTO ANTONIO DO ITAMBE	400	1	4.417
SANTO ANTONIO DO JACINTO	1.459	15	47.975
SANTO ANTONIO DO MONTE	6.243	92	12.345
SANTO ANTONIO DO RETIRO	530	1	20.459
SANTO ANTONIO DO RIO ABAIXO	132	3	377.451
SANTO HIPOLITO	356	5	7.790
SANTOS DUMONT	7.189	144	26.784
SAO BENTO ABADE	614	9	14.475
SAO BRAS DO SUACUI	676	7	6.077
SAO DOMINGOS DAS DORES	948	13	103.369
SAO DOMINGOS DO PRATA	2.349	26	8.219
SAO FELIX DE MINAS	349	4	6.204.267

Local de Residência	Casos*	Óbitos	Total Vacinas Aplicadas
SAO FRANCISCO	2.614	78	7.337
SAO FRANCISCO DE PAULA	747	13	11.750
SAO FRANCISCO DE SALES	1.315	35	46.873
SAO FRANCISCO DO GLORIA	707	10	5.416
SAO GERAL			