

BOLETIM EPIDEMIOLÓGICO

COVID-19: Doença causada pelo coronavírus – 19

terça-feira, 19 de abril de 2022



CENÁRIO EM MINAS GERAIS - COVID-19

Total de Casos Confirmados

3.350.070

Casos em Acompanhamento

63.364

Casos Recuperados

3.225.581

Óbitos Confirmados

61.125

Fonte: Painel COVID-19 MG/Sala de Situação/SubVS/SES/MG. Dados parciais, sujeitos a alterações.

TOTAL DE CASOS CONFIRMADOS: soma dos casos confirmados que não evoluíram para óbito e dos óbitos confirmados por COVID-19.

CASOS RECUPERADOS: casos confirmados de COVID-19 que receberam alta hospitalar e/ou cumpriram isolamento domiciliar de 10 dias E estão há 72h assintomáticos (sem a utilização de medicamentos sintomáticos) E sem intercorrências.

CASOS EM ACOMPANHAMENTO: casos confirmados de COVID-19 que não evoluíram para óbito, cuja condição clínica permanece sendo acompanhada ou aguarda atualização pelos municípios.

ÓBITOS CONFIRMADOS: óbitos confirmados para COVID-19.



Nº de Casos Confirmados nas Últimas 24h

388



Nº de Óbitos Confirmados nas Últimas 24h*

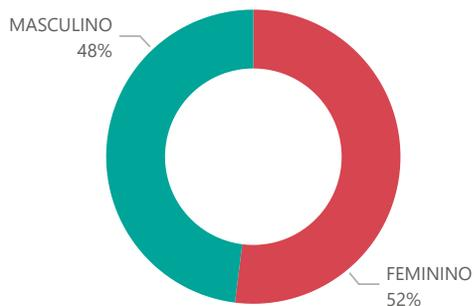
11

Observação: o número de casos e óbitos confirmados nas últimas 24h pode não retratar a ocorrência de novos casos no período, mas o total de casos notificados à SES/MG nas últimas 24h.

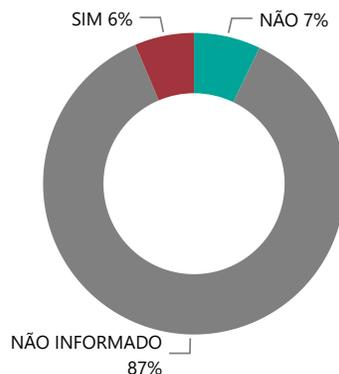
1

PERFIL EPIDEMIOLÓGICO DOS CASOS CONFIRMADOS DE COVID-19 QUE NÃO EVOLUÍRAM PARA ÓBITO, MG, 2020-2021

Quantidade de Casos por Sexo

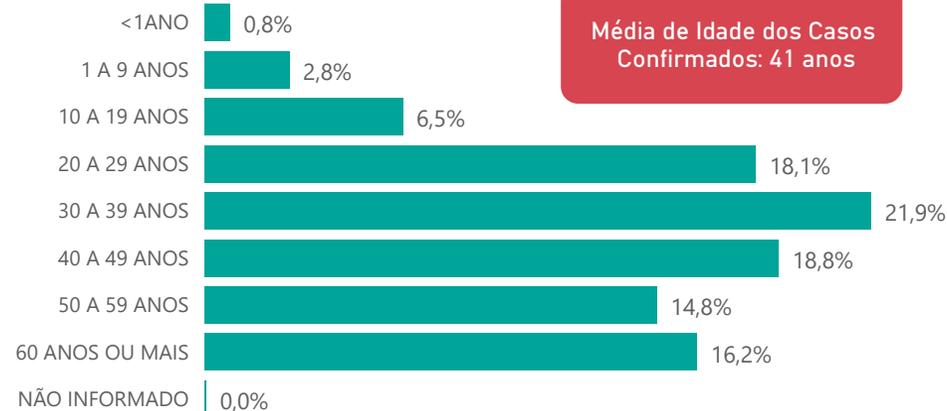


Apresenta Fator de Risco (Comorbidade*)

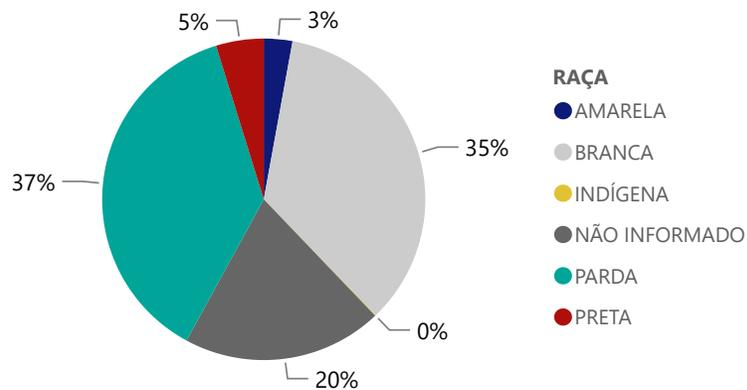


*Dados parciais, aguardando atualização dos municípios.

Quantidade de casos por Faixa Etária



Notificações por Raça



Municípios Afetados



CORONA VÍRUS



2

DADOS DE HOSPITALIZAÇÃO E ISOLAMENTO DOMICILIAR DOS CASOS CONFIRMADOS DE COVID-19, MG, 2020-2021

Internados*



211.624

Isolamento Domiciliar



3.138.446

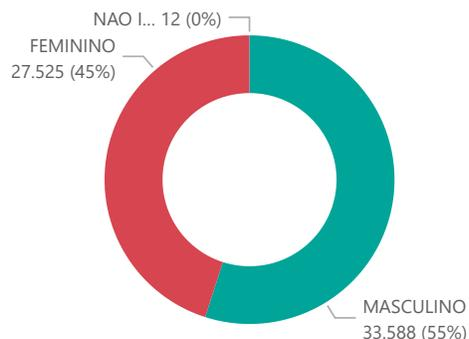
*Casos confirmados de COVID-19 que precisaram de internação hospitalar na rede pública ou privada de Minas Gerais. Dados cumulativos, registrados desde o início da pandemia.

Fonte: Painel COVID-19 MG/ Sala de Situação/SubVS/SES-MG; E-SUS VE; SIVEP-Gripe. Dados parciais, sujeitos a alterações.

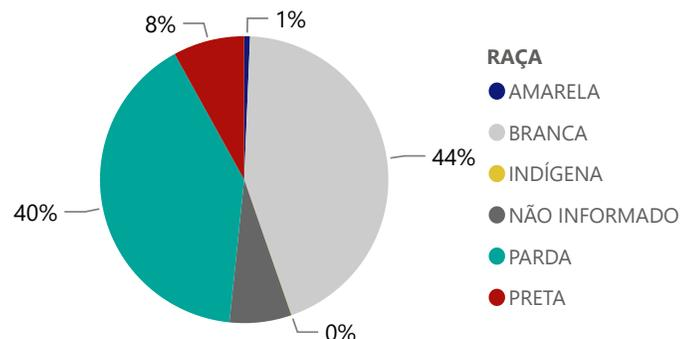
Fonte: Sala de Situação/SubVS/SES-MG; E-SUS VE; SIVEP-Gripe. Dados parciais, sujeitos a alterações.

PERFIL EPIDEMIOLÓGICO DOS ÓBITOS CONFIRMADOS DE COVID-19, MG, 2020-2021

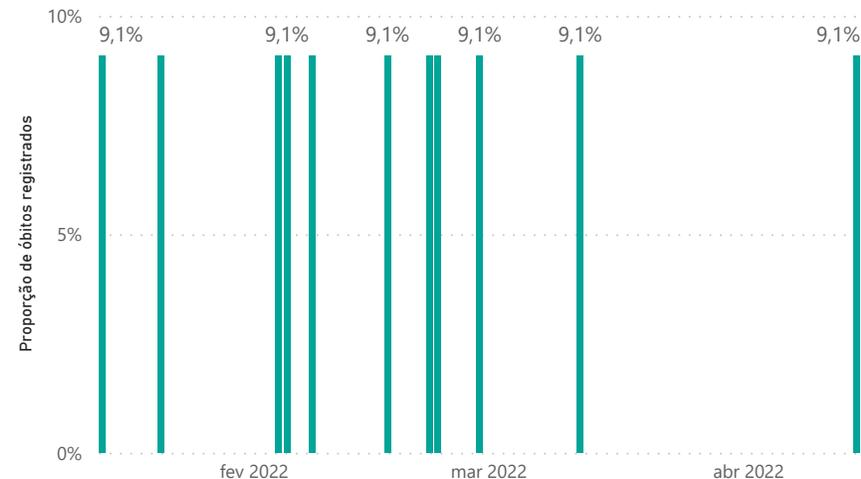
Quantidade de Óbitos por Sexo



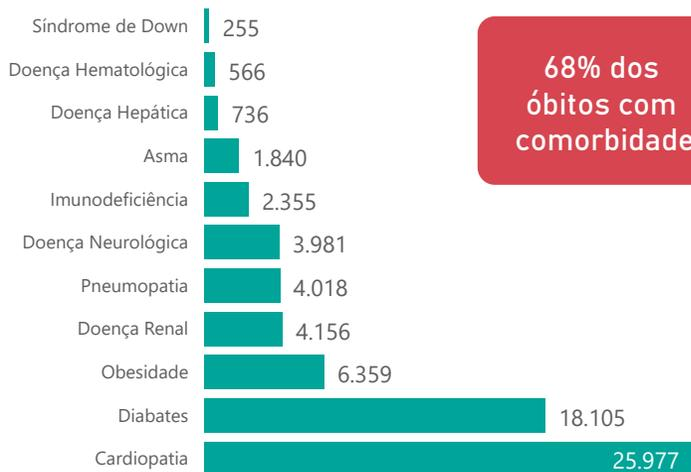
Notificações por Raça



Óbitos Registrados nas Últimas 24 Horas, por Data de Ocorrência



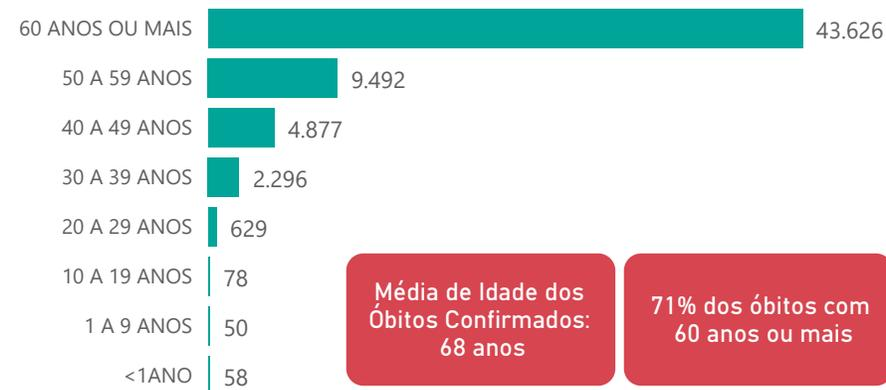
Comorbidade*



Letalidade



Quantidade de Óbitos por Faixa Etária



*Os casos que evoluíram a óbito podem ter mais de uma comorbidade.

4

HOSPITALIZAÇÕES POR SÍNDROME RESPIRATÓRIA AGUDA GRAVE (SRAG) 2019-2021

NÚMERO DE HOSPITALIZAÇÕES POR SÍNDROME RESPIRATÓRIA AGUDA GRAVE (SRAG) SEGUNDO SEMANA EPIDEMIOLÓGICA (SE) DE INÍCIO DE SINTOMAS, MG, 2020 - 2022

ANO ● 2020 ● 2021 ● 2022



5

DADOS LABORATORIAIS DE COVID-19, REDE PÚBLICA-MG 2020-2021

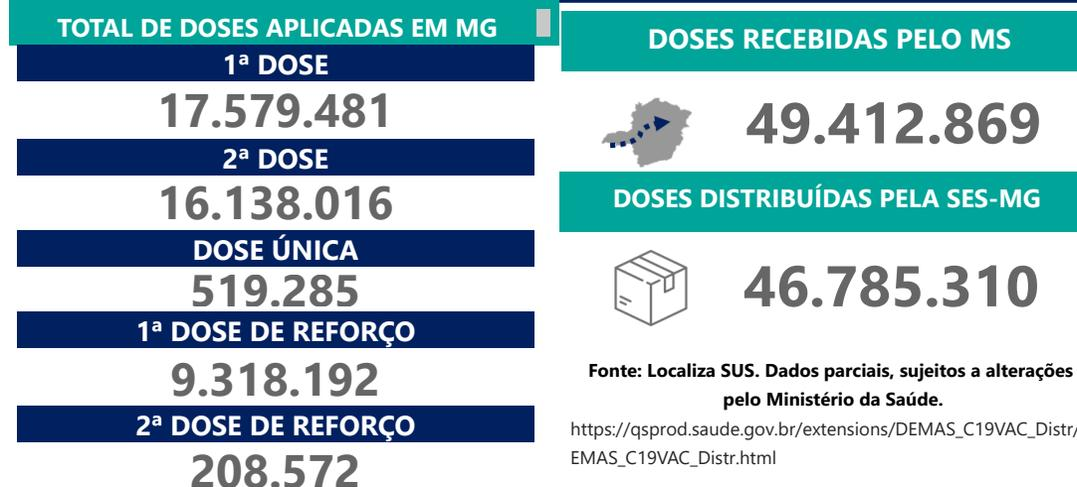


Fonte: GAL/FUNED. COES MINAS/COVID-19/SESMG. Dados parciais, sujeitos a alterações.

*Não apresentaram resultado que pode ser concluído como positivo ou negativo.

6

DADOS DE VACINAÇÃO



Fonte: Localiza SUS. Dados parciais, sujeitos a alterações pelo Ministério da Saúde.

https://qsprod.saude.gov.br/extensions/DEMAS_C19VAC_Distr/EMAS_C19VAC_Distr.html

DISTRIBUIÇÃO DE CASOS E ÓBITOS CONFIRMADOS DA COVID-19 SEGUNDO LOCAL DE RESIDÊNCIA, MINAS GERAIS, 2020-2021

Local de Residência	Casos*	Óbitos	Total Vacinas Aplicadas	Local de Residência	Casos*	Óbitos	Total Vacinas Aplicadas	Local de Residência	Casos*	Óbitos	Total Vacinas Aplicadas
ABADIA DOS DOURADOS	1.428	20	15.783	CARAI	1.414	21	43.241	FELISBURGO	1.339	17	14.417
ABAETE	3.171	49	49.248	CARANAÍBA	278	4	8.141	FELIXLANDIA	1.995	34	32.358
ABRE CAMPO	1.906	19	28.366	CARANDAI	3.319	59	57.911	FERNANDES TOURINHO	263	14	6.178
ACAÍACA	258	12	9.976	CARANGOLA	5.465	131	70.435	FERROS	804	15	22.921
ACUCENA	808	38	19.594	CARATINGA	12.220	299	161.112	FERVEDOURO	1.491	19	21.596
AGUA BOA	1.011	14	29.447	CARBONITA	1.237	7	21.212	FLORESTAL	274	14	15.884
AGUA COMPRIDA	339	9	5.785	CAREACU	955	17	15.149	FORMIGA	20.000	287	157.039
AGUANIL	1.289	8	11.568	CARLOS CHAGAS	3.178	38	42.316	FORMOSO	411	10	14.877
AGUAS FORMOSAS	1.613	37	36.613	CARMESIA	273	1	6.571	FORTALEZA DE MINAS	730	9	8.719
AGUAS VERMELHAS	562	11	26.735	CARMO DA CACHOEIRA	1.462	24	27.882	FORTUNA DE MINAS	123	3	7.799
AIMORES	3.305	86	51.499	CARMO DA MATA	1.401	12	27.896	FRANCISCO BADARO	295	7	16.662
AIURUOCA	747	12	14.063	CARMO DE MINAS	1.492	31	28.065	FRANCISCO DUMONT	368	6	9.658
ALAGOA	662	8	7.424	CARMO DO CAJURU	1.497	60	51.041	FRANCISCO SA	1.349	50	45.160
ALBERTINA	620	11	6.953	CARMO DO PARANAIBA	4.838	128	74.046	FRANCISCOPELIS	415	3	10.775
ALEM PARAIBA	5.893	170	79.907	CARMO DO RIO CLARO	4.093	77	44.867	FREI GASPAR	783	16	10.650
ALFENAS	20.538	246	174.805	CARMOPO LIS DE MINAS	4.022	58	39.364	FREI LAGOCENCIO	1.008	30	16.221
ALFREDO VASCONCELOS	1.136	16	15.292	CARNEIRINHO	2.423	50	21.803	FREI LAGONEGRO	238	5	9.777
ALMENARA	6.589	65	73.681	CARRANCAS	845	10	10.687	FRONTEIRA	3.096	67	31.420
ALPERCATA	560	23	15.058	CARVALHOPOLIS	680	8	9.002	FRONTEIRA DOS VALES	792	10	9.786
ALPINOPOLIS	3.831	51	42.307	CARVALHOS	486	3	10.362	FRUTA DE LEITE	261	3	9.885
ALTEROSA	1.560	41	32.489	CASA GRANDE	232	4	5.632	FRUTAL	14.556	296	127.816
ALTO CAPARAO	545	9	10.449	CASCALHO RICO	417	4	7.612	FUNILANDIA	411	11	11.050
ALTO JEQUITIBA	1.369	13	17.368	CASSIA	2.670	68	38.429	GALILEIA	902	27	11.291
ALTO RIO DOCE	963	31	26.415	CATAGUASES	13.043	282	156.561	GAMELEIRAS	367	5	11.692
ALVARENGA	535	6	10.268	CATAS ALTAS	821	13	13.217	GLAUCILANDIA	302	7	7.511
ALVINOPOLIS	1.895	25	36.920	CATAS ALTAS DA NORUEGA	238	4	8.829	GOIABEIRA	491	8	5.998
ALVORADA DE MINAS	452	4	10.118	CATUJI	777	8	14.289	GOIANA	661	7	10.233
AMPARO DO SERRA	282	11	11.145	CATUTI	426	4	10.774	GONCALVES	839	8	10.828
ANDRADAS	6.496	137	92.570	CAXAMBU	3.226	64	45.773	GONZAGA	477	16	11.097
ANDRELANDIA	188	18	29.267	CEDRO DO ABAETE	105	1	3.165	GOUVEIA	1.099	35	26.044
ANGELANDIA	403	4	13.768	CENTRAL DE MINAS	710	37	14.302	GOVERNADOR VALADARES	44.523	1.459	520.795
ANTONIO CARLOS	1.723	20	25.934	CENTRALINA	1.832	54	20.459	GRAO MOGOL	1.193	13	28.792
ANTONIO DIAS	797	29	19.525	CHACARA	259	11	8.807	GRUPIARA	309	4	3.623
ANTONIO PRADO DE MINAS	161	5	4.180	CHALE	1.231	13	10.276	GUANHAES	4.595	52	77.080
ARACAI	242	2	5.792	CHAPADA DO NORTE	567	3	24.221	GUAPE	2.350	49	30.555
ARACITABA	98	11	5.341	CHAPADA GAÚCHA	1.834	19	23.791	GUARACIABA	950	35	23.017
ARACUAI	3.330	61	74.731	CHIADOR	491	8	6.715	GUARACIAMA	342	6	12.345
ARAGUARI	27.920	505	239.952	CIPOTANEA	760	26	14.223	GUARANESIA	4.651	41	45.419
ARANTINA	471	7	6.841	CLARAVAL	983	4	9.976	GUARANI	1.453	10	16.604
ARAPONGA	975	14	20.391	CLARO DOS POCOES	911	12	16.509	GUARARA	1.052	18	9.396
ARAPORA	2.631	43	18.245	CLAUDIO	4.213	70	69.161	GUARDA-MOR	1.696	13	17.207
ARAPUA	441	3	7.734	COIMBRA	805	12	17.637	GUAXUPE	12.347	175	113.967
ARAUJOS	932	15	21.143	COLUNA	800	10	20.237	GUIDOVAL	1.389	23	15.557
ARAXA	30.915	283	245.036	COMENDADOR GOMES	603	5	7.021	GUIMARANIA	1.493	17	18.622
ARCEBURGO	2.035	35	20.717	COMERCINHO	590	6	15.579	GUERICEMA	1.648	35	19.047
ARCOS	9.995	142	100.148	CONCEICAO DA APARECIDA	1.468	11	23.144	GURINHATA	948	5	12.014
AREADO	2.599	35	31.410	CONCEICAO DA BARRA DE MINAS	568	8	9.048	HELIODORA	1.070	19	14.424
ARGIRITA	514	14	6.879	CONCEICAO DAS ALAGOAS	5.987	151	56.270	IAPU	1.699	36	22.296
ARICANDUVA	354	0	11.316	CONCEICAO DAS PEDRAS	330	4	7.337	IBERTIOGA	600	13	12.376
ARINOS	2.213	32	32.145	CONCEICAO DE IPANEMA	530	4	10.381	IBIA	4.360	63	52.788
ASTOLFO DUTRA	2.087	30	28.867	CONCEICAO DO MATO DENTRO	4.078	39	53.530	IBIAI	812	11	14.892
ATALEIA	1.517	12	23.431	CONCEICAO DO PARA	529	11	13.590	IBIRACATU	281	3	10.482
AUGUSTO DE LIMA	316	11	11.379	CONCEICAO DO RIO VERDE	2.017	30	31.294	IBIRACI	1.878	27	24.415
BAEPENDI	2.863	37	38.967	CONCEICAO DOS OUROS	1.436	38	25.875	IBIRITE	12.664	434	322.371
BALDIM	720	24	17.896	CONEGO MARINHO	194	3	14.273	IBITIURA DE MINAS	947	5	7.835
BAMBUI	5.995	41	52.929	CONFINIS	533	17	25.530	IBITURUNA	667	1	7.438
BANDEIRA	663	12	9.861	CONGONHAL	2.355	33	25.842	ICARAI DE MINAS	439	5	20.598
BANDEIRA DO SUL	1.196	16	13.617	CONGONHAS	10.895	112	135.995	IGARAPE	4.440	112	102.581
BARAO DE COCAIS	6.620	84	75.886	CONGONHAS DO NORTE	315	4	10.839	IGARATINGA	1.811	16	23.232
BARAO DE MONTE ALTO	371	16	12.834	CONQUISTA	1.511	21	15.975	IGUATAMA	1.201	11	16.933
BARBACENA	14.210	344	312.201	CONSELHEIRO LAFAIETE	21.729	304	282.940	IJACI	880	20	16.206
BARRA LONGA	580	13	14.394	CONSELHEIRO PENA	3.060	59	38.430	ILICINEA	1.950	32	30.337
BARROSO	4.915	69	47.345	CONSOLACAO	232	4	4.766	IMBE DE MINAS	634	10	12.437
BELA VISTA DE MINAS	1.283	25	20.997	CONTAGEM	68.831	2.107	1.400.518	INCONFIDENTES	1.340	12	18.616
BELMIRO BRAGA	654	5	7.903	COQUEIRAL	1.320	25	22.457	INDAIBIRA	501	1	12.344
BELO HORIZONTE	380.864	7.713	6.164.699	CORACAO DE JESUS	1.498	24	50.416	INDIANOPOLIS	1.320	7	14.653
BELO ORIENTE	3.266	81	47.967	CORDISBURGO	394	20	19.417	INGAI	274	7	7.479
BELO VALE	1.708	15	19.009	CORDISLANDIA	469	4	7.762	INHAPIM	2.762	72	49.252
BERILO	407	2	23.530	CORINTO	2.884	59	47.803	INHAUMA	1.025	22	13.860
BERIZAL	328	3	10.411	COROACI	775	21	20.746	INIMUTABA	731	19	15.879
BERTOPO LIS	719	6	8.766	COROMANDEL	5.365	98	66.235	IPABA	2.007	63	34.470
BETIM	45.094	1.423	908.389	CORONEL FABRICIANO	17.780	371	190.669	IPANEMA	3.717	82	39.356
BIAS FORTES	364	4	8.145	CORONEL MURTA	583	10	18.533	IPATINGA	43.686	972	490.359
BICAS	3.326	52	33.857	CORONEL PACHECO	209	10	7.558	IPIACU	951	7	9.341
BIQUINHAS	421	4	6.227	CORONEL XAVIER CHAVES	714	4	9.013	IPUIUNA	2.104	43	21.428
BOA ESPERANCA	7.766	152	93.809	CORREGO DANTA	459	9	7.221	IRAI DE MINAS	891	15	13.906
BOCAINA DE MINAS	477	7	11.416	CORREGO DO BOM JESUS	837	8	9.842	ITABIRA	30.138	404	231.307
BOCAIUVA	4.321	74	96.000	CORREGO FUNDO	1.535	8	14.486	ITABIRINHA	1.379	44	22.322
BOM DESPACHO	10.688	127	107.197	CORREGO NOVO	365	14	6.058	ITABIRITO	16.586	175	130.737
BOM JARDIM DE MINAS	1.122	7	17.177	COUTO DE MAGALHAES DE MINAS	302	7	11.093	ITACAMBIRA	420	3	8.951
BOM JESUS DA PENHA	1.104	20	11.583	CRISOLITA	334	3	10.360	ITACARAMBI	974	19	29.644
BOM JESUS DO AMPARO	632	8	13.121	CRISTAIS	2.357	32	28.755	ITAGUARA	3.914	35	34.795
BOM JESUS DO GALHO	984	39	28.285	CRISTALIA	484	3	10.138	ITAIBE	487	7	20.259
BOM REPOUSO	1.939	33	27.218	CRISTIANO OTONI	667	18	12.371	ITAJUBA	17.683	465	210.635
BOM SUCESSO	1.946	30	37.264	CRISTINA	1.347	10	23.740	ITAMARANDIBA	5.720	34	73.348
BONFIM	813	20	19.408	CRUCILANDIA	982	8	14.486	ITAMARATI DE MINAS	1.134	8	9.378
BONFINOPOLIS DE MINAS	925	14	11.466	CRUZEIRO DA FORTALEZA	752	8	10.415	ITAMBACURI	888	32	41.701
BONITO DE MINAS	375	4	20.205	CRUZILIA	2.524	49	37.743	ITAMBE DO MATO DENTRO	105	5	5.470
BORDA DA MATA	4.302	63	42.682	CUPARAQUE	906	11	8.260	ITAMOGI	2.355	52	25.263
BOTELHOS	3.222	35	34.433	CURRAL DE DENTRO	936	18	14.932	ITAMONTE	3.236	51	31.909
BOTUMIRIM	701	5	11.985	CURVELO	7.372	292	183.614	ITANHANDU	4.119	63	34.460
BRAS PIRES	624	10	10.078	DATAS	923	14	11.996	ITANHOMI	1.927	29	21.880
BRASILANDIA DE MINAS	2.774	31	29.139	DELFIN MOREIRA	716	32	17.884	ITAOBIM	2.565	59	37.755
BRASILIA DE MINAS	2.171	11	61.062	DELFINOPOLIS	1.546	14	16.942	ITAPAGIPE	4.011	63	29.776
BRAUNAS	334	11	11.231	DELTA	2.410	30	20.014	ITAPECERICA	3.371	47	58.991
BRAZOPOLIS	1.657	37	32.463	DESCOBERTO	349	12	11.398	ITAPEVA	2.152	40	25.062
BRUMADINHO	6.436	107	96.058	DESTERRO DE ENTRE RIOS	980	10	16.909	ITATIAUCU	2.177	34	29.611
BUENO BRANDAO	1.598	33	25.326	DESTERRO DO MELO	404	1	7.636	ITAU DE MINAS	4.937	46	33.034
BUENOPOLIS	771	19	20.120	DIAMANTINA	7.668	103	114.783	ITAUNA	20.367	289	196.012
BUGRE	365	13	9.198	DIOGO DE VASCONCELOS	223	1	8.863	ITAVERAVA	310	3	13.873
BURITIS	5.193	55	42.220	DIONISIO	472	19	16.101	ITINGA	777	16	31.158
BURITIZEIRO	2.675	43	41.888	DIVINESIA	738	9	9.334	ITUETA	1.591	6	11.908
CABECEIRA GRANDE	957	8	14.190	DIVINO	2.378	43	45.514	ITUJUTABA	30.512	503	210.090
CABO VERDE	1.879	14	29.164	DIVINO DAS LARANJEIRAS	428	17	9.605	ITUMIRIM	490	9	13.600
CACHOEIRA DA PRATA	211	15	9.413	DIVINOLANDIA DE MINAS	501	13	17.490	ITURAMA	10.435	257	81.110
CACHOEIRA DE MINAS	1.958	21	26.164	DIVINOPOLIS	35.764	707	512.498	ITUTINGA	341	5	11.427
CACHOEIRA DE PAJEU	655	11	17.319	DIVISA ALEGRE	862	10	15.093	JABOT			

DISTRIBUIÇÃO DE CASOS E ÓBITOS CONFIRMADOS DA COVID-19 SEGUNDO LOCAL DE RESIDÊNCIA, MINAS GERAIS, 2020-2021

Local de Residência	Casos*	Óbitos	Total Vacinas Aplicadas
LAGOA DOURADA	1.785	15	27.374
LAGOA FORMOSA	3.020	69	45.652
LAGOA GRANDE	1.716	34	17.689
LAGOA SANTA	10.146	139	124.567
LAJINHA	3.459	49	47.205
LAMBARI	3.910	44	43.554
LAMIM	453	4	8.915
LARANJAL	1.325	30	14.949
LASSANCE	907	8	14.607
LAVRAS	23.135	194	238.741
LEANDRO FERREIRA	508	7	8.297
LEME DO PRADO	374	3	9.468
LEOPOLDINA	10.664	200	115.800
LIBERDADE	256	11	12.349
LIMA DUARTE	2.052	54	44.538
LIMEIRA DO OESTE	2.257	37	19.451
LONTRA	919	10	19.612
LUISBURGO	649	18	14.183
LUISLANDIA	331	2	11.359
LUMINARIAS	624	12	11.298
LUZ	5.159	39	39.339
MACHACALIS	836	14	14.475
MACHADO	8.433	111	89.582
MADRE DE DEUS DE MINAS	1.013	15	12.270
MALACACHETA	1.768	28	32.056
MAMONAS	601	8	13.159
MANGA	1.837	18	37.288
MANHUACU	8.677	247	188.123
MANHUMIRIM	2.906	52	41.799
MANTENA	3.972	82	44.652
MAR DE ESPANHA	2.332	46	30.363
MARAVILHAS	1.235	7	14.957
MARIA DA FE	2.388	50	32.204
MARIANA	15.562	110	152.866
MARILAC	434	12	8.185
MARIO CAMPOS	1.504	55	32.884
MARIPE DE MINAS	687	14	9.205
MARLIERIA	504	20	9.216
MARMELOPOLIS	442	10	7.021
MARTINHO CAMPOS	2.631	43	30.930
MARTINS SOARES	655	13	15.139
MATA VERDE	746	9	14.898
MATERLANDIA	236	2	10.286
MATEUS LEME	7.911	98	83.569
MATHIAS LOBATO	452	13	6.537
MATIAS BARBOSA	3.015	67	33.484
MATIAS CARDOSO	662	12	23.161
MATIPO	2.484	42	33.123
MATO VERDE	1.720	17	26.344
MATOZINHOS	6.989	115	84.912
MATUTINA	433	7	10.690
MEDEIROS	493	2	8.428
MEDINA	1.214	34	43.360
MENDES PIMENTEL	1.090	11	12.598
MERCES	444	21	23.600
MESQUITA	513	9	11.364
MINAS NOVAS	1.505	26	49.752
MINDURI	390	11	8.990
MIRABELA	1.518	23	23.197
MIRADOURO	1.123	14	20.720
MIRAI	2.445	19	26.161
MIRAVANIA	8	2	9.487
MOEDA	399	15	10.682
MOEMA	1.795	14	15.577
MONJOLOS	59	4	5.407
MONSENHOR PAULO	1.430	10	20.960
MONTALVANIA	1.908	19	29.819
MONTE ALEGRE DE MINAS	2.486	45	42.394
MONTE AZUL	2.188	37	43.462
MONTE BELO	2.565	39	33.234
MONTE CARMELO	9.881	184	120.906
MONTE FORMOSO	383	8	9.433
MONTE SANTO DE MINAS	3.990	67	47.680
MONTE SIAO	5.319	44	50.547
MONTES CLAROS	72.155	1.036	828.550
MONTEZUMA	731	5	12.981
MORADA NOVA DE MINAS	1.337	13	21.637
MORRO DA GARÇA	312	10	6.070
MORRO DO PILAR	204	5	7.159
MUNHOZ	869	15	12.834
MURIAE	14.987	365	214.422
MUTUM	3.424	49	53.788
MUZAMBINHO	4.762	45	51.873
NACIP RAYDAN	403	7	5.699
NANUQUE	7.030	134	71.321
NAQUE	775	23	10.439
NATALANDIA	463	8	7.863
NATERCIA	921	9	12.535
NAZARENO	951	12	19.645
NEPOMUCENO	4.747	53	59.393
NINHEIRA	755	9	20.414
NOVA BELEM	598	14	7.496
NOVA ERA	3.716	56	38.989
NOVA LIMA	28.996	261	231.786
NOVA MODICA	607	17	7.633
NOVA PONTE	2.652	36	31.530
NOVA PORTEIRINHA	799	9	13.550
NOVA RESENDE	3.242	36	37.152
NOVA SERRANA	8.541	243	174.600
NOVA UNIAO	769	8	14.795
NOVO CRUZEIRO	1.962	34	59.808
NOVO ORIENTE DE MINAS	855	20	15.832
NOVORIZONTE	436	5	10.107
OLARIA	158	4	5.460
OLHOS D'AGUA	303	6	11.279
OLIMPIO NORONHA	440	4	6.459
OLIVEIRA	6.184	88	98.087
OLIVEIRA FORTES	247	2	5.716
ONCA DE PITANGUI	394	6	6.738
ORATORIOS	495	14	11.560
ORIZANIA	764	14	14.752
OURO BRANCO	7.259	62	97.349
OURO FINO	5.905	80	75.930
OURO PRETO	12.615	142	201.309
OURO VERDE DE MINAS	437	10	13.287
PADRE CARVALHO	438	8	9.396
PADRE PARAISO	1.412	28	31.314
PAI PEDRO	198	3	13.487
PAINEIRAS	499	7	11.156
PAINS	1.823	10	19.140
PAIVA	254	4	4.135
PALMA	946	16	14.264
PALMOPOLIS	544	12	14.459
PAPAGAIOS	2.956	23	28.915
PARA DE MINAS	13.584	283	192.004
PARACATU	17.185	283	187.595
PARAGUACU	5.064	56	39.949
PARAISOPOLIS	3.966	67	47.041
PARAOPEBA	3.450	37	55.160
PASSA QUATRO	2.786	49	38.365
PASSA TEMPO	1.049	9	19.572
PASSABEM	185	6	4.570
PASSA-VINTE	264	6	5.914
PASSOS	22.770	377	239.897
PATIS	471	0	9.759
PATOS DE MINAS	30.659	603	375.906
PATROCINIO	14.433	262	206.110
PATROCINIO DO MURIAE	610	12	12.518
PAULA CANDIDO	1.052	10	21.400
PAULISTAS	479	5	11.183
PAVAO	890	12	15.482
PECANHA	1.382	26	33.531
PEDRA AZUL	2.450	47	46.831

Local de Residência	Casos*	Óbitos	Total Vacinas Aplicadas
PEDRA BONITA	642	8	12.314
PEDRA DO ANTA	286	5	8.624
PEDRA DO INDAIA	742	7	9.940
PEDRA DOURADA	410	2	6.375
PEDRALVA	1.387	18	29.171
PEDRAS DE MARIA DA CRUZ	180	14	18.306
PEDRINOPOLIS	839	12	8.643
PEDRO LEOPOLDO	8.533	209	136.925
PEDRO TEIXEIRA	25	0	5.416
PEQUERI	491	10	7.821
PEQUI	487	10	8.843
PERDIGAO	2.267	18	22.974
PERDIZES	3.664	29	37.894
PERDOES	4.584	46	48.343
PERIQUITO	749	27	12.548
PESCADOR	730	6	7.922
PIAU	352	14	6.867
PIADE DE CARATINGA	1.133	26	17.256
PIADE DE PONTE NOVA	313	9	10.122
PIADE DO RIO GRANDE	673	11	11.348
PIADE DOS GERAIS	75	8	11.844
PIMENTA	1.796	22	19.982
PINGO-D'AGUA	505	14	9.807
PINTOPOPOLIS	251	5	14.475
PIRACEMA	99	18	16.966
PIRAJUBA	1.190	28	15.418
PIRANGA	1.143	38	36.157
PIRANGUCU	982	17	13.714
PIRANGUINHO	1.482	48	19.334
PIRAPETINGA	4.416	37	23.960
PIRAPORA	9.693	111	106.989
PIRAUBA	1.634	28	27.212
PITANGUI	3.441	105	55.402
PIUMHI	9.108	133	72.405
PLANURA	2.551	51	24.934
POCO FUNDO	3.755	13	40.636
POCOS DE CALDAS	23.470	559	398.091
POCRANE	984	12	19.433
POMPEU	5.094	65	66.251
PONTE NOVA	8.369	220	140.419
PONTO CHIQUE	496	15	8.121
PONTO DOS VOLANTES	496	24	25.183
PORTEIRINHA	5.122	70	78.567
PORTO FIRME	1.274	16	23.154
POTE	1.721	21	28.583
POUSO ALEGRE	36.180	493	365.963
POUSO ALTO	1.311	28	16.734
PRADOS	1.320	21	22.116
PRATA	5.267	111	60.723
PRATAPOLIS	1.593	28	21.176
PRATINHA	430	3	9.701
PRESIDENTE BERNARDES	595	8	12.879
PRESIDENTE JUSCELINO	257	6	10.294
PRESIDENTE KUBITSCHEK	357	7	7.756
PRESIDENTE OLEGARIO	2.133	34	38.124
PRUDENTE DE MORAIS	913	25	21.774
QUARTEL GERAL	342	4	7.963
QUELUZITO	246	5	5.524
RAPOSOS	1.976	45	32.347
RAUL SOARES	3.542	61	51.712
RECREIO	1.358	25	21.392
REDUTO	604	15	17.012
RESENDE COSTA	1.495	23	27.173
RESPLENDOR	3.045	68	32.510
RESSAQUINHA	603	11	11.693
RIACHINHO	1.076	10	15.644
RIACHO DOS MACHADOS	897	8	15.382
RIBEIRAO DAS NEVES	25.149	891	592.422
RIBEIRAO VERMELHO	823	13	10.224
RIO ACIMA	1.589	33	21.051
RIO CASCA	1.610	53	29.919
RIO DO PRADO	630	8	11.801
RIO DOCE	434	10	7.724
RIO ESPERA	467	14	15.852
RIO MANSO	775	11	13.356
RIO NOVO	675	29	19.813
RIO PARANAIBA	2.968	29	33.867
RIO PARDO DE MINAS	1.658	10	46.684
RIO PIRACICABA	3.152	30	36.450
RIO POMBA	1.055	40	40.475
RIO PRETO	1.106	6	11.905
RIO VERMELHO	1.026	7	27.181
RITAPOLIS	705	15	11.852
ROCHEDO DE MINAS	264	4	5.988
RODEIRO	1.511	20	16.531
ROMARIA	789	9	9.228
ROSARIO DA LIMEIRA	401	7	10.197
RUBELITA	526	3	14.119
RUBIM	1.711	26	19.507
SABARA	10.129	253	258.287
SABINOPOLIS	1.310	24	35.732
SACRAMENTO	6.500	86	58.785
SALINAS	5.756	62	81.773
SALTO DA DIVISA	774	21	13.723
SANTA BARBARA	5.684	53	76.963
SANTA BARBARA DO LESTE	843	29	18.729
SANTA BARBARA DO MONTE VERDE	396	12	7.021
SANTA BARBARA DO TUGURIO	345	7	11.033
SANTA CRUZ DE MINAS	1.846	23	15.984
SANTA CRUZ DE SALINAS	289	3	8.674
SANTA CRUZ DO ESCALVADO	537	9	12.834
SANTA EFIGENIA DE MINAS	739	12	10.387
SANTA FE DE MINAS	306	3	5.975
SANTA HELENA DE MINAS	986	7	13.160
SANTA JULIANA	1.697	52	33.012
SANTA LUZIA	13.645	577	439.060
SANTA MARGARIDA	1.530	39	33.966
SANTA MARIA DE ITABIRA	1.474	42	24.457
SANTA MARIA DO SALTO	872	20	9.244
SANTA MARIA DO SUACUI	1.332	25	30.002
SANTA RITA DE CALDAS	1.402	37	19.770
SANTA RITA DE IBITIPOCA	358	3	9.369
SANTA RITA DE JACUTINGA	826	11	11.623
SANTA RITA DE MINAS	884	16	13.528
SANTA RITA DO ITUETO	1.126	9	10.315
SANTA RITA DO SAPUCAI	6.970	86	104.780
SANTA ROSA DA SERRA	376	5	7.265
SANTA VITORIA	5.946	64	44.657
SANTANA DA VARGEM	1.048	13	18.545
SANTANA DE CATAGUASES	1.209	7	8.867
SANTANA DE PIRAPAMA	695	22	18.082
SANTANA DO DESERTO	667	17	9.549
SANTANA DO GARAMBEU	258	5	6.041
SANTANA DO JACARE	880	11	11.442
SANTANA DO MANHUACU	1.491	17	16.466
SANTANA DO PARAISO	7.116	123	64.044
SANTANA DO RIACHO	107	6	11.488
SANTANA DOS MONTES	232	0	9.327
SANTO ANTONIO DO AMPARO	2.125	21	41.862
SANTO ANTONIO DO AVENTUREIRO	926	21	9.911
SANTO ANTONIO DO GRAMA	685	9	11.092
SANTO ANTONIO DO ITAMBE	400	1	9.816
SANTO ANTONIO DO JACINTO	1.459	15	21.014
SANTO ANTONIO DO MONTE	6.232	92	53.692
SANTO ANTONIO DO RETIRO	530	1	12.434
SANTO ANTONIO DO RIO ABAIXO	132	3	4.907
SANTO HIPOLITO	356	5	6.122
SANTOS DUMONT	7.189	144	99.506
SAO BENTO ABADE	614	9	11.728
SAO BRAS DO SUACUI	676	7	9.504
SAO DOMINGOS DAS DORES	948	13	12.493
SAO DOMINGOS DO PRATA	2.348	26	41.218
SAO FELIX DE MINAS	349	4	7.504

Local de Residência	Casos*	Óbitos	Total Vacinas Aplicadas
SAO FRANCISCO	2.613	78	99.242
SAO FRANCISCO DE PAULA	747	13	17.368
SAO FRANCISCO DE SALES	1.315	35	12.557
SAO FRANCISCO DO GLORIA	707	10	11.255
SAO GERALDO	1.028		