

BOLETIM EPIDEMIOLÓGICO

COVID-19: Doença causada pelo coronavírus – 19

sexta-feira, 18 de fevereiro de 2022



CENÁRIO EM MINAS GERAIS - COVID-19

Total de Casos Confirmados

3.080.876

Casos em Acompanhamento

188.559

Casos Recuperados

2.833.444

Óbitos Confirmados

58.873

Fonte: Painel COVID-19 MG/Sala de Situação/SubVS/SES/MG. Dados parciais, sujeitos a alterações.

TOTAL DE CASOS CONFIRMADOS: soma dos casos confirmados que não evoluíram para óbito e dos óbitos confirmados por COVID-19.

CASOS RECUPERADOS: casos confirmados de COVID-19 que receberam alta hospitalar e/ou cumpriram isolamento domiciliar de 10 dias E estão há 72h assintomáticos (sem a utilização de medicamentos sintomáticos) E sem intercorrências.

CASOS EM ACOMPANHAMENTO: casos confirmados de COVID-19 que não evoluíram para óbito, cuja condição clínica permanece sendo acompanhada ou aguarda atualização pelos municípios.

ÓBITOS CONFIRMADOS: óbitos confirmados para COVID-19.



Nº de Casos Confirmados nas Últimas 24h

14.445



Nº de Óbitos Confirmados nas Últimas 24h*

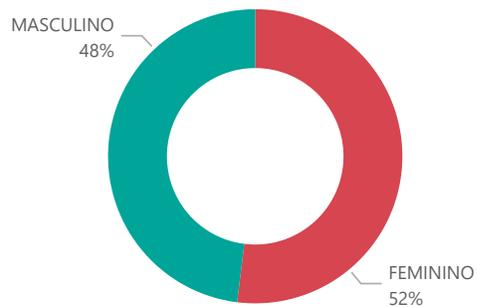
129

Observação: o número de casos e óbitos confirmados nas últimas 24h pode não retratar a ocorrência de novos casos no período, mas o total de casos notificados à SES/MG nas últimas 24h.

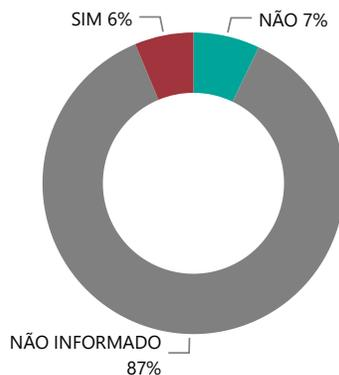
1

PERFIL EPIDEMIOLÓGICO DOS CASOS CONFIRMADOS DE COVID-19 QUE NÃO EVOLUÍRAM PARA ÓBITO, MG, 2020-2021

Quantidade de Casos por Sexo

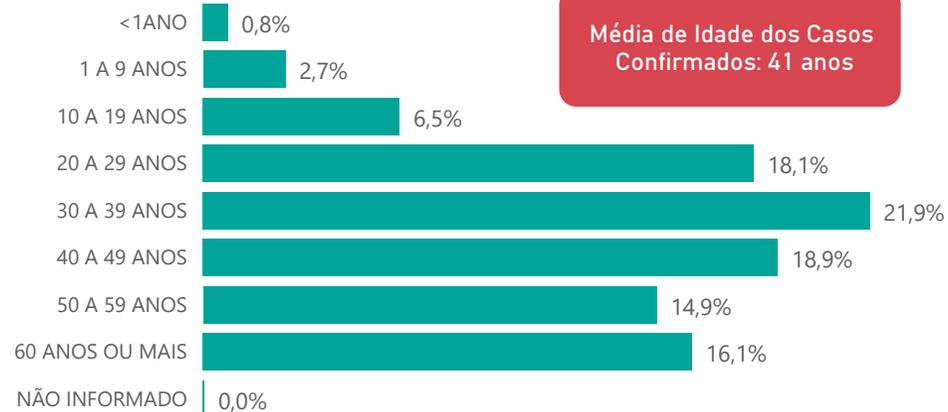


Apresenta Fator de Risco (Comorbidade*)

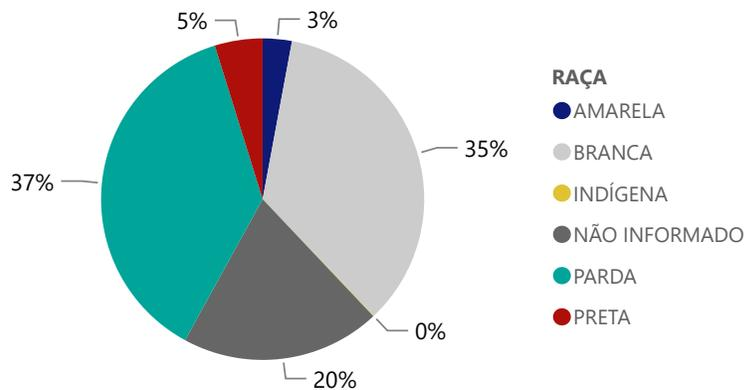


*Dados parciais, aguardando atualização dos municípios.

Quantidade de casos por Faixa Etária



Notificações por Raça



Municípios Afetados



CORONA VÍRUS



2

DADOS DE HOSPITALIZAÇÃO E ISOLAMENTO DOMICILIAR DOS CASOS CONFIRMADOS DE COVID-19, MG, 2020-2021

Internados*



206.141

Isolamento Domiciliar



2.874.735

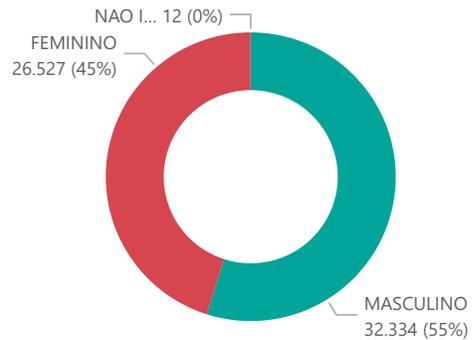
*Casos confirmados de COVID-19 que precisaram de internação hospitalar na rede pública ou privada de Minas Gerais. Dados cumulativos, registrados desde o início da pandemia.

Fonte: Painel COVID-19 MG/ Sala de Situação/SubVS/SES-MG; E-SUS VE; SIVEP-Gripe. Dados parciais, sujeitos a alterações.

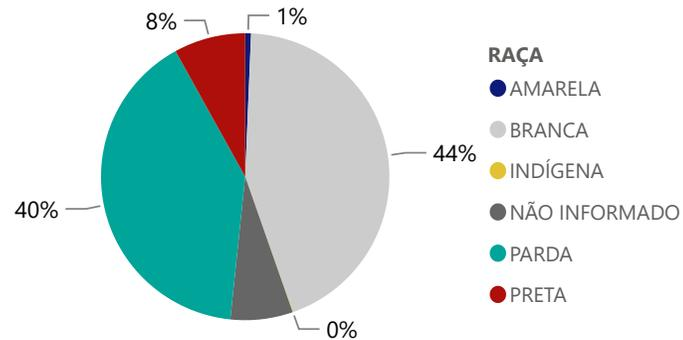
Fonte: Sala de Situação/SubVS/SES-MG; E-SUS VE; SIVEP-Gripe. Dados parciais, sujeitos a alterações.

PERFIL EPIDEMIOLÓGICO DOS ÓBITOS CONFIRMADOS DE COVID-19, MG, 2020-2021

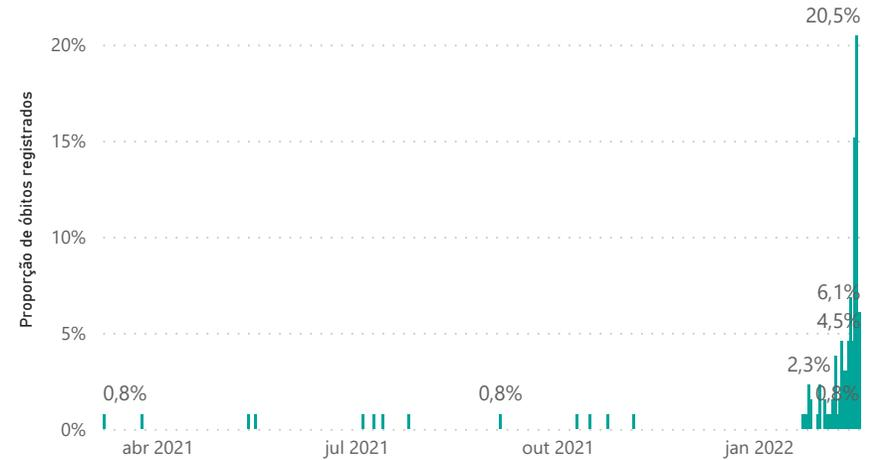
Quantidade de Óbitos por Sexo



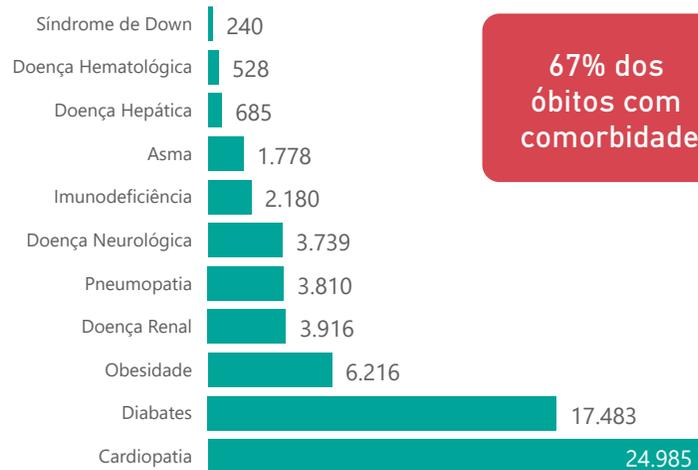
Notificações por Raça



Óbitos Registrados nas Últimas 24 Horas, por Data de Ocorrência



Comorbidade*



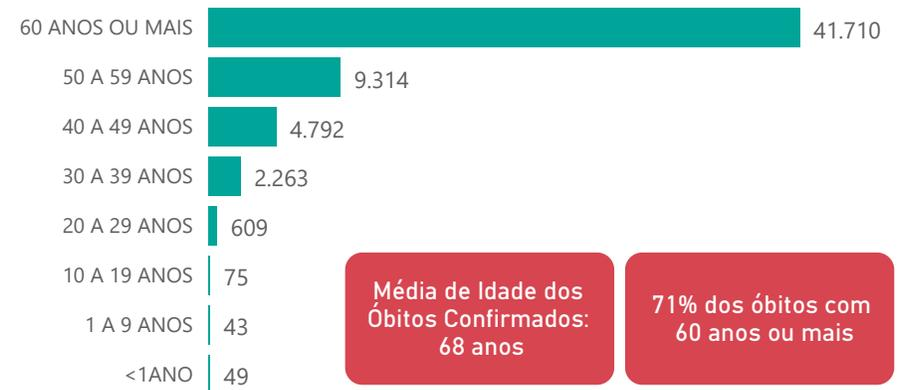
67% dos óbitos com comorbidade

Letalidade

1,9%
Nº de Municípios com Óbitos



Quantidade de Óbitos por Faixa Etária



Média de Idade dos Óbitos Confirmados: 68 anos

71% dos óbitos com 60 anos ou mais

*Os casos que evoluíram a óbito podem ter mais de uma comorbidade.

4

HOSPITALIZAÇÕES POR SÍNDROME RESPIRATÓRIA AGUDA GRAVE (SRAG) 2019-2021

NÚMERO DE HOSPITALIZAÇÕES POR SÍNDROME RESPIRATÓRIA AGUDA GRAVE (SRAG) SEGUNDO SEMANA EPIDEMIOLÓGICA (SE) DE INÍCIO DE SINTOMAS, MG, 2019 - 2021

ANO ● 2020 ● 2021 ● 2022



5

DADOS LABORATORIAIS DE COVID-19, REDE PÚBLICA-MG 2020-2021



Fonte: GAL/FUNED. COES MINAS/COVID-19/SESMG. Dados parciais, sujeitos a alterações.

*Não apresentaram resultado que pode ser concluído como positivo ou negativo.

6

DADOS DE VACINAÇÃO

TOTAL DE DOSES APLICADAS EM MG

1ª DOSE

17.034.740

2ª DOSE

15.600.923

DOSE ÚNICA

501.710

DOSE DE REFORÇO

6.296.099

DOSES RECEBIDAS PELO MS



44.801.279

DOSES ENVIADAS PARA OS MUNICÍPIOS



38.362.545

Fonte: Localiza SUS. Dados parciais, sujeitos a alterações pelo Ministério da Saúde.

https://qsprod.saude.gov.br/extensions/DEMAS_C19VAC_Distr/EMAS_C19VAC_Distr.html

DISTRIBUIÇÃO DE CASOS E ÓBITOS CONFIRMADOS DA COVID-19 SEGUNDO LOCAL DE RESIDÊNCIA, MINAS GERAIS, 2020-2021

Local de Residência	Casos*	Óbitos	Doses 1 Aplicadas	Doses 2 Aplicadas	Local de Residência	Casos*	Óbitos	Doses 1 Aplicadas	Doses 2 Aplicadas	Local de Residência	Casos*	Óbitos	Doses 1 Aplicadas	Doses 2 Aplicadas
ABADIA DOS DOURADOS	1.200	20	6.048	5649	CARAI	1.344	20	16.338	13916	FELISBURGO	1.233	17	5.452	4871
ABAETE	2.777	45	20.154	18277	CARANAIBA	232	4	2.716	2702	FELIXLANDIA	1.906	31	11.452	11038
ABRE CAMPO	1.768	18	11.294	9838	CARANDAI	2.902	57	20.312	18827	FERNANDES TOURINHO	249	14	2.523	2191
ACAIACA	258	12	3.803	3241	CARANGOLA	5.325	128	27.130	25262	FERROS	751	14	8.530	7626
ACUCENA	805	38	6.996	6702	CARATINGA	12.026	294	62.920	58924	FERVEDOURO	1.468	18	8.777	7491
AGUA BOA	968	12	10.226	9873	CARBONITA	1.170	6	8.171	7036	FLORESTAL	275	13	5.823	5418
AGUA COMPRIDA	295	9	1.822	1905	CAREACU	885	17	5.147	5262	FORMIGA	18.626	279	59.805	54908
AGUANIL	1.107	8	3.871	3638	CARLOS CHAGAS	2.879	38	15.542	14791	FORMOSO	342	11	5.876	5492
AGUAS FORMOSAS	1.574	36	14.982	13489	CARMESIA	273	1	2.274	2046	FORTALEZA DE MINAS	668	9	2.833	2844
AGUAS VERMELHAS	562	11	9.750	8755	CARMO DA CACHOEIRA	1.405	22	10.176	8881	FORTUNA DE MINAS	124	2	2.780	2511
AIMORES	3.170	79	19.250	16989	CARMO DA MATA	1.353	11	10.238	9180	FRANCISCO BADARO	262	7	6.171	5858
AIURUOCA	698	12	5.242	4826	CARMO DE MINAS	1.365	29	10.304	9597	FRANCISCO DUMONT	326	6	3.676	3332
ALAGOA	611	8	2.260	2623	CARMO DO CAJURU	1.499	58	18.652	16956	FRANCISCO SA	1.251	50	16.969	15819
ALBERTINA	606	11	2.518	2322	CARMO DO PARANAIBA	4.615	124	26.964	23759	FRANCISOPOLIS	405	3	4.210	3868
ALEM PARAIBA	5.606	168	25.988	22386	CARMO DO RIO CLARO	3.563	74	16.033	15764	FREI GASPAR	760	16	4.359	4117
ALFENAS	15.596	236	67.854	58239	CARMOPO LIS DE MINAS	3.821	58	14.750	13856	FREI INOCENCIO	999	31	6.785	5229
ALFREDO VASCONCELOS	1.067	16	5.201	5106	CARNEIRINHO	2.121	48	7.699	7558	FREI LAGONEGRO	214	5	3.237	2985
ALMENARA	6.368	58	31.159	26660	CARRANCAS	804	10	3.902	3571	FRONTEIRA	3.018	67	11.867	10381
ALPERCATA	561	22	6.070	5011	CARVALHOPOLIS	594	7	3.000	2988	FRONTEIRA DOS VALES	710	10	3.680	3411
ALPINOPOLIS	3.516	49	15.518	14924	CARVALHOS	446	3	3.788	3654	FRUTA DE LEITE	234	3	3.757	3207
ALTEROSA	1.444	41	11.842	11235	CASA GRANDE	126	4	1.993	1945	FRUTAL	13.970	287	48.713	43372
ALTO CAPARAO	526	9	4.533	4004	CASCALHO RICO	389	4	2.627	2382	FUNILANDIA	354	11	4.041	3617
ALTO JEQUITIBA	1.291	13	6.987	6494	CASSIA	2.574	64	14.077	13384	GALILEIA	549	26	4.828	3896
ALTO RIO DOCE	765	29	10.142	9615	CATAGUASES	12.730	268	54.746	51322	GAMELEIRAS	360	5	3.975	3417
ALVARENGA	535	6	3.944	3373	CATAS ALTAS	779	13	4.446	4445	GLAUCILANDIA	287	7	2.521	2441
ALVINOPOLIS	1.813	23	12.429	12521	CATAS ALTAS DA NORUEGA	211	4	3.256	2824	GOIABEIRA	449	8	2.453	2197
ALVORADA DE MINAS	442	4	3.347	3185	CATUJI	759	8	5.661	4900	GOIANA	624	6	3.531	3304
AMPARO DO SERRA	258	9	4.040	3781	CATUTI	381	4	3.912	3614	GONCALVES	740	8	3.851	3618
ANDRADAS	6.222	130	32.397	29764	CAXAMBU	2.966	63	18.049	16093	GONZAGA	463	16	4.208	3750
ANDRELANDIA	190	16	10.167	9150	CEDRO DO ABAETE	101	0	1.145	1075	GOUVEIA	1.059	35	9.520	8652
ANGELANDIA	271	4	5.950	5076	CENTRAL DE MINAS	710	37	4.962	4953	GOVERNADOR VALADARES	41.138	1.400	213.810	179415
ANTONIO CARLOS	1.565	19	9.172	8898	CENTRALINA	1.753	54	7.853	6507	GRAO MOGOL	1.033	13	10.920	10500
ANTONIO DIAS	738	29	7.353	7043	CHACARA	259	11	3.304	2881	GRUPIARA	147	4	1.241	1164
ANTONIO PRADO DE MINAS	161	5	1.542	1516	CHALE	1.104	12	4.741	3335	GUANHAES	4.341	50	26.175	25685
ARACAI	102	2	2.097	1894	CHAPADA DO NORTE	535	3	8.062	7581	GUAPE	2.109	47	11.343	10594
ARACITABA	98	11	1.743	1741	CHAPADA GAUCHA	1.705	18	9.353	8453	GUARACIABA	916	34	8.107	7736
ARACUAI	3.173	59	26.625	25571	CHIADOR	479	8	2.416	2197	GUARACIAMAMA	337	6	4.161	3875
ARAGUARI	25.847	491	87.312	88666	CIPOTANEA	692	23	4.963	4891	GUARANESIA	4.469	39	16.837	14436
ARANTINA	433	6	2.748	2070	CLARAVAL	967	4	3.644	3695	GUARANI	1.395	8	6.331	5320
ARAPONGA	933	13	7.522	6092	CLARO DOS POCOES	796	11	6.093	5799	GUARARA	1.000	18	3.143	3087
ARAPORA	2.592	43	6.302	6721	CLAUDIO	4.215	68	24.867	22518	GUARDA-MOR	1.400	13	6.096	5847
ARAPUA	429	3	2.690	2567	COIMBRA	758	12	6.123	5720	GUAXUPE	11.753	166	40.544	38538
ARAUJOS	933	14	7.629	6722	COLLUNA	769	10	7.017	6891	GUIDOVAL	1.390	22	6.157	5627
ARAXA	29.491	265	92.699	80888	COMENDADOR GOMES	585	5	2.583	2565	GUIMARANIA	1.465	17	6.264	6192
ARCEBURGO	1.961	34	7.077	6927	COMERCINHO	556	6	5.643	5314	GUIRICEMA	1.609	33	6.825	6623
ARCOS	9.508	142	36.357	33485	CONCEICAO DA APARECIDA	1.345	11	9.077	7899	GUINHATA	912	5	5.012	4137
AREADO	2.271	33	10.972	10555	CONCEICAO DA BARRA DE MINAS	528	8	3.144	3106	HELIODORA	1.029	18	5.094	4595
ARGIRITA	507	13	2.360	2200	CONCEICAO DAS ALAGOAS	5.825	147	19.333	18921	IAPU	1.284	37	8.177	7407
ARICANDUVA	315	0	4.091	3849	CONCEICAO DAS PEDRAS	325	4	2.474	2346	IBERTIOGA	487	13	4.303	4282
ARINOS	1.985	30	12.857	11490	CONCEICAO DE IPANEMA	514	4	3.750	3325	IBIA	4.144	60	18.417	17328
ASTOLFO DUTRA	2.050	29	10.485	9488	CONCEICAO DO MATO DENTRO	3.917	38	19.626	19358	IBIAI	740	11	5.419	5130
ATALEIA	1.479	12	10.566	8715	CONCEICAO DO PARA	509	11	5.303	4858	IBIRACATU	260	3	4.346	3893
AUGUSTO DE LIMA	316	11	3.833	3714	CONCEICAO DO RIO VERDE	1.870	29	12.963	9557	IBIRACI	1.843	27	9.218	8841
BAEPENDI	2.764	36	14.378	14287	CONCEICAO DOS OUROS	1.318	36	8.984	8936	IBIRITE	11.679	418	133.467	116418
BALDIM	691	24	6.518	5892	CONEGO MARINHO	184	2	5.051	4399	IBITIURA DE MINAS	885	5	3.057	2926
BAMBUI	4.823	40	19.005	17309	CONFINS	533	17	11.484	6845	IBITURUNA	644	1	2.554	24621
BANDEIRA	622	10	3.837	3324	CONGONHAL	2.309	31	10.108	8491	ICARAI DE MINAS	439	5	7.400	6774
BANDEIRA DO SUL	1.142	15	5.070	4512	CONGONHAS	10.706	111	50.825	45507	IGARAPE	3.974	106	36.920	31482
BARAO DE COCAIS	6.297	81	26.568	24447	CONGONHAS DO NORTE	299	4	4.159	3627	IGARATINGA	1.583	16	8.380	8300
BARAO DE MONTE ALTO	372	15	4.330	4108	CONQUISTA	1.376	19	5.767	5205	IGUATAMA	1.026	11	6.114	5487
BARBACENA	13.133	323	109.055	104366	CONSELHEIRO LAFAIETE	20.966	295	100.706	94087	IUACI	846	20	5.801	5268
BARRA LONGA	571	13	4.965	4861	CONSELHEIRO PENA	2.958	57	15.806	13104	ILICINEA	1.753	30	11.096	10057
BARROSO	4.613	62	16.945	16044	CONSOLACAO	188	4	1.523	1425	IMBE DE MINAS	588	10	4.898	4366
BELA VISTA DE MINAS	1.243	25	7.930	7166	CONTAGEM	63.715	2.026	493.901	459925	INCONFIDENTES	1.211	12	6.374	5959
BELMIRO BRAGA	600	4	2.771	2674	COQUEIRAL	1.185	24	8.070	7451	INDAIBIRA	486	1	5.239	4173
BELO HORIZONTE	320.786	7.287	2.170.132	2025287	CORACAO DE JESUS	1.220	22	19.835	16527	INDIANOPOLIS	1.276	7	5.027	5052
BELO ORIENTE	3.120	74	19.538	16425	CORDISBURGO	395	19	6.883	6513	INGAI	263	7	2.517	2373
BELO VALE	1.550	13	7.675	6788	CORDISLANDIA	445	3	2.700	2386	INHAPIM	2.680	69	19.015	17028
BERILO	317	1	9.545	8855	CORINTO	2.713	56	18.596	16989	INHAUMA	976	22	4.963	4814
BERIZAL	314	2	3.755	3473	COROACI	743	20	7.454	6629	INIMUTABA	682	19	5.747	5446
BERTOPOPOLIS	634	6	3.554	3100	COROMANDEL	4.626	97	24.062	21959	IPABA	1.993	58	12.321	11469
BETIM	43.142	1.399	336.867	317410	CORONEL FABRICIANO	14.376	364	75.481	71934	IPANEMA	3.634	77	15.484	13823
BIAS FORTES	115	4	3.077	2835	CORONEL MURTA	563	8	6.600	6282	IPATINGA	42.251	952	197.167	171691
BICAS	3.260	51	11.717	11490	CORONEL PACHECO	209	10	2.500	2308	IPIACU	913	7	3.276	3070
BIQUINHAS	348	4	2.195	2115	CORONEL XAVIER CHAVES	642	4	2.932	2892	IPUIUNA	2.008	43	7.179	7434
BOA ESPERANCA	7.317	148	32.135	32169	CORREGO DANTA	391	7	2.524	2425	IRAI DE MINAS	891	15	5.359	5296
BOCAINA DE MINAS	389	7	3.988	3904	CORREGO DO BOM JESUS	809	8	3.444	3054	ITABIRA	29.601	396	90.638	73094
BOCAIUVA	4.005	73	37.610	35063	CORREGO FUNDO	1.416	8	5.323	5210	ITABIRINHA	1.346	44	8.486	7732
BOM DESPACHO	9.714	116	43.046	34968	CORREGO NOVO	365	14	2.372	1845	ITABIRITO	16.152	168	46.601	43363
BOM JARDIM DE MINAS	1.008	5	5.927	5952	COUTO DE MAGALHAES DE MINAS	302	7	3.737	3185	ITACAMBIRA	373	3	3.261	3034
BOM JESUS DA PENHA	1.041	20	3.748	3704	CRISOLITA	319	3	4.106	3613	ITACARAMBI	912	19	11.890	10809
BOM JESUS DO AMPARO	474	8	4.830	4545	CRISTAIS	2.199	30	10.485	9501	ITAGUARA	3.756	33	12.496	11118
BOM JESUS DO GALHO	932	38	11.374	9573	CRISTALIA	466	3	3.913	3575	ITAIPE	459	7	8.441	6636
BOM REPOUSO	1.833	32	10.411	9164	CRISTIANO OTONI	627	18	4.420	3883	ITAJUBA	16.264	454	77.987	72414
BOM SUCESSO	1.869	30	14.350	13750	CRISTINA	1.323	9	8.442	7891	ITAMARANDIBA	4.868	33	28.504	25000
BONFIM	749	19	7.089	6489	CRUCILANDIA	952	8	5.215	4536	ITAMARATI DE MINAS	1.125	6	3.592	3576
BONFINOPOLIS DE MINAS	844	14	4.086	3932	CRUZEIRO DA FORTALEZA	69								

DISTRIBUIÇÃO DE CASOS E ÓBITOS CONFIRMADOS DA COVID-19 SEGUNDO LOCAL DE RESIDÊNCIA, MINAS GERAIS, 2020-2021

Local de Residência	Casos*	Óbitos	Doses 1 Aplicadas	Doses 2 Aplicadas
LAGOA DOURADA	1.659	14	10.251	9935
LAGOA FORMOSA	2.869	66	16.307	15411
LAGOA GRANDE	1.527	32	6.918	6313
LAGOA SANTA	9.538	137	47.529	44617
LAJINHA	3.354	48	16.200	15700
LAMBARI	3.661	44	16.628	15794
LAMIM	433	4	3.348	3124
LARANJAL	1.313	28	5.557	5146
LASSANCE	845	7	5.586	5004
LAVRAS	21.087	184	85.287	82624
LEANDRO FERREIRA	472	7	2.777	2677
LEME DO PRADO	318	3	3.401	3115
LEOPOLDINA	10.501	184	40.975	37882
LIBERDADE	257	10	4.283	4159
LIMA DUARTE	1.998	50	14.399	14038
LIMEIRA DO OESTE	2.167	36	7.330	6466
LONTRA	813	10	6.816	6497
LUISBURGO	640	17	5.508	5329
LUISLANDIA	320	2	4.621	4058
LUMINARIAS	590	12	3.934	3661
LUZ	4.978	38	14.721	13517
MACHACALIS	836	14	5.298	4956
MACHADO	7.822	108	33.239	29102
MADRE DE DEUS DE MINAS	906	14	4.614	4238
MALACACHETA	1.725	28	13.687	11924
MAMONAS	572	6	4.684	4743
MANGA	1.771	18	14.531	12213
MANHUACU	8.339	235	73.186	68780
MANHUMIRIM	2.767	51	16.300	15151
MAINTENA	3.678	80	19.451	15478
MAR DE ESPANHA	2.282	45	11.085	10579
MARAVILHAS	690	7	5.710	4881
MARIA DA FE	2.315	49	11.389	10928
MARIANA	14.752	108	54.757	49121
MARILAC	412	10	3.305	2963
MARIO CAMPOS	1.477	54	12.345	11159
MARIPA DE MINAS	652	14	2.969	2867
MARLIERIA	398	17	3.448	3372
MARMELOPOLIS	381	8	2.736	2364
MARTINHO CAMPOS	2.286	40	11.544	10033
MARTINS SOARES	588	13	6.179	5683
MATA VERDE	726	9	5.864	5581
MATERLANDIA	236	2	3.893	3299
MATEUS LEME	7.657	98	30.365	27218
MATHIAS LOBATO	448	13	2.629	2114
MATIAS BARBOSA	2.949	65	11.823	10247
MATIAS CARDOSO	484	12	7.223	6780
MATIPO	2.343	41	14.824	11845
MATO VERDE	1.615	16	10.535	9800
MATOZINHOS	6.623	115	31.832	28699
MATUTINA	342	7	3.569	3491
MEDEIROS	453	2	3.071	2924
MEDINA	1.221	27	15.801	15165
MENDES PIMENTEL	1.065	11	4.738	4436
MERCES	444	21	8.813	8110
MESQUITA	490	8	4.216	3841
MINAS NOVAS	1.366	25	17.889	17398
MINDURI	385	10	3.084	2840
MIRABELA	1.384	22	9.128	8039
MIRADOURO	1.070	13	7.566	7185
MIRAI	2.370	18	10.138	9462
MIRAVANIA	8	2	3.331	3047
MOEDA	401	13	4.491	3722
MOEMA	1.719	14	6.351	5203
MONJOLOS	60	3	1.870	1773
MONSENHOR PAULO	1.353	10	7.557	6613
MONTALVANIA	1.828	19	11.487	10071
MONTE ALEGRE DE MINAS	2.387	43	16.230	14204
MONTE AZUL	2.068	35	16.875	15872
MONTE BELO	2.368	37	12.488	10604
MONTE CARMELO	9.146	182	38.798	37775
MONTE FORMOSO	384	7	3.446	2675
MONTE SANTO DE MINAS	3.674	63	17.311	15194
MONTE SIAO	5.111	43	19.690	16767
MONTES CLAROS	47.895	999	319.471	300384
MONTEZUMA	699	5	5.250	4658
MORADA NOVA DE MINAS	1.149	12	7.472	7253
MORRO DA GARÇA	233	10	2.148	2072
MORRO DO PILAR	204	5	2.990	2439
MUNHOZ	823	15	5.143	4671
MURIAE	14.722	353	84.706	77611
MUTUM	3.276	47	21.855	18457
MUZAMBINHO	4.353	44	19.497	17289
NACIP RAYDAN	376	7	2.154	1804
NANUQUE	6.405	133	29.182	23855
NAQUE	581	23	4.299	3797
NATALANDIA	409	8	3.080	2860
NATERCIA	837	9	4.222	4109
NAZARENO	905	11	7.182	6857
NEPOMUCENO	4.484	53	21.429	20605
NINHEIRA	723	9	8.127	7002
NOVA BELEM	571	14	2.662	2525
NOVA ERA	3.579	54	14.210	13036
NOVA LIMA	28.019	252	88.254	82068
NOVA MODICA	549	17	2.866	2702
NOVA PONTE	2.524	34	12.441	11588
NOVA PORTEIRINHA	736	9	5.960	4840
NOVA RESENDE	3.073	34	13.632	13968
NOVA SERRANA	8.225	229	74.357	67391
NOVA UNIAO	673	8	5.275	4880
NOVO CRUZEIRO	1.911	34	21.457	20298
NOVO ORIENTE DE MINAS	825	19	7.578	4747
NOVORIZONTE	418	4	3.999	3734
OLARIA	151	3	1.960	1852
OLHOS-D'AGUA	264	6	4.273	3906
OLIMPIO NORONHA	352	4	2.345	2299
OLIVEIRA	6.188	84	34.548	33243
OLIVEIRA FORTES	120	2	1.831	1803
ONCA DE PITANGUI	373	6	2.566	2128
ORATORIOS	492	14	3.942	3940
ORIZANIA	703	13	5.999	5624
OURO BRANCO	6.400	60	33.768	33740
OURO FINO	5.295	77	27.538	23678
OURO PRETO	11.406	137	71.125	65561
OURO VERDE DE MINAS	425	10	5.299	4819
PADRE CARVALHO	380	8	3.854	3174
PADRE PARAISO	1.308	28	12.591	12332
PAI PEDRO	183	3	4.702	4264
PAINEIRAS	435	6	3.857	3791
PAINS	1.675	10	6.883	6775
PAIVA	214	3	1.426	1254
PALMA	792	15	4.845	4690
PALMOPOLIS	544	12	5.200	5287
PAPAGAIOS	2.587	23	11.642	10463
PARA DE MINAS	10.030	275	74.641	67283
PARACATU	15.704	276	72.398	67358
PARAGUACU	4.588	52	18.132	14548
PARAISOPOLIS	3.853	67	17.223	16015
PARAOPEBA	3.324	37	18.475	18544
PASSA QUATRO	2.696	48	13.412	12109
PASSA TEMPO	1.050	8	6.724	7073
PASSABEM	174	6	1.489	1483
PASSA-VINTE	257	6	1.968	1929
PASSOS	21.703	365	91.800	81684
PATIS	446	0	4.545	3925
PATOS DE MINAS	26.860	588	137.176	124760
PATROCINIO	14.013	257	73.853	63286
PATROCINIO DO MURIAE	596	11	5.032	4223
PAULA CANDIDO	992	8	7.337	7274
PAULISTAS	439	5	3.987	3822
PAVAO	838	12	5.817	5332
PECANHA	1.354	24	12.039	11254
PEDRA AZUL	2.393	46	16.668	15857

Local de Residência	Casos*	Óbitos	Doses 1 Aplicadas	Doses 2 Aplicadas
PEDRA BONITA	568	8	5.244	4857
PEDRA DO ANTA	277	4	3.022	3024
PEDRA DO INDAIA	667	7	3.563	3117
PEDRA DOURADA	403	2	2.414	2170
PEDRALVA	1.270	15	9.581	8976
PEDRAS DE MARIA DA CRUZ	180	14	6.677	6109
PEDRINOPOLIS	755	10	3.242	2797
PEDRO LEOPOLDO	6.991	206	49.500	45922
PEDRO TEIXEIRA	25	0	1.763	1692
PEQUERI	480	8	2.809	2550
PEQUI	453	10	3.613	2830
PERDIGAO	2.171	18	9.829	8180
PERDIZES	3.556	28	13.620	12311
PERDOES	4.341	42	17.112	17092
PERQUITO	731	26	5.224	4548
PESCADOR	707	6	3.000	2700
PIAU	231	14	2.284	2222
PIEDADE DE CARATINGA	1.043	26	6.650	6180
PIEDADE DE PONTE NOVA	311	9	3.157	3183
PIEDADE DO RIO GRANDE	636	11	4.031	3893
PIEDADE DOS GERAIS	78	5	4.250	4318
PIMENTA	1.604	22	7.484	6901
PINGO-D'AGUA	506	13	3.680	3293
PINTOPOPOLIS	251	5	5.607	4857
PIRACEMA	99	18	5.788	5413
PIRAJUBA	1.153	27	5.447	5069
PIRANGA	1.035	37	13.188	12618
PIRANGUCU	924	16	4.681	4745
PIRANGUINHO	1.435	48	6.456	5943
PIRAPETINGA	4.318	36	8.843	7976
PIRAPORA	9.381	107	42.881	40124
PIRAUBA	1.635	27	9.828	8479
PITANGUI	3.237	105	21.153	19237
PIUMHI	8.707	124	29.405	26424
PLANURA	2.451	50	8.737	8322
POCO FUNDO	3.409	14	14.417	13582
POCOS DE CALDAS	22.382	538	145.097	132500
POCRANE	961	10	7.335	6984
POMPEU	4.625	55	25.290	23200
PONTE NOVA	7.912	216	48.455	47136
PONTO CHIQUE	488	14	3.996	2580
PONTO DOS VOLANTES	497	23	8.018	7320
PORTEIRINHA	4.594	69	29.728	27544
PORTO FIRME	1.246	16	8.213	7502
POTE	1.674	21	11.507	11247
POUSO ALEGRE	34.005	483	137.042	124083
POUSO ALTO	1.223	28	5.974	5609
PRADOS	1.283	21	8.260	7218
PRATA	5.031	109	23.160	21355
PRATAPOLIS	1.487	28	7.112	6843
PRATINHA	411	3	3.298	3071
PRESIDENTE BERNARDES	490	8	4.354	4006
PRESIDENTE JUSCELINO	231	6	3.317	3258
PRESIDENTE KUBITSCHEK	342	7	2.811	2534
PRESIDENTE OLEGARIO	1.961	34	14.957	12253
PRUDENTE DE MORAIS	858	23	8.360	7695
QUARTEL GERAL	250	4	2.790	2672
QUELUZITO	229	5	2.079	1888
RAPOSOS	1.976	45	12.345	11207
RAUL SOARES	3.331	60	18.935	18177
RECREIO	1.284	23	7.466	7114
REDUTO	565	13	8.923	5184
RESENDE COSTA	1.460	23	9.231	8892
RESPLENDOR	2.900	60	12.271	11356
RESSAQUINHA	537	11	4.106	3852
RIACHINHO	981	10	5.515	5060
RIACHO DOS MACHADOS	835	8	6.626	5483
RIBEIRAO DAS NEVES	23.509	859	219.898	189569
RIBEIRAO VERMELHO	738	12	3.424	2963
RIO ACIMA	1.523	33	7.812	7450
RIO CASCA	1.542	48	10.805	9655
RIO DO PRADO	563	8	3.966	3757
RIO DOCE	409	10	2.764	2652
RIO ESPERA	470	11	5.193	4415
RIO MANSO	754	11	4.814	4345
RIO NOVO	649	29	6.698	6598
RIO PARANAIBA	2.784	29	12.168	11632
RIO PARDO DE MINAS	1.624	10	20.968	17438
RIO PIRACICABA	3.112	28	13.380	12025
RIO POMBA	1.056	39	15.092	14596
RIO PRETO	1.007	6	4.119	3474
RIO VERMELHO	1.002	5	9.767	9319
RITAPOLIS	398	15	4.086	4077
ROCHEDO DE MINAS	264	4	2.034	2017
RODEIRO	1.492	20	7.142	5836
ROMARIA	694	9	2.971	2843
ROSARIO DA LIMEIRA	393	7	4.176	3575
RUBELITA	465	3	5.706	4963
RUBIM	1.649	26	7.114	6087
SABARA	9.815	242	99.475	90953
SABINOPOLIS	1.282	24	12.318	12026
SACRAMENTO	6.061	82	20.702	20677
SALINAS	5.628	59	34.716	29942
SALTO DA DIVISA	769	19	4.861	4231
SANTA BARBARA	5.206	49	25.810	23659
SANTA BARBARA DO LESTE	736	28	6.907	6348
SANTA BARBARA DO MONTE VERDE	358	10	2.493	2490
SANTA BARBARA DO TUGURIO	301	5	3.587	3578
SANTA CRUZ DE MINAS	1.794	23	6.091	5709
SANTA CRUZ DE SALINAS	2			