

# BOLETIM EPIDEMIOLÓGICO

COVID-19: Doença causada pelo coronavírus – 19

sexta-feira, 8 de outubro de 2021



SAÚDE



MINAS GERAIS  
GOVERNO DIFERENTE.  
ESTADO EFICIENTE.



## CENÁRIO EM MINAS GERAIS - COVID-19 CORONAVÍRUS

Total de Casos Confirmados

2.155.777

Casos em Acompanhamento

29.554

Casos Recuperados

2.071.279

Óbitos Confirmados

54.944

Fonte: Painel COVID-19 MG/Sala de Situação/SubVS/SES/MG. Dados parciais, sujeitos a alterações.

**TOTAL DE CASOS CONFIRMADOS:** soma dos casos confirmados que não evoluíram para óbito e dos óbitos confirmados por COVID-19.

**CASOS RECUPERADOS:** casos confirmados de COVID-19 que receberam alta hospitalar e/ou cumpriram isolamento domiciliar de 10 dias E estão há 72h assintomáticos (sem a utilização de medicamentos sintomáticos) E sem intercorrências.

**CASOS EM ACOMPANHAMENTO:** casos confirmados de COVID-19 que não evoluíram para óbito, cuja condição clínica permanece sendo acompanhada ou aguarda atualização pelos municípios.

**ÓBITOS CONFIRMADOS:** óbitos confirmados para COVID-19.



Nº de Casos Confirmados nas Últimas 24h

1.823



Nº de Óbitos Confirmados nas Últimas 24h

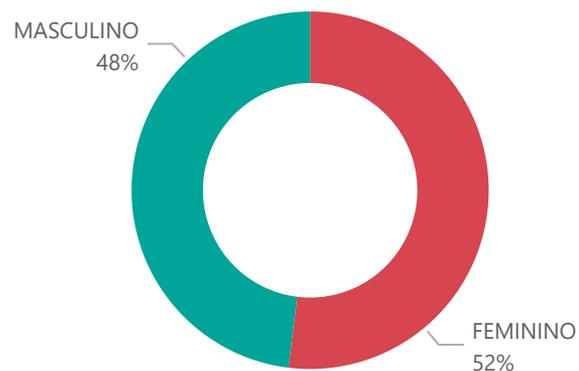
71

**Observação:** o “número de casos e óbitos confirmados nas últimas 24h” pode não retratar a ocorrência de novos casos no período, mas o total de casos notificados à SES/MG nas últimas 24h.

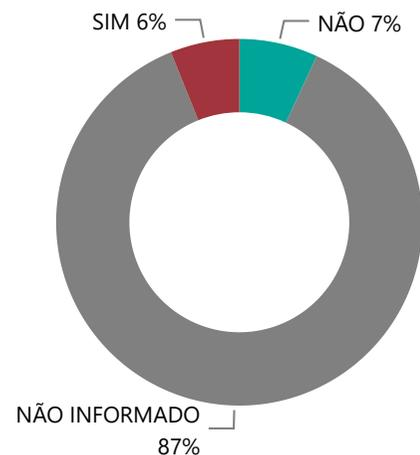
1

# PERFIL EPIDEMIOLÓGICO DOS CASOS CONFIRMADOS DE COVID-19 QUE NÃO EVOLUÍRAM PARA ÓBITO, MG, 2020-2021

## Quantidade de Casos por Sexo

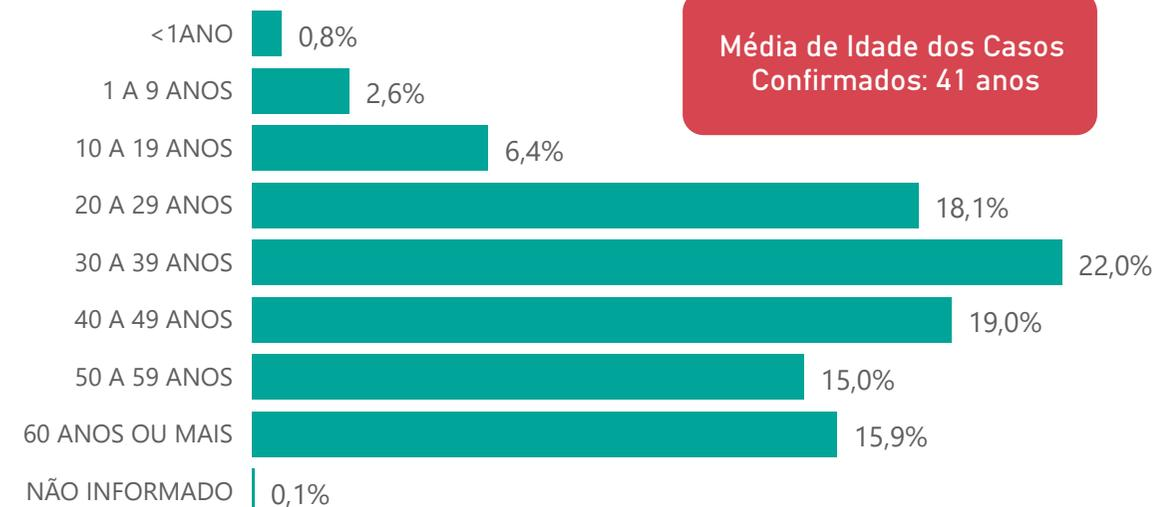


## Apresenta Fator de Risco (Comorbidade\*)

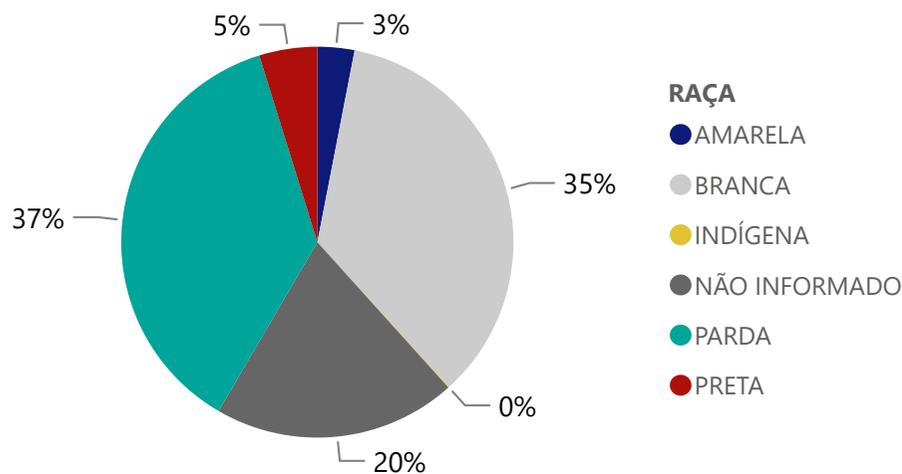


\*Dados parciais, aguardando atualização dos municípios.

## Quantidade de casos por Faixa Etária



## Notificações por Raça



## Municípios Afetados



CMC

CORONA VÍRUS

SUS SAUDE MINAS GERAIS GOVERNO DIFERENTE ESTADO EFICIENTE.

2

## DADOS DE HOSPITALIZAÇÃO E ISOLAMENTO DOMICILIAR DOS CASOS CONFIRMADOS DE COVID-19, MG, 2020-2021

### Internados\*



189.801

### Isolamento Domiciliar



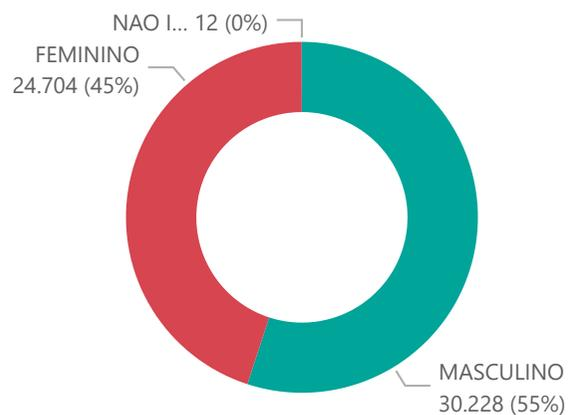
1.965.976

\*Casos confirmados de COVID-19 que precisaram de internação hospitalar na rede pública ou privada de Minas Gerais. Dados cumulativos, registrados desde o início da pandemia.

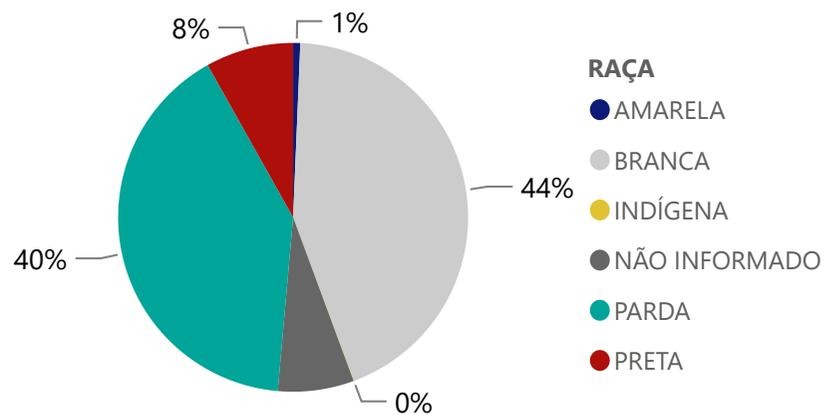
Fonte: Painel COVID-19 MG/ Sala de Situação/SubVS/SES-MG; E-SUS VE; SIVEP-Gripe. Dados parciais, sujeitos a alterações.

Fonte: Sala de Situação/SubVS/SES-MG; E-SUS VE; SIVEP-Gripe. Dados parciais, sujeitos a alterações.

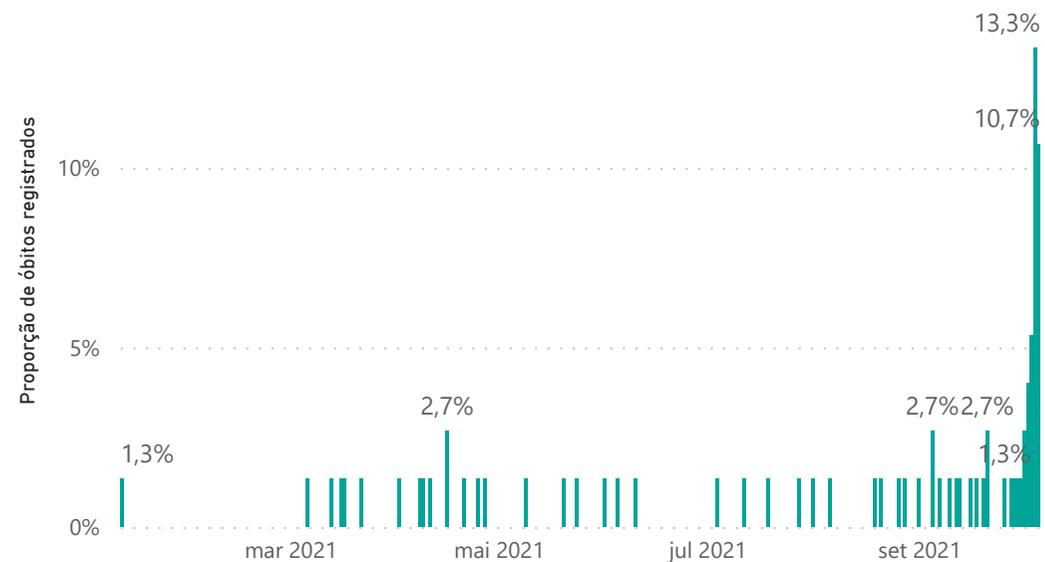
## Quantidade de Óbitos por Sexo



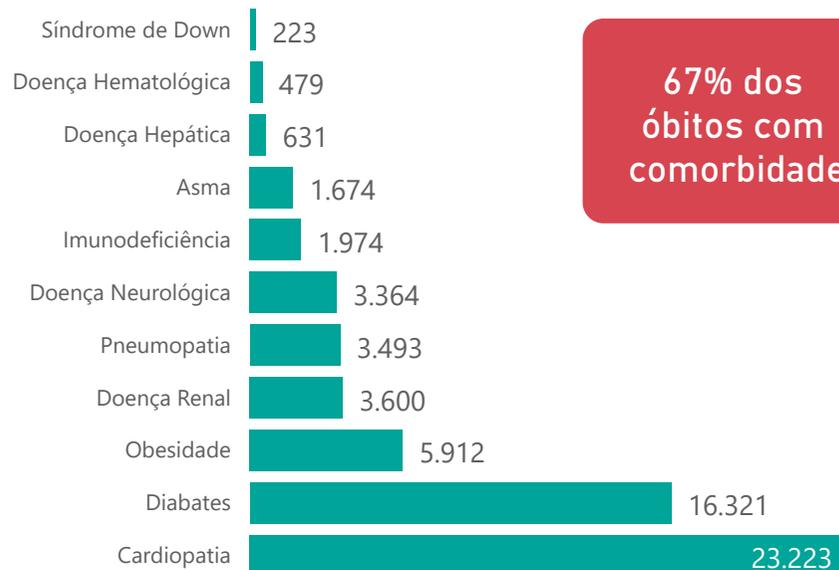
## Notificações por Raça



## Óbitos Registrados nas Últimas 24 Horas, por Data de Ocorrência



## Comorbidade\*



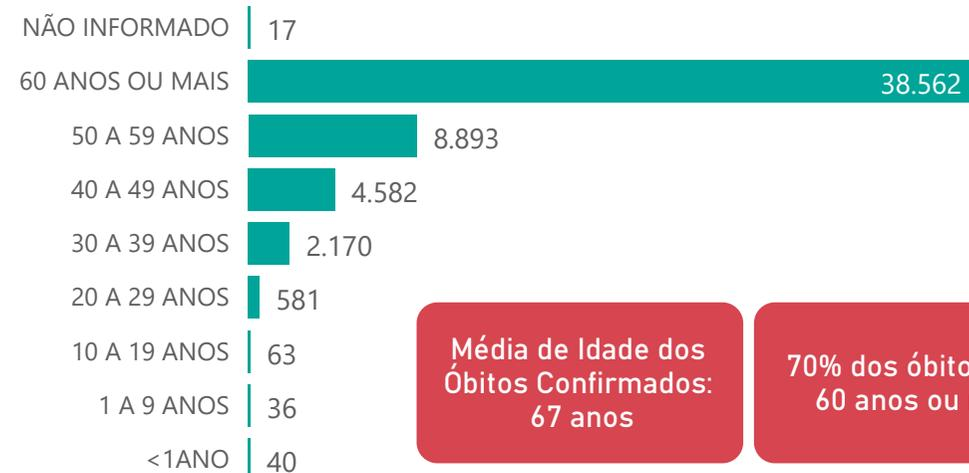
67% dos óbitos com comorbidade

2,5%

## Nº de Municípios com Óbitos



## Quantidade de Óbitos por Faixa Etária



Média de Idade dos Óbitos Confirmados: 67 anos

70% dos óbitos com 60 anos ou mais

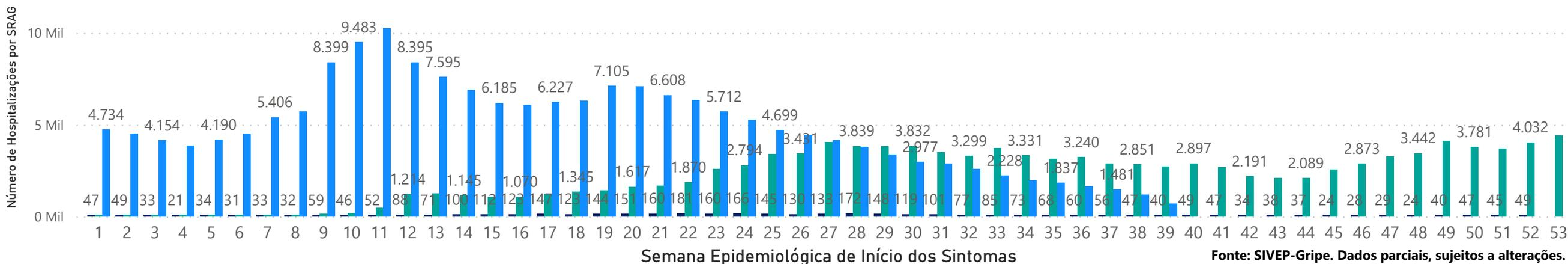
\*Os casos que evoluíram a óbito podem ter mais de uma comorbidade.

4

## HOSPITALIZAÇÕES POR SÍNDROME RESPIRATÓRIA AGUDA GRAVE (SRAG) 2019-2021

### NÚMERO DE HOSPITALIZAÇÕES POR SÍNDROME RESPIRATÓRIA AGUDA GRAVE (SRAG) SEGUNDO SEMANA EPIDEMIOLÓGICA (SE) DE INÍCIO DE SINTOMAS, MG, 2019 - 2021

ANO ● 2019 ● 2020 ● 2021



Fonte: SIVEP-Gripe. Dados parciais, sujeitos a alterações.

## 5 DADOS LABORATORIAIS DE COVID-19, REDE PÚBLICA-MG 2020-2021

Positivos



273.007

Negativos



593.551

Inconclusivos\*



11.712

Resultados Liberados



878.272

Em Análise



1.001

Total



879.273

Fonte: GAL/FUNED. COES MINAS/COVID-19/SESMG. Dados parciais, sujeitos a alterações.

\*Não apresentaram resultado que pode ser concluído como positivo ou negativo.

## 6 DADOS DE VACINAÇÃO

TOTAL DE DOSES APLICADAS EM MG

1ª DOSE

15.089.981

2ª DOSE

8.624.457

DOSE ÚNICA

486.909

DOSE DE REFORÇO

165.982

DOSES RECEBIDAS PELO MS



30.683.114

DOSES ENVIADAS PARA AS URS



30.298.138

DOSES ENVIADAS PARA OS MUNICÍPIOS



27.973.809

DISTRIBUIÇÃO DE CASOS E ÓBITOS CONFIRMADOS DA COVID-19 SEGUNDO LOCAL DE RESIDÊNCIA, MINAS GERAIS, 2020-2021

Local de Residência	Casos*	Óbitos	Doses 1 Aplicadas	Doses 2 Aplicadas	Local de Residência	Casos*	Óbitos	Doses 1 Aplicadas	Doses 2 Aplicadas	Local de Residência	Casos*	Óbitos	Doses 1 Aplicadas	Doses 2 Aplicadas
ABADIA DOS DOURADOS	565	17	5158	3309	CARAI	1.004	17	14524	7978	FELISBURGO	588	17	4837	3070
ABAETE	1.621	42	17566	9719	CARANAIBA	131	4	2440	1569	FELIXLANDIA	1.182	25	10560	6173
ABRE CAMPO	1.269	16	9818	5730	CARANDAI	2.127	52	18072	10292	FERNANDES TOURINHO	109	12	2243	1190
ACAIACA	222	12	3488	2021	CARANGOLA	4.194	122	23717	16452	FERROS	474	11	7745	4514
ACUCENA	773	36	6515	3686	CARATINGA	9.797	260	59643	28804	FERVEDOURO	1.265	18	7717	4452
AGUA BOA	609	11	8601	5888	CARBONITA	657	5	6456	3390	FLORESTAL	275	13	5287	3127
AGUA COMPRIDA	186	8	1747	1228	CAREACU	645	14	4991	3064	FORMIGA	11.086	258	52825	30367
AGUANIL	690	8	3530	2404	CARLOS CHAGAS	2.349	37	14193	8034	FORMOSO	246	9	5575	3002
AGUAS FORMOSAS	1.019	33	13958	6986	CARMESIA	161	1	2053	1431	FORTALEZA DE MINAS	301	7	2638	1752
AGUAS VERMELHAS	458	11	8189	4947	CARMO DA CACHOEIRA	649	16	8142	4176	FORTUNA DE MINAS	124	2	2690	1683
AIMORES	2.030	78	16479	8896	CARMO DA MATA	929	10	8488	5489	FRANCISCO BADARO	141	4	5491	4439
AIURUOCA	340	10	5078	2932	CARMO DE MINAS	981	25	9091	5783	FRANCISCO DUMONT	180	6	3305	1947
ALAGOA	436	9	2040	1981	CARMO DO CAJURU	1.431	53	16510	9639	FRANCISCO SA	983	47	16138	7816
ALBERTINA	259	9	2304	1436	CARMO DO PARANAIBA	3.192	116	22229	15251	FRANCISCOPOLIS	311	3	3730	2305
ALEM PARAIBA	3.569	163	25463	14710	CARMO DO RIO CLARO	1.564	62	14269	9653	FREI GASPAR	604	14	3810	1946
ALFENAS	10.660	205	59429	28702	CARMOPOLIS DE MINAS	2.319	53	13253	7356	FREI INOCENCIO	795	28	6232	3170
ALFREDO VASCONCELOS	616	15	4787	2949	CARNEIRINHO	1.299	46	7392	5272	FREI LAGONEGRO	167	5	2828	1775
ALMENARA	4.496	53	26591	15095	CARRANCAS	429	10	3334	2072	FRONTEIRA	2.207	66	10239	5393
ALPERCATA	487	20	5094	2738	CARVALHOPOLIS	280	7	2667	1739	FRONTEIRA DOS VALES	331	10	3369	2281
ALPINOPOLIS	1.832	45	13791	8402	CARVALHOS	243	2	3560	2212	FRUTA DE LEITE	144	3	3386	1688
ALTEROSA	774	37	10312	7324	CASA GRANDE	116	4	1770	1212	FRUTAL	8.989	282	41034	25173
ALTO CAPARAO	430	9	3931	2341	CASCALHO RICO	227	4	2168	1538	FUNILANDIA	346	9	3312	1828
ALTO JEQUITIBA	981	11	6148	3775	CASSIA	1.691	58	12602	7680	GALLILEIA	537	21	4360	2280
ALTO RIO DOCE	546	29	7975	5292	CATAGUASES	7.808	260	51576	32001	GAMELEIRAS	310	5	3290	2339
ALVARENGA	510	4	3521	1725	CATAS ALTAS	571	13	3993	2220	GLAUCILANDIA	178	7	2217	1352
ALVINOPOLIS	835	23	11624	7279	CATAS ALTAS DA NORUEGA	119	4	2828	1444	GOIABEIRA	255	8	2244	1496
ALVORADA DE MINAS	285	3	3063	1302	CATUJI	560	7	4402	2201	GOIANA	319	6	3160	2114
AMPARO DO SERRA	162	8	3647	1866	CATUTI	244	4	3459	2301	GONCALVES	341	8	3413	1998
ANDRADAS	3.974	124	30939	17989	CAXAMBU	1.975	51	16125	9465	GONZAGA	384	16	3809	2227
ANDRELANDIA	191	15	9571	5639	CEDRO DO ABAETE	38	0	1001	692	GOUVEIA	663	34	8926	5259
ANGELANDIA	267	4	5312	2203	CENTRAL DE MINAS	688	33	4475	2630	GOVERNADOR VALADARES	30.887	1.262	191701	115424
ANTONIO CARLOS	816	17	8212	4659	CENTRALINA	1.264	53	6848	4260	GRAO MOGOL	733	12	10200	5100
ANTONIO DIAS	579	27	7087	4190	CHACARA	243	10	3167	1885	GRUPIARA	86	3	1176	876
ANTONIO PRADO DE MINAS	161	5	1530	1168	CHALE	691	10	4258	2250	GUANHAES	3.411	47	24272	15131
ARACAI	103	1	1892	1153	CHAPADA DO NORTE	228	3	6948	5656	GUAPE	1.153	42	10023	5981
ARACITABA	82	11	1669	1235	CHAPADA GAUCHA	1.514	16	8286	5092	GUARACIABA	563	31	7610	4766
ARACUAI	1.999	53	24786	14955	CHIADOR	331	8	2017	1453	GUARACIAMA	202	5	3457	2164
ARAGUARI	19.134	461	77168	51359	CIPOTANEA	519	23	4373	3101	GUARANESIA	2.087	36	14828	8266
ARANTINA	244	5	2691	1410	CLARAVAL	518	4	3415	2302	GUARANI	921	7	6156	3769
ARAPONGA	676	13	6628	2924	CLARO DOS POCOES	506	10	5392	3413	GUARARA	555	18	2839	1876
ARAPORA	2.022	41	5014	2876	CLAUDIO	4.218	65	24181	10255	GUARDA-MOR	687	13	5497	3714
ARAPUA	286	3	2389	1808	COIMBRA	582	12	6056	3552	GUAXUPE	6.271	156	37024	23657
ARAUJOS	933	14	6319	3347	COLUNA	482	10	6349	4169	GUIDOVAL	783	19	5834	3323
ARAXA	14.790	241	77211	45551	COMENDADOR GOMES	411	5	2361	1629	GUIMARANIA	996	17	6120	4231
ARCEBURGO	1.249	34	6577	4394	COMERCINHO	445	6	4959	3391	GUIRCEMA	881	32	6586	4286
ARCOS	6.181	140	31919	19032	CONCEICAO DA APARECIDA	767	9	7733	4218	GURINHATA	501	5	4517	2635
AREADO	1.208	31	10039	6155	CONCEICAO DA BARRA DE MINAS	270	5	2854	1675	HELIODORA	698	16	4796	2796
ARGIRITA	274	9	2210	1448	CONCEICAO DAS ALAGOAS	4.638	140	17599	9876	IAPU	1.170	36	7570	5090
ARICANDUVA	161	0	3647	2271	CONCEICAO DAS PEDRAS	181	4	2206	1422	IBERTIOGA	251	13	4013	2436
ARINOS	1.300	30	11564	6546	CONCEICAO DE IPANEMA	393	4	3199	1819	IBIA	2.551	55	16647	10574
ASTOLFO DUTRA	1.420	28	10079	5310	CONCEICAO DO MATO DENTRO	3.041	38	15899	7246	IBIAI	310	10	4860	2587
ATALEIA	1.190	10	10530	4136	CONCEICAO DO PARA	348	10	4872	2512	IBIRACATU	217	2	4010	2200
AUGUSTO DE LIMA	303	11	3426	2189	CONCEICAO DO RIO VERDE	1.236	25	8223	3811	IBIRACI	1.141	25	8059	5020
BAEPENDI	1.660	32	13222	8470	CONCEICAO DOS OUROS	1.064	36	8275	4486	IBIRITE	9.222	395	110904	61298
BALDIM	652	22	5790	3503	CONEGO MARINHO	129	2	4444	2501	IBITIURA DE MINAS	576	5	2811	1643
BAMBUI	2.075	33	17304	11354	CONFINS	533	17	11312	4712	IBITURUNA	323	1	2073	1399
BANDEIRA	468	10	3666	2104	CONGONHAL	1.342	29	9047	4760	ICARAI DE MINAS	367	3	6632	3632
BANDEIRA DO SUL	676	15	4693	2420	CONGONHAS	8.350	108	43103	26147	IGARAPE	3.141	103	27637	12070
BARAO DE COCAIS	4.818	74	22654	15953	CONGONHAS DO NORTE	92	4	3369	1687	IGARATINGA	1.038	15	7461	6051
BARAO DE MONTE ALTO	331	13	4258	2713	CONQUISTA	858	15	5319	3401	IGUATAMA	662	10	5599	3118
BARBACENA	9.107	304	105770	68740	CONSELHEIRO LAFAIETE	15.535	281	91588	54525	IJACI	464	14	4846	2801
BARRA LONGA	421	11	4896	2940	CONSELHEIRO PENA	2.261	51	14875	7202	ILICINEA	743	29	9438	5043
BARROSO	2.045	59	15641	10564	CONSOLACAO	85	4	1370	823	IMBE DE MINAS	363	8	4474	1987
BELA VISTA DE MINAS	989	24	7436	3630	CONTAGEM	46.188	1.895	457370	264545	INCONFIDENTES	546	12	5589	3222
BELMIRO BRAGA	216	3	2479	1319	COQUEIRAL	753	24	6799	4263	INDAIBIRA	451	1	4562	2271
BELO HORIZONTE	278.207	6.777	1863420	953071	CORACAO DE JESUS	763	22	17171	9049	INDIANOPOLIS	726	7	4582	2748
BELO ORIENTE	2.695	71	16779	8346	CORDISBURGO	394	17	6278	3699	INGAI	165	7	2145	1363
BELO VALE	1.047	12	6584	3861	CORDISLANDIA	280	3	2399	1355	INHAPIM	2.118	65	17755	9928
BERILO	152	1	7343	5712	CORINTO	1.444	48	16846	9062	INHAUMA	725	22	4470	2446
BERIZAL	250	1	3594	1955	COROACI	492	13	6611	4128	INIMUTABA	564	17	5262	2846
BERTOPOLIS	484	5	3302	2209	COROMANDEL	2.142	91	21354	12696	IPABA	1.833	53	11129	7144
BETIM	30.702	1.349	294745	180021	CORONEL FABRICIANO	14.252	352	66806	58210	IPANEMA	2.770	68	14347	8261
BIAS FORTES	115	4	2806	2102	CORONEL MURTA	335	7	6050	4058	IPATINGA	32.229	919	180368	111176
BICAS	1.498	46	10923	8392	CORONEL PACHECO	200	10	2440	1505	IPIACU	542	6	2985	1942
BIQUINHAS	172	4	2046	1307	CORONEL XAVIER CHAVES	318	4	2810	2010	IPIJUNA	1.379	43	6441	4253
BOA ESPERANCA	4.847	144	29513	16721	CORREGO DANTA	182	7	2347	1659	IRAI DE MINAS	888	14	4408	2468
BOCAINA DE MINAS	192	7	3670	2449	CORREGO DO BOM JESUS	463	8	2987	1968	ITABIRA	22.449	378	84190	43024
BOCAIUVA	2.691	69	32991	17197	CORREGO FUNDO	805	8	4637	2626	ITABIRINHA	1.115	40	7224	5705
BOM DESPACHO	5.891	107	35342	21081	CORREGO NOVO	327	13	1918	1170	ITABIRITO	13.807	159	40783	22233
BOM JARDIM DE MINAS	555	3	5669	3977	COUTO DE MAGALHAES DE MINAS	155	7	3390	2340	ITACAMBIRA	175	3	2920	1407
BOM JESUS DA PENHA	703	17	3170	2071	CRISOLITA	258	3	3722	1696	ITACARAMBI	756	17	9674	4731
BOM JESUS DO AMPARO	292	8	4333	2720	CRISTAIS	1.549	30	8979	6280	ITAGUARA	2.219	33	10495	5089
BOM JESUS DO GALHO	770	35	10439	5330	CRISTALIA	414	3	3374	1905	ITAPE	376	6	7545	2557
BOM REPOUSO	1.192	28	8839	3862	CRISTIANO OTONI	460	17	3901	2303	ITAJUBA	9.698	422	72832	39894
BOM SUCESSO	1.252	26	13442	8370	CRISTINA	585	9	7314	4374	ITAMARANDIBA	2.270	27	22418	10833
BONFIM	473	18	6683	4932	CRUCLANDIA	513	8	4673	2714	ITAMARATI DE MINAS	579	6	3328	2606
BONFINOPOLIS DE MINAS	583	13	3717	2668	CRUZEIRO DA FORTALEZA	368	7	3227	2073	ITAMBACURI	894	26	15496	8208
BONITO DE MINAS	110	0	6375	4104	CRUZILIA	1.440	42	11694	7701	ITAMBE DO MATO DENTRO	105	5	1694	1170
BORDA DA MATA	1.928	57	13534	9118	CUPARAQUE	502	7	3017	1991	ITAMOGI	1.277	45	8046	5211
BOTELHOS	1.853	34	10591	6100	CURRAL DE DENTRO	660								

**DISTRIBUIÇÃO DE CASOS E ÓBITOS CONFIRMADOS DA COVID-19 SEGUNDO LOCAL DE RESIDÊNCIA, MINAS GERAIS, 2020-2021**

Local de Residência	Casos*	Óbitos	Doses 1 Aplicadas	Doses 2 Aplicadas	Local de Residência	Casos*	Óbitos	Doses 1 Aplicadas	Doses 2 Aplicadas	Local de Residência	Casos*	Óbitos	Doses 1 Aplicadas	Doses 2 Aplicadas
LAGOA DOURADA	989	13	9312	5294	PEDRA BONITA	416	8	4623	2334	SAO FRANCISCO	1.758	71	38648	16048
LAGOA FORMOSA	2.119	65	14856	9716	PEDRA DO ANTA	165	3	2646	1697	SAO FRANCISCO DE PAULA	485	13	4797	2382
LAGOA GRANDE	868	30	6193	3487	PEDRA DO INDAIA	322	7	3276	2027	SAO FRANCISCO DE SALES	844	31	4111	2785
LAGOA SANTA	5.922	126	41932	22884	PEDRA DOURADA	213	2	2011	1174	SAO FRANCISCO DO GLORIA	445	6	3838	2647
LAJINHA	2.592	41	13100	5750	PEDRALVA	511	14	8314	5394	SAO GERALDO	1.008	27	7208	4684
LAMBARI	1.907	40	14447	6407	PEDRAS DE MARIA DA CRUZ	183	11	6390	2821	SAO GERALDO DA PIEDADE	261	13	2770	1706
LAMIM	155	3	2862	1904	PEDRINOPOLIS	512	9	2507	1497	SAO GERALDO DO BAIXO	220	7	2250	1217
LARANJAL	759	27	5167	3764	PEDRO LEOPOLDO	5.591	200	41938	25219	SAO GONCALO DO ABAETE	444	12	5060	2621
LASSANCE	472	6	5045	3084	PEDRO TEIXEIRA	25	0	1549	1189	SAO GONCALO DO PARA	555	24	8044	4406
LAVRAS	9.110	171	77984	45553	PEQUERI	230	6	2754	1625	SAO GONCALO DO RIO ABAIXO	1.519	26	11808	5977
LEANDRO FERREIRA	309	8	2585	1597	PEQUI	345	10	3189	1850	SAO GONCALO DO RIO PRETO	229	5	2500	1660
LEME DO PRADO	175	3	2950	1520	PERDIGAO	1.182	14	8212	3092	SAO GONCALO DO SAPUCAI	2.701	61	17925	9068
LEOPOLDINA	5.822	164	38825	22750	PERDIZES	1.794	27	11642	6582	SAO GOTARDO	4.463	93	26792	13260
LIBERDADE	257	9	4229	2610	PERDOES	2.236	37	15446	9500	SAO JOAO BATISTA DO GLORIA	1.093	32	5591	3656
LIMA DUARTE	857	48	13084	8837	PERIQUITO	609	24	4775	2964	SAO JOAO DA LAGOA	295	4	3347	2159
LIMEIRA DO OESTE	1.268	36	6729	3424	PESCADOR	496	6	2717	1633	SAO JOAO DA MATA	306	10	2230	1328
LONTRA	709	10	6065	3007	PIAU	140	12	2166	1393	SAO JOAO DA PONTE	537	23	17157	12931
LUISBURGO	450	16	4868	2935	PIEDADE DE CARATINGA	723	24	5569	2750	SAO JOAO DAS MISSOES	489	7	8460	6847
LUISLANDIA	232	2	3746	1590	PIEDADE DE PONTE NOVA	212	9	2961	1953	SAO JOAO DEL REI	9.196	226	73374	43957
LUMINARIAS	342	12	3549	1852	PIEDADE DO RIO GRANDE	383	10	3644	2364	SAO JOAO DO MANHUACU	913	29	7042	3874
LUZ	2.105	37	13318	7043	PIEDADE DOS GERAIS	78	5	4141	2400	SAO JOAO DO MANTENINHA	840	12	3911	2011
MACHACALIS	705	12	4710	2981	PIMENTA	899	21	6844	3674	SAO JOAO DO ORIENTE	782	24	5408	3320
MACHADO	4.586	97	28932	16134	PINGO-D'AGUA	421	11	3146	1816	SAO JOAO DO PACUI	49	3	2815	1403
MADRE DE DEUS DE MINAS	666	11	4679	2872	PINTOPOLIS	177	4	4582	2383	SAO JOAO DO PARAISO	1.763	21	14347	7714
MALACACHETA	1.456	28	12051	7180	PIRACEMA	102	15	5071	3270	SAO JOAO EVANGELISTA	1.019	18	11625	6848
MAMONAS	479	6	4345	2672	PIRAJUBA	709	27	5041	2718	SAO JOAO NEPOMUCENO	2.565	44	20204	11721
MANGA	1.502	17	12618	7556	PIRANGA	582	36	12010	8661	SAO JOAQUIM DE BICAS	1.761	110	20676	9784
MANHUACU	7.374	220	69658	37328	PIRANGUCU	491	15	4334	2588	SAO JOSE DA BARRA	720	17	5374	2776
MANHUMIRIM	2.206	46	15136	8570	PIRANGUINHO	957	48	5869	3518	SAO JOSE DA LAPA	2.572	45	17242	7502
MANTENA	3.254	78	17567	9817	PIRAPETINGA	2.454	32	8094	4693	SAO JOSE DA SAFIRA	417	13	2376	1386
MAR DE ESPANHA	1.402	38	9233	3637	PIRAPORA	6.479	95	41070	25481	SAO JOSE DA VARGINHA	239	1	3403	1979
MARAVILHAS	682	7	5287	2739	PIRAUBA	1.611	25	8909	5058	SAO JOSE DO ALEGRE	236	7	2906	1725
MARIA DA FE	1.334	43	10647	6183	PITANGUI	2.347	99	18698	10701	SAO JOSE DO DIVINO	361	3	2497	1309
MARIANA	10.273	101	45275	24457	PIUMHI	5.554	114	26421	14361	SAO JOSE DO GOIABAL	403	15	4141	2661
MARILAC	299	10	2829	1703	PLANURA	1.863	49	8177	3755	SAO JOSE DO JACURI	330	3	4772	2786
MARIO CAMPOS	1.322	53	11191	6457	POCO FUNDO	1.681	11	13292	8309	SAO JOSE DO MANTIMENTO	251	3	2036	1175
MARIPE DE MINAS	338	12	2633	2006	POCOS DE CALDAS	13.893	501	127418	78202	SAO LOURENCO	5.933	149	32754	22707
MARLIERIA	381	17	3235	1991	POCRANE	792	8	6625	4233	SAO MIGUEL DO ANTA	524	13	4943	2927
MARMELOPOLIS	195	7	2362	1381	POMPEU	3.542	52	21147	10215	SAO PEDRO DA UNIAO	331	9	3866	2756
MARTINHO CAMPOS	1.339	35	10449	5791	PONTE NOVA	6.504	205	45566	33387	SAO PEDRO DO SUACUI	343	10	3935	2410
MARTINS SOARES	464	12	5790	3267	PONTO CHIQUE	328	13	2085	1037	SAO PEDRO DOS FERROS	444	15	6210	3605
MATA VERDE	577	8	5509	3250	PONTO DOS VOLANTES	499	21	7388	4007	SAO ROMAO	344	7	5664	2938
MATERLANDIA	235	1	3498	2413	PORTEIRINHA	2.888	63	26607	13980	SAO ROQUE DE MINAS	823	19	5511	3080
MATEUS LEME	6.797	88	25286	13868	PORTO FIRME	791	15	7954	4519	SAO SEBASTIAO DA BELA VISTA	588	14	4638	2589
MATHIAS LOBATO	337	12	2283	1269	POTE	1.076	19	11175	4721	SAO SEBASTIAO DA VARGEM ALEGRE	201	4	2408	1493
MATIAS BARBOSA	1.925	59	10550	5402	POUSO ALEGRE	24.047	460	117810	68957	SAO SEBASTIAO DO ANTA	448	11	4816	2497
MATIAS CARDOSO	313	12	5642	4480	POUSO ALTO	901	28	5274	3036	SAO SEBASTIAO DO MARANHAO	494	3	6450	3050
MATIPO	1.466	36	13029	6409	PRADOS	780	19	8640	5232	SAO SEBASTIAO DO OESTE	481	11	7756	3567
MATO VERDE	1.150	15	9306	4807	PRATA	3.213	109	19788	11570	SAO SEBASTIAO DO PARAISO	6.835	277	48840	30802
MATOZINHOS	3.770	106	28185	16057	PRATAPOLIS	631	25	6602	4572	SAO SEBASTIAO DO RIO PRETO	140	2	1267	1020
MATUTINA	243	6	3296	2570	PRATINHA	296	3	2859	1954	SAO SEBASTIAO DO RIO VERDE	334	4	1684	1034
MEDEIROS	270	1	2738	1686	PRESIDENTE BERNARDES	281	8	3914	2611	SAO THOME DAS LETRAS	320	6	5056	2902
MEDINA	1.196	26	13877	7958	PRESIDENTE JUSCELINO	148	6	3128	2151	SAO TIAGO	908	17	8622	5197
MENDES PIMENTEL	835	9	4397	2993	PRESIDENTE KUBITSCHKEK	209	7	2672	1393	SAO TOMAS DE AQUINO	475	24	5218	2883
MERCES	444	21	8113	5090	PRESIDENTE OLEGARIO	1.095	33	12784	7111	SAO VICENTE DE MINAS	388	8	5664	3524
MESQUITA	422	7	4049	2716	PRUDENTE DE MORAIS	596	22	7199	4043	SAPUCAI-MIRIM	592	7	4796	2563
MINAS NOVAS	852	25	15898	10233	QUARTEL GERAL	173	3	2605	1569	SARDOA	476	10	4107	1711
MINDURI	197	8	2940	1196	QUELUZITO	110	5	1843	1206	SARZEDO	2.306	77	23796	13451
MIRABELA	1.050	19	8430	4758	RAPOSOS	1.979	42	12004	5942	SEM-PEIXE	166	6	2420	1743
MIRADOURO	847	14	7199	4322	RAUL SOARES	2.510	59	17650	10748	SENADOR AMARAL	828	10	4366	1918
MIRAI	1.828	18	9355	5909	RECREIO	777	18	7355	4657	SENADOR CORTES	256	3	1666	1120
MIRAVANIA	8	2	2757	2107	REDUTO	424	11	5444	2310	SENADOR FIRMINO	842	9	5923	3877
MOEDA	384	13	3692	2130	RESENDE COSTA	653	22	8552	5029	SENADOR JOSE BENTO	184	6	1391	966
MOEMA	1.034	12	5704	2924	RESPLENDOR	2.102	53	10963	7778	SENADOR MODESTINO GONCALVES	190	8	3266	2005
MONJOLOS	61	2	1679	958	RESSAQUINHA	314	11	4158	2718	SENHORA DE OLIVEIRA	288	8	4467	2568
MONSENHOR PAULO	896	9	6418	3637	RIACHINHO	628	11	5093	3158	SENHORA DO PORTO	108	1	2385	1655
MONTALVANIA	1.407	18	10203	5006	RIACHO DOS MACHADOS	573	8	5862	2457	SENHORA DOS REMEDIOS	424	17	7413	5135
MONTE ALEGRE DE MINAS	1.786	42	14810	8148	RIBEIRAO DAS NEVES	18.937	813	167303	59077	SERICITA	722	4	5097	2774
MONTE AZUL	1.707	31	16500	10560	RIBEIRAO VERMELHO	392	10	2973	1979	SERITINGA	117	2	1618	988
MONTE BELO	1.189	35	11052	6432	RIO ACIMA	984	33	7302	4217	SERRA AZUL DE MINAS	148	0	2894	1259
MONTE CARMELO	4.937	174	35143	21800	RIO CASCA	1.052	46	9875	5593	SERRA DA SAUDADE	57	0	690	470
MONTE FORMOSO	381	6	3157	1609	RIO DO PRADO	386	7	3592	2216	SERRA DO SALITRE	1.381	42	10055	5627
MONTE SANTO DE MINAS	1.534	55	15211	8234	RIO DOCE	276	10	2605	2236	SERRA DOS AIMORES	581	10	5591	2745
MONTE SIAO	2.787	37	16491	9432	RIO ESPERA	342	10	4174	2303	SERRANIA	744	22	5293	3411
MONTES CLAROS	42.442	968	276073	156376	RIO MANSO	503	12	4347	2779	SERRANOPOLIS DE MINAS	210	2	3030	1575
MONTEZUMA	571	5	4797	2267	RIO NOVO	481	28	6540	4392	SERRANOS	52	0	1505	963
MORADA NOVA DE MINAS	628	12	7747	4686	RIO PARANAIBA	1.866	29	10632	6331	SERRO	1.201	17	15400	7600
MORRO DA GARCA	109	9	1879	933	RIO PARDO DE MINAS	1.321	8	17730	8257	SETE LAGOAS	22.846	606	165375	78945
MORRO DO PILAR	176	4	2478	1493	RIO PIRACICABA	2.322	28	11851	8125	SETUBINHA	219	3	5989	3058
MUNHOZ	599	14	4551	2605	RIO POMBA	1.059	36	12305	7530	SILVEIRANIA	106	3	2061	1585
MURIAE	11.509	332	83828	50065	RIO PRETO	502	6	4020	2047	SILVIANOPOLIS	316	12	4136	2212
MUTUM	2.201	39	19801	10982	RIO VERMELHO	497	4	8445	4385	SIMAO PEREIRA	275	13	2447	1517
MUZAMBINHO	1.805	36	17179	10473	RITAPOLIS	270	13	3840	2754	SIMONESIA	1.310	42	14353	9133
NACIP RAYDAN	243	7	1911	1212	ROCHEDO DE MINAS	234	4	1933	1279	SOBRALIA	269	17	3903	1926
NANUQUE	4.402	127	27121	13818	RODEIRO	946	17	6372	3038	SOLEDADE DE MINAS	376	8	4465	1981
NAQUE	581	23	3865	2199	ROMARIA	387	8	2657	1606	TABULEIRO	282	13	3560	2446
NATALANDIA	322	8	2635	1387	ROSARIO DA LIMEIRA	266	7	2923	987	TAIOBEIRAS	3.614	36	21487	8833
NATERCIA	481	8	3955	2692	RUBELITA	189	3	4654	2430	TAPARUBA	337	10	2592	1407
NAZARENO	546	9	6893	4215	RUBIM	1.195	26	6844	3539	TAPIRA				