

BOLETIM EPIDEMIOLÓGICO

COVID-19: Doença causada pelo coronavírus – 19

quinta-feira, 12 de agosto de 2021



SAÚDE



MINAS GERAIS
GOVERNO DIFERENTE.
ESTADO EFICIENTE.



CENÁRIO EM MINAS GERAIS - COVID-19 CORONAVÍRUS

Total de Casos Confirmados

2.012.190

Casos em Acompanhamento

49.035

Casos Recuperados

1.911.541

Óbitos Confirmados

51.614

Fonte: Painel COVID-19 MG/Sala de Situação/SubVS/SES/MG. Dados parciais, sujeitos a alterações.

TOTAL DE CASOS CONFIRMADOS: soma dos casos confirmados que não evoluíram para óbito e dos óbitos confirmados por COVID-19.

CASOS RECUPERADOS: casos confirmados de COVID-19 que receberam alta hospitalar e/ou cumpriram isolamento domiciliar de 10 dias E estão há 72h assintomáticos (sem a utilização de medicamentos sintomáticos) E sem intercorrências.

CASOS EM ACOMPANHAMENTO: casos confirmados de COVID-19 que não evoluíram para óbito, cuja condição clínica permanece sendo acompanhada ou aguarda atualização pelos municípios.

ÓBITOS CONFIRMADOS: óbitos confirmados para COVID-19.



Nº de Casos Confirmados nas Últimas 24h

4.525



Nº de Óbitos Confirmados nas Últimas 24h

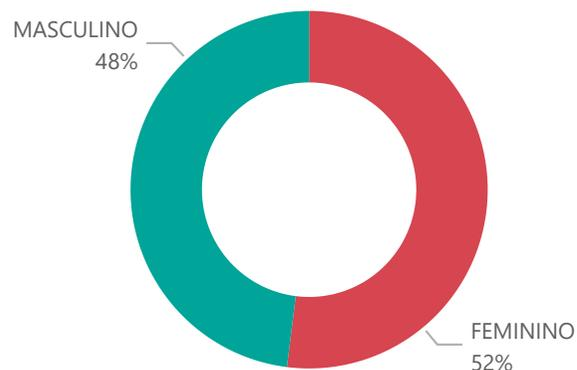
112

Observação: o “número de casos e óbitos confirmados nas últimas 24h” pode não retratar a ocorrência de novos casos no período, mas o total de casos notificados à SES/MG nas últimas 24h.

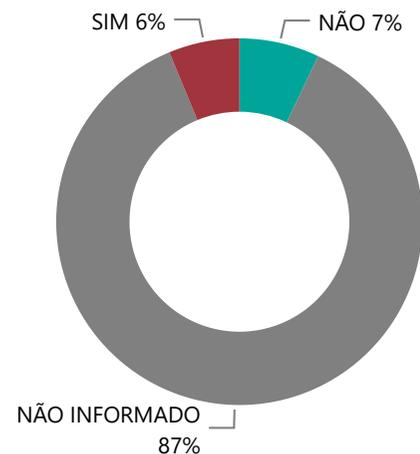
1

PERFIL EPIDEMIOLÓGICO DOS CASOS CONFIRMADOS DE COVID-19 QUE NÃO EVOLUÍRAM PARA ÓBITO, MG, 2020-2021

Quantidade de Casos por Sexo

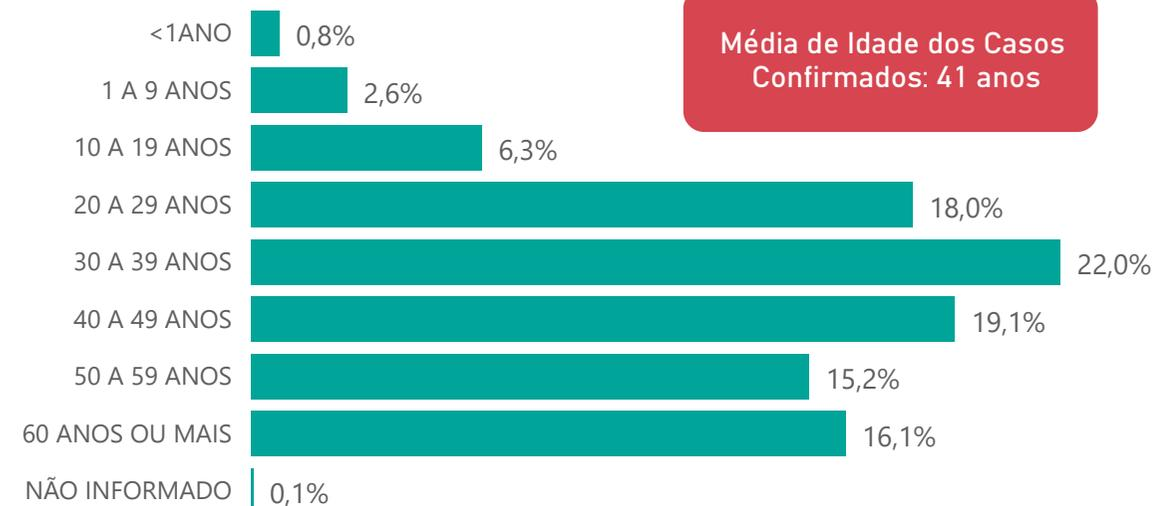


Apresenta Fator de Risco (Comorbidade*)

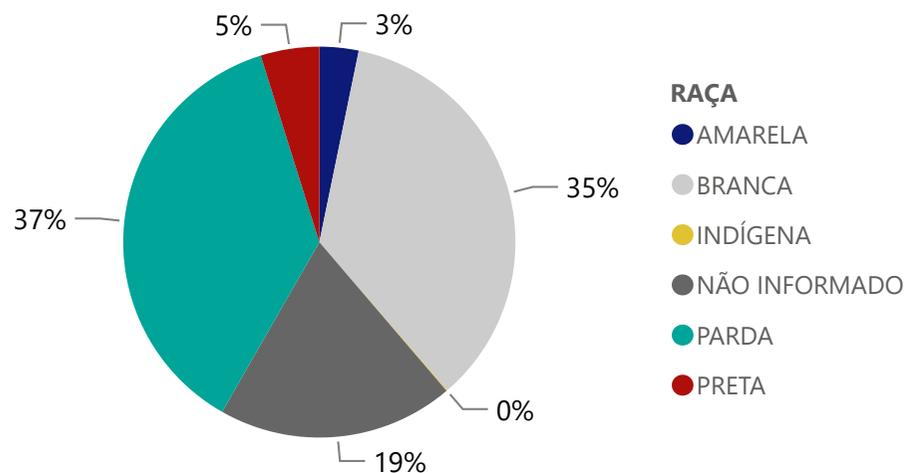


*Dados parciais, aguardando atualização dos municípios.

Quantidade de casos por Faixa Etária



Notificações por Raça



Municípios Afetados



CMC

CORONA VÍRUS

2

DADOS DE HOSPITALIZAÇÃO E ISOLAMENTO DOMICILIAR DOS CASOS CONFIRMADOS DE COVID-19, MG, 2020-2021

Internados*



178.308

Isolamento Domiciliar



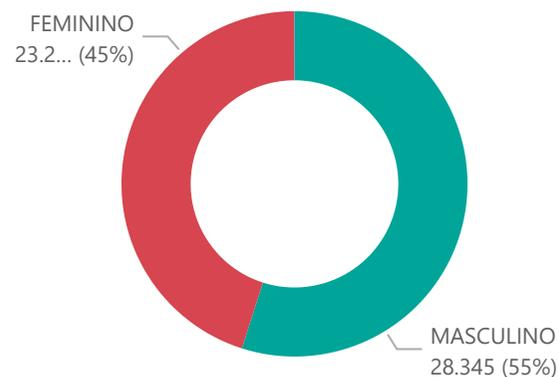
1.833.882

*Casos confirmados de COVID-19 que precisaram de internação hospitalar na rede pública ou privada de Minas Gerais. Dados cumulativos, registrados desde o início da pandemia.

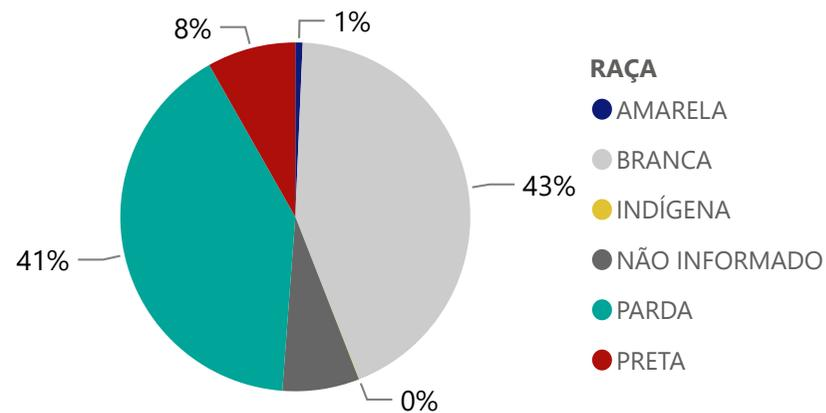
Fonte: Painel COVID-19 MG/ Sala de Situação/SubVS/SES-MG; E-SUS VE; SIVEP-Gripe. Dados parciais, sujeitos a alterações.

Fonte: Sala de Situação/SubVS/SES-MG; E-SUS VE; SIVEP-Gripe. Dados parciais, sujeitos a alterações.

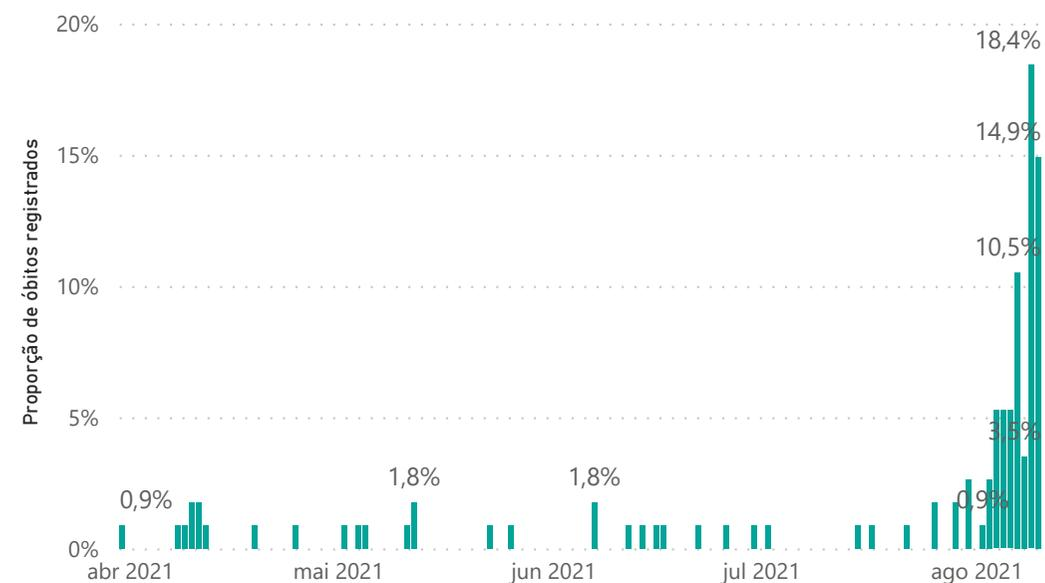
Quantidade de Óbitos por Sexo



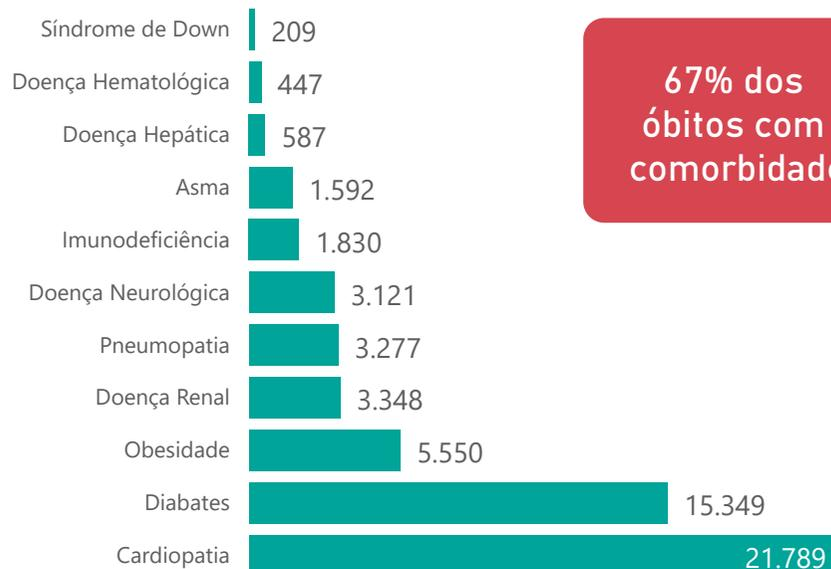
Notificações por Raça



Óbitos Registrados nas Últimas 24 Horas, por Data de Ocorrência



Comorbidade*



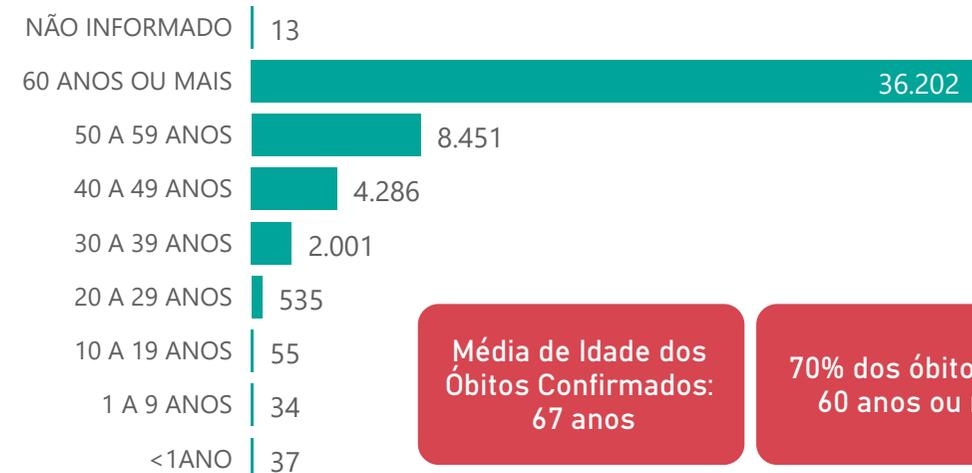
67% dos óbitos com comorbidade

2,6%

Nº de Municípios com Óbitos



Quantidade de Óbitos por Faixa Etária



Média de Idade dos Óbitos Confirmados: 67 anos

70% dos óbitos com 60 anos ou mais

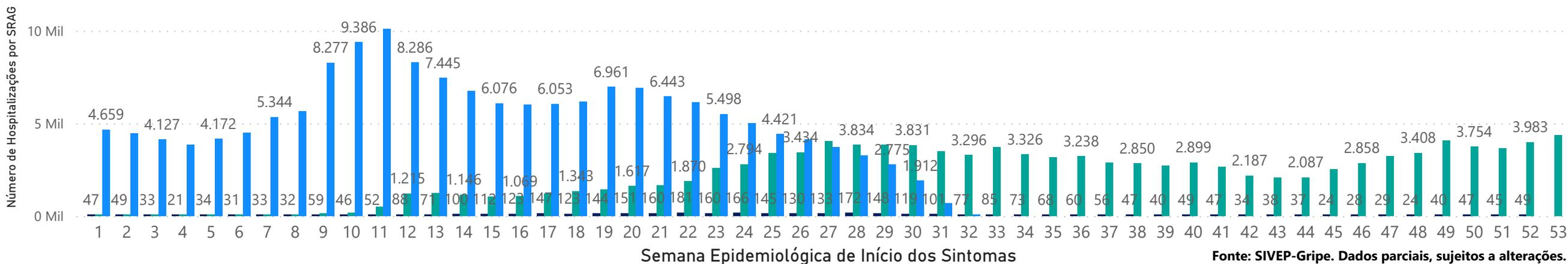
*Os casos que evoluíram a óbito podem ter mais de uma comorbidade.

4

HOSPITALIZAÇÕES POR SÍNDROME RESPIRATÓRIA AGUDA GRAVE (SRAG) 2019-2021

NÚMERO DE HOSPITALIZAÇÕES POR SÍNDROME RESPIRATÓRIA AGUDA GRAVE (SRAG) SEGUNDO SEMANA EPIDEMIOLÓGICA (SE) DE INÍCIO DE SINTOMAS, MG, 2019 - 2021

ANO ● 2019 ● 2020 ● 2021



Fonte: SIVEP-Gripe. Dados parciais, sujeitos a alterações.

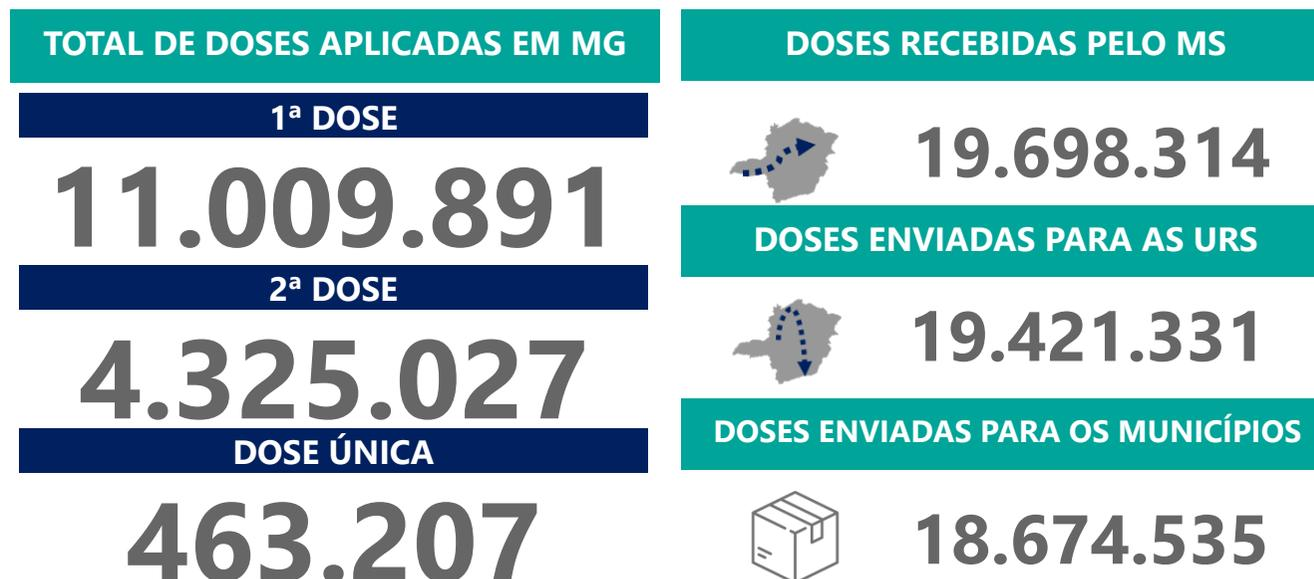
5 DADOS LABORATORIAIS DE COVID-19, REDE PÚBLICA-MG 2020-2021



Fonte: GAL/FUNED. COES MINAS/COVID-19/SESMG. Dados parciais, sujeitos a alterações.

*Não apresentaram resultado que pode ser concluído como positivo ou negativo.

6 DADOS DE VACINAÇÃO



DISTRIBUIÇÃO DE CASOS E ÓBITOS CONFIRMADOS DA COVID-19 SEGUNDO LOCAL DE RESIDÊNCIA, MINAS GERAIS, 2020-2021

Local de Residência	Casos*	Óbitos	Doses 1 Aplicadas	Doses 2 Aplicadas
ABADIA DOS DOURADOS	524	16	4281	1567
ABAETE	1.507	37	10781	4037
ABRE CAMPO	1.238	16	7298	3153
ACAIACA	220	11	2589	1149
ACUCENA	767	34	4616	1754
AGUA BOA	589	8	5604	2583
AGUA COMPRIDA	176	8	1329	710
AGUANIL	656	8	2595	1098
AGUAS FORMOSAS	918	33	9337	2944
AGUAS VERMELHAS	452	10	5749	2203
AIMORES	1.991	72	15942	5988
AIURUOCA	319	9	3695	1722
ALAGOA	437	7	1701	865
ALBERTINA	242	9	1838	835
ALEM PARAIBA	3.183	149	21179	8059
ALFENAS	10.182	202	28817	9100
ALFREDO VASCONCELOS	588	13	3119	1320
ALMENARA	4.420	47	18533	6705
ALPERCATA	480	20	4027	1721
ALPINOPOLIS	1.524	38	9994	3967
ALTEROSA	742	33	7420	3890
ALTO CAPARAO	404	9	2627	1021
ALTO JEQUITIBA	879	11	4369	1840
ALTO RIO DOCE	513	29	6119	2822
ALVARENGA	509	4	2717	920
ALVINOPOLIS	717	22	8369	3779
ALVORADA DE MINAS	275	3	1837	654
AMPARO DO SERRA	156	8	2804	1162
ANDRADAS	3.844	120	22695	8138
ANDRELANDIA	192	14	3942	2804
ANGELANDIA	250	3	3559	1191
ANTONIO CARLOS	745	16	6100	2901
ANTONIO DIAS	566	26	5602	2148
ANTONIO PRADO DE MINAS	161	5	1360	810
ARACAI	71	1	1590	642
ARACITABA	82	9	1411	774
ARACUAI	1.899	51	16251	7434
ARAGUARI	17.046	432	56083	22900
ARANTINA	207	4	2021	830
ARAPONGA	661	9	4226	816
ARAPORA	1.979	35	3759	1507
ARAPUA	282	2	2063	1015
ARAUJOS	933	14	4472	1719
ARAXA	13.940	233	54224	22446
ARCEBURGO	1.231	33	5287	2397
ARCOS	5.588	112	21834	9132
AREADO	1.155	28	7384	3064
ARGIRITA	272	8	1802	781
ARICANDUVA	141	0	2738	1140
ARINOS	827	27	8884	3276
ASTOLFO DUTRA	1.324	25	8090	2941
ATALEIA	1.164	11	5534	3689
AUGUSTO DE LIMA	267	10	2655	1064
BAEPENDI	1.514	32	10153	4719
BALDIM	650	22	4228	1672
BAMBUI	1.813	31	13767	6309
BANDEIRA	467	9	2813	955
BANDEIRA DO SUL	654	15	3093	1168
BARAO DE COCAIS	4.161	67	16620	6889
BARAO DE MONTE ALTO	330	12	3284	1567
BARBACENA	8.466	290	81755	36744
BARRA LONGA	406	10	3269	1601
BARROSO	1.997	57	12472	4286
BELA VISTA DE MINAS	867	24	5540	1428
BELMIRO BRAGA	206	3	2059	771
BELO HORIZONTE	258.368	6.354	1450022	668579
BELO ORIENTE	2.638	68	12137	4569
BELO VALE	1.016	12	4644	2188
BERILO	152	1	6956	3833
BERIZAL	243	1	2916	1012
BERTOPOLIS	481	3	2663	1275
BETIM	29.837	1.308	202198	73848
BIAS FORTES	111	3	2559	1237
BICAS	1.404	44	8654	4269
BIQUINHAS	133	3	1471	780
BOA ESPERANCA	4.694	141	19405	9161
BOCAINA DE MINAS	180	7	2567	1194
BOCAIUVA	2.523	67	18851	6632
BOM DESPACHO	5.223	92	26025	10410
BOM JARDIM DE MINAS	488	3	3676	1486
BOM JESUS DA PENHA	651	17	2347	1242
BOM JESUS DO AMPARO	260	7	3419	1561
BOM JESUS DO GALHO	762	34	8250	2948
BOM REPOUSO	1.107	24	5235	2340
BOM SUCESSO	1.165	22	9101	3589
BONFIM	455	16	5519	2688
BONFINOPOLIS DE MINAS	530	14	3114	1433
BONITO DE MINAS	105	0	4324	2175
BORDA DA MATA	1.858	55	11315	4941
BOTELHOS	1.773	30	7381	3473
BOTUMIRIM	233	4	2758	822
BRAS PIRES	274	8	2589	1096
BRASILANDIA DE MINAS	1.458	25	6626	2248
BRASILIA DE MINAS	1.353	9	16278	7371
BRAUNAS	242	10	2990	1494
BRAZOPOLIS	863	33	7252	3457
BRUMADINHO	3.871	86	22846	8989
BUENO BRANDAO	947	30	5503	2597
BUENOPOLIS	293	12	3598	1734
BUGRE	358	13	2554	1079
BURITIS	1.986	41	10109	3279
BURITIZEIRO	1.463	33	11373	3903
CABECEIRA GRANDE	464	6	3174	910
CABO VERDE	730	9	6500	2751
CACHOEIRA DA PRATA	213	13	2005	999
CACHOEIRA DE MINAS	1.045	16	6386	2620
CACHOEIRA DE PAJEU	515	11	3894	1470
CACHOEIRA DOURADA	168	2	1772	762
CAETANOPOLIS	1.120	20	5425	1771
CAETE	2.019	69	20626	8386
CAIANA	153	7	2697	910
CAJURI	419	6	2458	1295
CALDAS	980	36	8187	2926
CAMACHO	136	2	1530	805
CAMANDUCAIA	3.343	69	11688	3644
CAMBUI	3.960	60	12019	5566
CAMBUQUIRA	821	25	7868	3157
CAMPANARIO	243	6	2287	815
CAMPANHA	2.081	41	8938	3479
CAMPESTRE	2.057	43	11072	4255
CAMPINA VERDE	1.320	33	10615	3590
CAMPO AZUL	210	0	1506	697
CAMPO BELO	6.760	205	28269	12360
CAMPO DO MEIO	905	16	7177	2621
CAMPO FLORIDO	978	16	3909	1301
CAMPOS ALTOS	1.228	24	6088	2462
CAMPOS GERAIS	2.373	44	15469	5717
CANA VERDE	640	8	2899	1444
CANAA	346	1	2621	1609
CANAPOLIS	1.467	34	6032	2287
CANDEIAS	841	21	9173	4335
CANTAGALO	249	4	2448	999
CAPARAO	353	7	2133	878
CAPELA NOVA	156	5	2780	1364
CAPELINHA	2.938	35	16527	6056
CAPETINGA	806	28	3509	1436
CAPIIM BRANCO	799	18	4361	2071
CAPINOPOLIS	2.299	46	8406	3109
CAPITAO ANDRADE	434	20	3129	1126
CAPITAO ENEAS	1.247	19	5753	1646
CAPITOLIO	1.172	36	5616	2342
CAPUTIRA	941	17	4945	1861

Local de Residência	Casos*	Óbitos	Doses 1 Aplicadas	Doses 2 Aplicadas
CARAI	994	16	10812	3694
CARANAIBA	122	4	1836	751
CARANDAI	1.972	51	12092	5222
CARANGOLA	3.952	112	20759	7993
CARATINGA	9.584	247	48565	16602
CARBONITA	628	5	4691	1443
CAREACU	615	12	3656	1584
CARLOS CHAGAS	2.317	37	9766	4170
CARMESIA	106	1	1815	759
CARMO DA CACHOEIRA	592	14	5465	2228
CARMO DA MATA	908	9	5492	2687
CARMO DE MINAS	893	22	6797	2552
CARMO DO CAJURU	1.199	43	11521	4022
CARMO DO PARANAIBA	3.085	108	17949	6988
CARMO DO RIO CLARO	1.407	56	10278	4681
CARMOPOLIS DE MINAS	2.174	51	9713	3228
CARNEIRINHO	1.203	44	5852	2321
CARRANÇAS	349	10	2463	1027
CARVALHOPOLIS	230	4	2056	959
CARVALHOS	223	2	2761	1136
CASA GRANDE	80	4	1213	605
CASCALHO RICO	203	4	1693	717
CASSIA	1.544	50	9190	4252
CATAGUASES	7.371	253	41983	16024
CATAS ALTAS	512	12	2700	1034
CATAS ALTAS DA NORUEGA	115	4	1630	923
CATUJI	543	7	3267	875
CATUTI	231	4	2685	1128
CAXAMBU	1.638	46	13181	4978
CEDRO DO ABAETE	38	0	792	382
CENTRAL DE MINAS	690	31	3513	1430
CENTRALINA	1.208	50	5507	2013
CHACARA	222	10	2548	782
CHALE	672	9	3295	1495
CHAPADA DO NORTE	215	3	6551	2877
CHAPADA GAUCHA	1.139	12	6241	2321
CHIADOR	323	7	1560	655
CIPOTANEA	503	21	3298	1401
CLARAVAL	506	3	2626	937
CLARO DOS POCOES	452	10	3970	1470
CLAUDIO	3.908	63	16371	4184
COIMBRA	571	11	3781	1770
COLUNA	440	6	4499	2149
COMENDADOR GOMES	408	5	1678	767
COMERCINHO	388	6	3527	1713
CONCEICAO DA APARECIDA	715	9	4834	2259
CONCEICAO DA BARRA DE MINAS	258	3	2086	917
CONCEICAO DAS ALAGOAS	4.466	131	11453	3778
CONCEICAO DAS PEDRAS	166	4	1181	536
CONCEICAO DE IPANEMA	384	3	2319	940
CONCEICAO DO MATO DENTRO	2.904	37	11491	3672
CONCEICAO DO PARA	333	10	3405	1002
CONCEICAO DO RIO VERDE	1.218	22	6444	2319
CONCEICAO DOS OUROS	1.039	34	6464	1930
CONEGO MARINHO	119	2	3172	1335
CONFINS	535	15	9963	1249
CONGONHAL	1.298	30	5974	2567
CONGONHAS	8.061	105	29330	10691
CONGONHAS DO NORTE	93	3	2055	859
CONQUISTA	760	14	4203	1354
CONSELHEIRO LAFAIETE	14.542	270	61274	25628
CONSELHEIRO PENA	2.205	34	11141	4101
CONSOLACAO	76	3	1103	449
CONTAGEM	43.065	1.811	308126	118365
COQUEIRAL	701	21	4595	2284
CORACAO DE JESUS	728	19	12330	3818
CORDISBURGO	387	17	4796	1546
CORDISLANDIA	264	3	1611	667
CORINTO	1.242	44	12073	4396
COROACI	477	11	4942	2178
COROMANDEL	2.096	90	14784	5487
CORONEL FABRICIANO	13.829	332	48990	23928
CORONEL MURTA	316	5	4376	1829
CORONEL PACHECO	200	10	1867	748
CORONEL XAVIER CHAVES	305	4	2023	901
CORREGO DANTA	163	7	2347	1004
CORREGO DO BOM JESUS	449	8	2327	1173
CORREGO FUNDO	673	8	3336	1387
CORREGO NOVO	303	13	1572	592
COUTO DE MAGALHAES DE MINAS	111	5	2959	948
CRISOLITA	255	3	2558	875
CRISTAIS	1.478	30	7402	2445
CRISTALIA	389	3	2363	721
CRISTIANO OTONI	441	15	2635	973
CRISTINA	535	8	5229	2090
CRUCILANDIA	475	7	2957	1471
CRUZEIRO DA FORTALEZA	350	6	2215	954
CRUZILIA	1.240	37	8482	3992
CUPARAQUE	493	7	2573	1057
CURRAL DE DENTRO	646	11	3348	1075
CURVELO	4.854	267	44988	17473
DATAS	531	13	2472	880
DELFIN MOREIRA	452	24	3920	1557
DELFINOPOLIS	453	10	3964	1549
DELTA	1.471	24	4011	1046
DESCOBERTO	351	10	3063	1169
DESTERRO DE ENTRE RIOS	367	10	4385	1734
DESTERRO DO MELO	147	0	1684	1084
DIAMANTINA	4.428	90	24817	9647
DIOGO DE VASCONCELOS	150	0	2115	974
DIONISIO	356	15	4772	1844
DIVINESIA	329	8	2355	809
DIVINO	1.590	34	11617	4536
DIVINO DAS LARANJEIRAS	330	14	3068	1265
DIVINOLANDIA DE MINAS	392	10	4341	1589
DIVINOPOLIS	18.426	584	121210	54841
DIVISA ALEGRE	402	10	2873	997
DIVISA NOVA	506	13	3002	1249
DIVISOPOLIS	479	7	4366	1522
DOM BOSCO	297	9		

DISTRIBUIÇÃO DE CASOS E ÓBITOS CONFIRMADOS DA COVID-19 SEGUNDO LOCAL DE RESIDÊNCIA, MINAS GERAIS, 2020-2021

Local de Residência	Casos*	Óbitos	Doses 1 Aplicadas	Doses 2 Aplicadas	Local de Residência	Casos*	Óbitos	Doses 1 Aplicadas	Doses 2 Aplicadas	Local de Residência	Casos*	Óbitos	Doses 1 Aplicadas	Doses 2 Aplicadas
LAGOA DOURADA	787	14	5962	2451	PEDRA BONITA	396	8	2675	836	SAO FRANCISCO	1.391	38	26447	8820
LAGOA FORMOSA	2.035	61	11469	5643	PEDRA DO ANTA	162	2	1813	1012	SAO FRANCISCO DE PAULA	444	9	3357	1369
LAGOA GRANDE	795	30	4302	1845	PEDRA DO INDAIA	321	7	2584	964	SAO FRANCISCO DE SALES	814	28	2905	1004
LAGOA SANTA	5.714	121	28703	11149	PEDRA DOURADA	196	1	1299	409	SAO FRANCISCO DO GLORIA	438	6	12904	1266
LAJINHA	2.511	39	9006	3701	PEDRALVA	458	13	5730	2755	SAO GERALDO	982	26	6198	2272
LAMBARI	1.786	39	10185	3616	PEDRAS DE MARIA DA CRUZ	184	10	4854	1696	SAO GERALDO DA PIEDADE	248	11	1996	815
LAMIM	120	3	2387	1085	PEDRINOPOLIS	429	8	2013	869	SAO GERALDO DO BAIXO	217	7	1862	614
LARANJAL	649	26	4468	1805	PEDRO LEOPOLDO	5.422	189	31444	10745	SAO GONCALO DO ABAETE	417	12	3834	1467
LASSANCE	429	6	3683	1607	PEDRO TEIXEIRA	25	0	1144	488	SAO GONCALO DO PARA	557	22	6065	2068
LAVRAS	8.344	164	56925	21427	PEQUERI	211	6	2317	663	SAO GONCALO DO RIO ABAIXO	1.310	25	8802	2529
LEANDRO FERREIRA	305	7	1765	660	PEQUI	340	9	2352	996	SAO GONCALO DO RIO PRETO	208	5	1804	843
LEME DO PRADO	173	3	2410	1000	PERDIGAO	1.153	14	6088	1433	SAO GONCALO DO SAPUCAI	2.600	61	12052	4722
LEOPOLDINA	5.431	149	31985	11514	PERDIZES	1.696	23	7146	3041	SAO GOTARDO	3.845	85	15940	7465
LIBERDADE	232	7	3240	1339	PERDOES	2.063	35	11237	5231	SAO JOAO BATISTA DO GLORIA	1.069	32	4042	1730
LIMA DUARTE	823	49	10725	3723	PERQUITO	595	23	3546	1191	SAO JOAO DA LAGOA	282	4	2531	959
LIMEIRA DO OESTE	1.204	33	4896	1368	PESCADOR	482	6	2296	897	SAO JOAO DA MATA	303	9	1557	649
LONTRA	638	10	3905	1453	PIAU	135	12	1735	809	SAO JOAO DA PONTE	531	23	12827	6602
LUISBURGO	425	15	2665	943	PIEDADE DE CARATINGA	708	23	3392	1310	SAO JOAO DAS MISSOES	442	7	8356	6193
LUISLANDIA	208	2	2850	972	PIEDADE DE PONTE NOVA	210	9	2145	892	SAO JOAO DEL REI	8.249	217	54918	20490
LUMINARIAS	301	11	2240	621	PIEDADE DO RIO GRANDE	367	10	2806	1191	SAO JOAO DO MANHUACU	872	28	4725	1548
LUZ	1.957	37	9910	4047	PIEDADE DOS GERAIS	78	5	2713	1358	SAO JOAO DO MANTENINHA	829	12	3114	1150
MACHACALIS	694	11	3460	1636	PIMENTA	621	18	4461	1720	SAO JOAO DO ORIENTE	766	22	4104	1461
MACHADO	4.455	101	20568	7239	PINGO-D'AGUA	407	9	2289	829	SAO JOAO DO PACUI	43	2	2195	717
MADRE DE DEUS DE MINAS	565	11	3334	1060	PINTOPOLIS	138	3	3364	1496	SAO JOAO DO PARAISO	1.699	20	9617	3168
MALACACHETA	1.444	26	9196	3006	PIRACEMA	103	14	3396	1682	SAO JOAO EVANGELISTA	989	15	8415	3354
MAMONAS	478	6	2510	801	PIRAJUBA	689	27	3541	1114	SAO JOAO NEPOMUCENO	2.383	36	16403	6350
MANGA	1.464	17	9671	4886	PIRANGA	560	33	9815	4679	SAO JOAQUIM DE BICAS	1.720	106	14358	4314
MANHUACU	7.108	209	49784	19045	PIRANGUCU	466	15	3103	1474	SAO JOSE DA BARRA	633	17	3816	1317
MANHUMIRIM	2.118	41	10831	4287	PIRANGUINHO	929	46	3621	1565	SAO JOSE DA LAPA	2.480	43	11896	3341
MANTENA	3.184	76	14310	5572	PIRAPETINGA	2.351	30	6160	2152	SAO JOSE DA SAFIRA	405	11	1639	640
MAR DE ESPANHA	1.152	33	6653	2181	PIRAPORA	6.051	87	30706	10802	SAO JOSE DA VARGINHA	232	1	2166	922
MARAVILHAS	662	7	3469	1036	PIRAUBA	1.540	25	7092	2652	SAO JOSE DO ALEGRE	231	7	2030	713
MARIA DA FE	1.151	39	7018	3092	PITANGUI	2.196	97	12487	5319	SAO JOSE DO DIVINO	351	3	1980	692
MARIANA	9.401	95	28484	10409	PIUMHI	4.165	83	19371	7458	SAO JOSE DO GOIABAL	389	12	3413	1634
MARILAC	288	10	2045	893	PLANURA	1.815	45	5294	1590	SAO JOSE DO JACURI	321	3	3181	1420
MARIO CAMPOS	1.292	51	7462	2214	POCO FUNDO	1.598	11	10883	4071	SAO JOSE DO MANTIMENTO	246	3	1484	594
MARIPE DE MINAS	320	11	2150	1005	POCOS DE CALDAS	13.505	469	91413	39520	SAO LOURENCO	5.360	133	25003	11275
MARLIERIA	375	17	2330	975	POCRANE	782	9	4699	2122	SAO MIGUEL DO ANTA	506	13	3446	1660
MARMELOPOLIS	191	6	1574	710	POMPEU	3.419	51	14578	6009	SAO PEDRO DA UNIAO	321	9	3063	1605
MARTINHO CAMPOS	1.107	31	6864	3106	PONTE NOVA	6.364	200	36238	15147	SAO PEDRO DO SUACUI	334	7	2842	1250
MARTINS SOARES	448	11	3896	1361	PONTO CHIQUE	317	13	1506	878	SAO PEDRO DOS FERROS	416	13	4575	1849
MATA VERDE	569	8	3707	1284	PONTO DOS VOLANTES	488	21	5429	2001	SAO ROMAO	270	6	4330	1560
MATERLANDIA	224	1	3409	1672	PORTEIRINHA	2.701	60	20114	6418	SAO ROQUE DE MINAS	737	16	3452	1149
MATEUS LEME	2.537	83	16633	6454	PORTO FIRME	763	15	5726	2464	SAO SEBASTIAO DA BELA VISTA	562	14	2870	1018
MATHIAS LOBATO	302	11	1834	675	POTE	1.032	18	8174	2547	SAO SEBASTIAO DA VARGEM ALEGRE	202	3	1815	691
MATIAS BARBOSA	1.756	56	9042	2858	POUSO ALEGRE	23.132	441	80151	31619	SAO SEBASTIAO DO ANTA	436	11	2889	1023
MATIAS CARDOSO	300	11	4440	3010	POUSO ALTO	839	26	3994	1680	SAO SEBASTIAO DO MARANHAO	457	1	4570	1544
MATIPO	1.326	32	9169	2103	PRADOS	759	19	5300	1996	SAO SEBASTIAO DO OESTE	455	11	5210	1238
MATO VERDE	1.073	15	7238	2643	PRATA	3.104	107	13629	4952	SAO SEBASTIAO DO PARAISO	6.366	255	33906	15279
MATOZINHOS	3.650	104	18711	5480	PRATAPOLIS	579	24	5559	2521	SAO SEBASTIAO DO RIO PRETO	127	2	1161	580
MATUTINA	178	5	2873	1885	PRATINHA	283	3	2187	904	SAO SEBASTIAO DO RIO VERDE	326	4	1263	609
MEDIROS	244	1	1783	863	PRESIDENTE BERNARDES	243	8	2974	1570	SAO THOME DAS LETRAS	286	4	3397	1122
MEDINA	1.154	24	9397	4525	PRESIDENTE JUSCELINO	143	5	2567	1132	SAO TIAGO	786	15	5840	2760
MENDES PIMENTEL	806	9	3455	1690	PRESIDENTE KUBITSCHKE	190	5	2273	791	SAO TOMAS DE AQUINO	455	22	3721	1570
MERCES	444	21	6103	2825	PRESIDENTE OLEGARIO	1.023	33	9447	3828	SAO VICENTE DE MINAS	281	6	4002	1733
MESQUITA	415	5	3030	1524	PRUDENTE DE MORAIS	577	21	5179	1795	SAPUCAI-MIRIM	564	6	3555	1155
MINAS NOVAS	831	25	11577	4444	QUARTEL GERAL	150	2	1843	729	SARDOA	468	9	3357	901
MINDURI	170	7	2150	816	QUELUZITO	107	4	1327	583	SARZEDO	2.211	77	15036	5339
MIRABELA	853	19	5529	2322	RAPOSOS	1.979	42	8610	2617	SEM-PEIXE	156	5	2050	1097
MIRADOURO	823	12	5450	2037	RAUL SOARES	2.420	58	12839	5695	SENADOR AMARAL	822	9	2463	1063
MIRAI	1.674	16	7004	2658	RECREIO	653	18	6183	2592	SENADOR CORTES	204	2	1168	491
MIRAVANIA	8	2	2025	1163	REDUTO	417	11	3063	1143	SENADOR FIRMINO	363	8	4704	2007
MOEDA	374	13	2683	1152	RESENDE COSTA	641	14	6353	2636	SENADOR JOSE BENTO	170	5	1235	585
MOEMA	925	11	4064	2019	RESPLENDOR	2.004	46	9650	4369	SENADOR MODESTINO GONCALVES	184	8	2331	971
MONJOLOS	61	2	1317	550	RESSAQUINHA	300	11	3066	1265	SENHORA DE OLIVEIRA	263	8	2857	1246
MONSENHOR PAULO	763	6	4549	1855	RIACHINHO	513	11	3737	1541	SENHORA DO PORTO	102	1	2148	903
MONTALVANIA	1.315	18	7391	2695	RIACHO DOS MACHADOS	561	8	4247	1410	SENHORA DOS REMEDIOS	334	15	5264	2313
MONTE ALEGRE DE MINAS	1.725	41	11715	4381	RIBEIRAO DAS NEVES	18.247	750	117907	30017	SERICITA	710	4	3757	1230
MONTE AZUL	1.521	30	11577	8627	RIBEIRAO VERMELHO	380	10	2346	1032	SERITINGA	90	1	1192	506
MONTE BELO	1.138	33	7504	2378	RIO ACIMA	985	32	4440	1349	SERRA AZUL DE MINAS	134	0	1866	553
MONTE CARMELO	4.776	171	24798	8781	RIO CASCA	1.028	40	7584	3072	SERRA DA SAUDADE	54	0	568	330
MONTE FORMOSO	381	6	2188	764	RIO DO PRADO	376	6	2404	1148	SERRA DO SALITRE	1.370	40	7208	2511
MONTE SANTO DE MINAS	1.344	47	11875	5458	RIO DOCE	277	8	2202	726	SERRA DOS AIMORES	557	10	4247	1573
MONTE SIAO	2.648	34	11921	4099	RIO ESPERA	310	10	3586	1304	SERRANIA	680	22	3714	1637
MONTES CLAROS	40.432	937	216350	75850	RIO MANSO	490	11	3318	1420	SERRANOPOLIS DE MINAS	202	2	2645	1009
MONTEZUMA	547	5	3671	1196	RIO NOVO	462	26	4863	2177	SERRANOS	40	0	1072	500
MORADA NOVA DE MINAS	605	12	5221	2207	RIO PARANAIBA	1.763	28	6803	3196	SERRO	1.129	17	10540	5297
MORRO DA GARÇA	108	9	1245	568	RIO PARDO DE MINAS	1.281	8	17940	4209	SETE LAGOAS	22.292	585	121420	39637
MORRO DO PILAR	161	4	1726	733	RIO PIRACICABA	1.838	27	10166	4117	SETUBINHA	218	3	4284	1364
MUNHOZ	586	14	3076	1260	RIO POMBA	1.059	36	10250	3923	SILVEIRANIA	97	3	1451	763
MURIAE	10.974	311	66554	27837	RIO PRETO	392	5	3385	1252	SILVIANOPOLIS	292	10	2952	1115
MUTUM	2.063	34	14338	5478	RIO VERMELHO	345	4	5745	2446	SIMAO PEREIRA	270	13	1773	766
MUZAMBINHO	1.721	34	11818	4334	RITAPOLIS	258	12	3188	1280	SIMONESIA	1.248	36	7799	3240
NACIP RAYDAN	237	7	1568	566	ROCHEDO DE MINAS	222	4	1565	542	SOBRALIA	262	16	3313	1335
NANUQUE	4.230	125	22169	6062	RODEIRO	921	17	4420	996	SOLEDADE DE MINAS	333	6	3145	932
NAQUE	558	19	2587	883	ROMARIA	378	8	1954	884	TABULEIRO	280	13	2904	1337
NATALANDIA	216	6	2061	815	ROSARIO DA LIMEIRA	241	6	2597	807	TAIOBEIRAS	3.499	34	15568	4698
NATERCIA	426	8	3794	1454	RUBELITA	189	2	2561	1484	TAPARUBA	320	10	1822	766
NAZARENO	498	9	4833	1959	RUBIM	1.160	24	4955	1825	TAPIRA	455	3	3780	931
NEPOMUCENO	2.333	44	13680	5705	SABARA	5.410	218	61978	21448	T				