

BOLETIM EPIDEMIOLÓGICO

COVID-19: Doença causada pelo coronavírus – 19

sexta-feira, 7 de maio de 2021



SAÚDE



MINAS GERAIS GOVERNO DIFERENTE. ESTADO EFICIENTE.



CENÁRIO EM MINAS GERAIS - COVID-19 CORONAVÍRUS

Total de Casos Confirmados

1.404.219

Casos em Acompanhamento

74.920

Casos Recuperados

1.293.875

Óbitos Confirmados

35.424

Fonte: Painel COVID-19 MG/Sala de Situação/SubVS/SES/MG. Dados parciais, sujeitos a alterações.

TOTAL DE CASOS CONFIRMADOS: soma dos casos confirmados que não evoluíram para óbito e dos óbitos confirmados por COVID-19.

CASOS RECUPERADOS: casos confirmados de COVID-19 que receberam alta hospitalar e/ou cumpriram isolamento domiciliar de 10 dias E estão há 72h assintomáticos (sem a utilização de medicamentos sintomáticos) E sem intercorrências.

CASOS EM ACOMPANHAMENTO: casos confirmados de COVID-19 que não evoluíram para óbito, cuja condição clínica permanece sendo acompanhada ou aguarda atualização pelos municípios.

ÓBITOS CONFIRMADOS: óbitos confirmados para COVID-19.



Nº de Casos Confirmados nas Últimas 24h

7.685



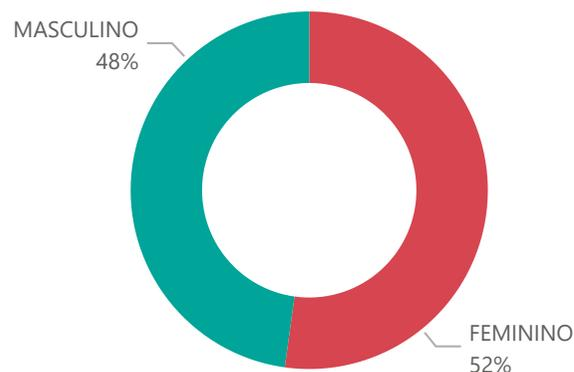
Nº de Óbitos Confirmados nas Últimas 24h

259

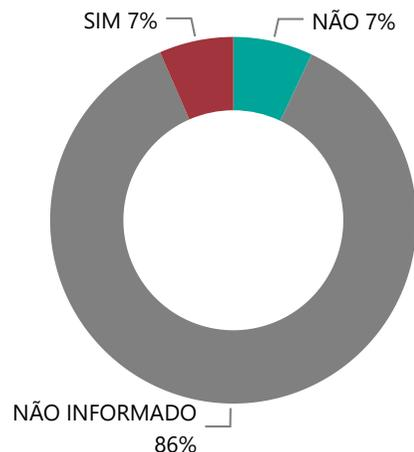
Observação: o "número de casos e óbitos confirmados nas últimas 24h" pode não retratar a ocorrência de novos casos no período, mas o total de casos notificados à SES/MG nas últimas 24h.

1 PERFIL EPIDEMIOLÓGICO DOS CASOS CONFIRMADOS DE COVID-19 QUE NÃO EVOLUÍRAM PARA ÓBITO, MG, 2020

Quantidade de Casos por Sexo

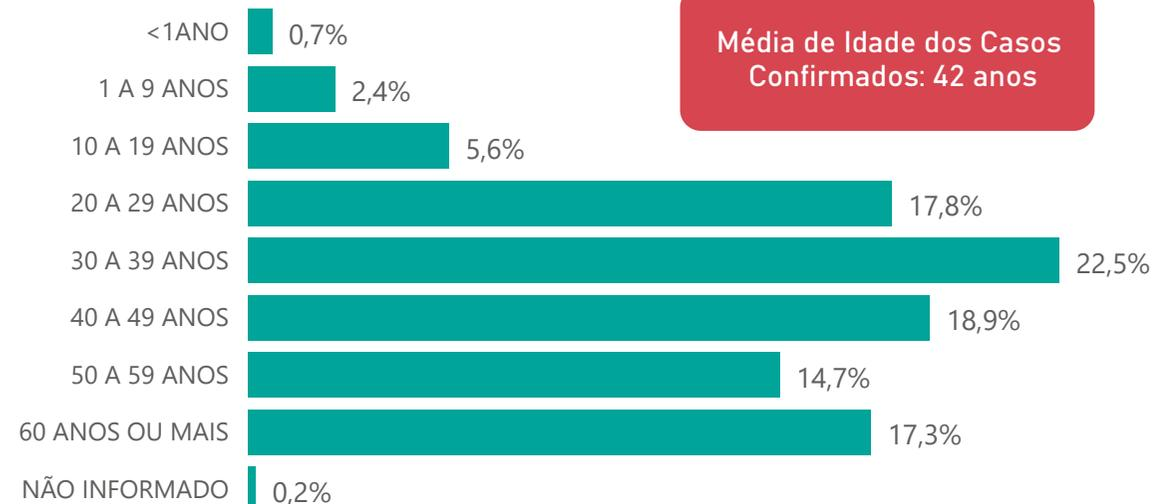


Apresenta Fator de Risco (Comorbidade*)

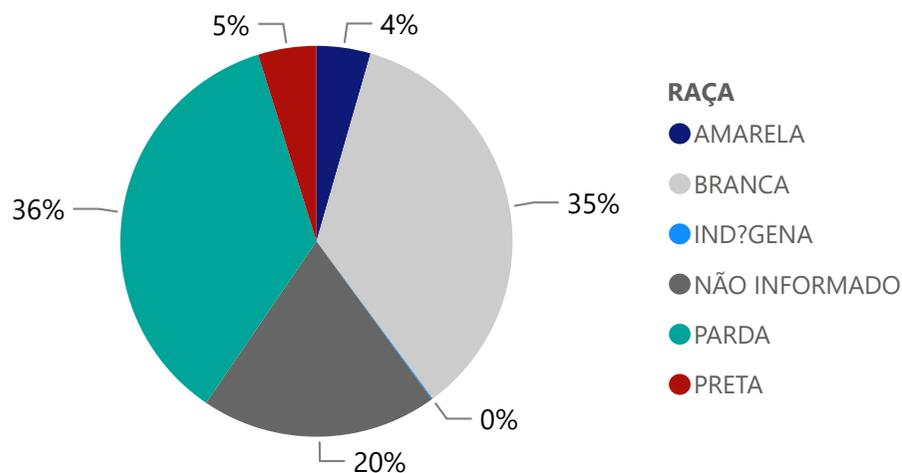


*Dados parciais, aguardando atualização dos municípios.

Quantidade de casos por Faixa Etária



Notificações por Raça



Municípios Afetados



CORONA VÍRUS



2

DADOS DE HOSPITALIZAÇÃO E ISOLAMENTO DOMICILIAR DOS CASOS CONFIRMADOS DE COVID-19, MG, 2020

Internados*



121.337

Isolamento Domiciliar



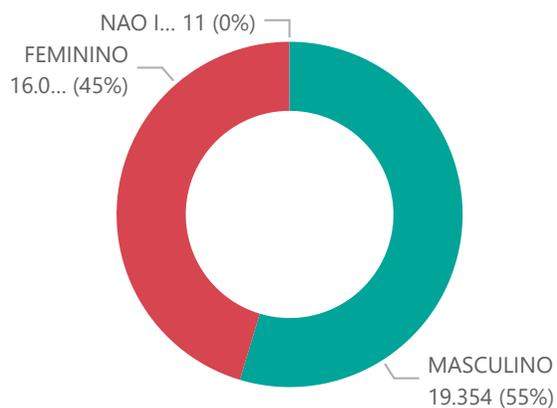
1.282.882

*Casos confirmados de COVID-19 que precisaram de internação hospitalar na rede pública ou privada de Minas Gerais. Dados cumulativos, registrados desde o início da pandemia.

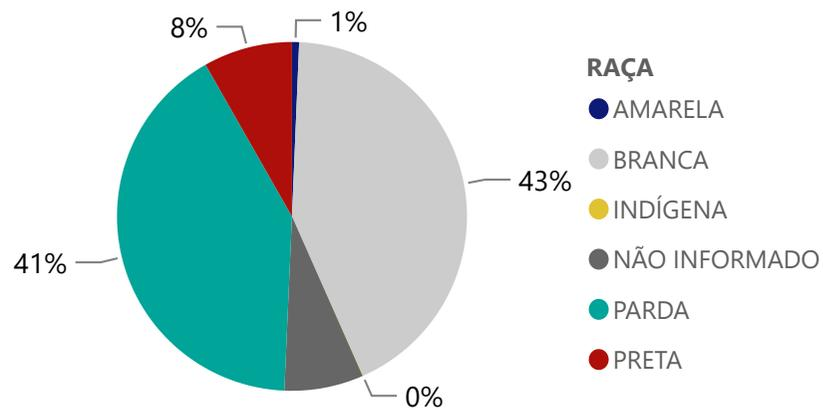
Fonte: Painel COVID-19 MG/ Sala de Situação/SubVS/SES-MG; E-SUS VE; SIVEP-Gripe. Dados parciais, sujeitos a alterações.

Fonte: Sala de Situação/SubVS/SES-MG; E-SUS VE; SIVEP-Gripe. Dados parciais, sujeitos a alterações.

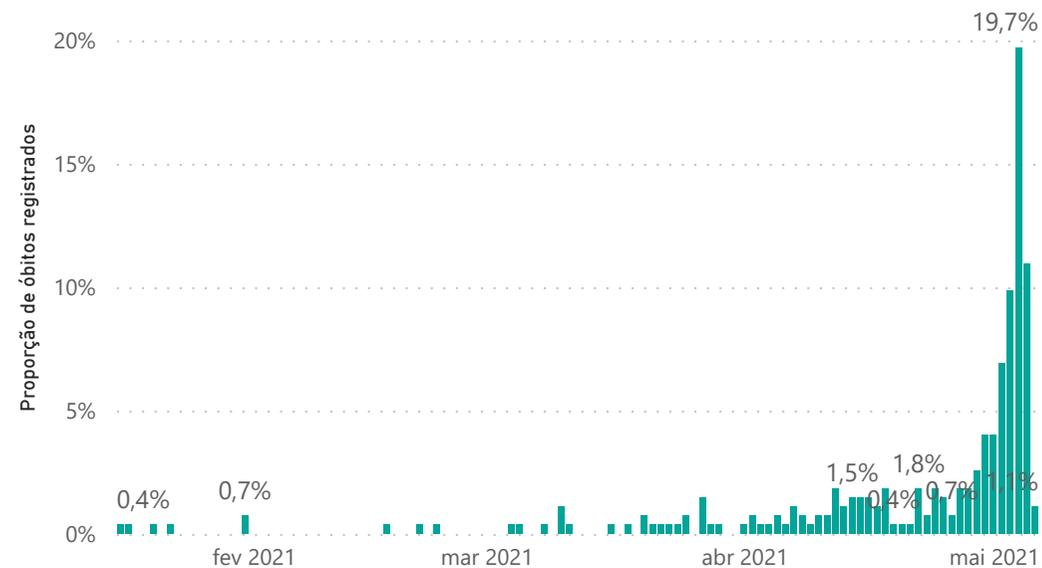
Quantidade de Óbitos por Sexo



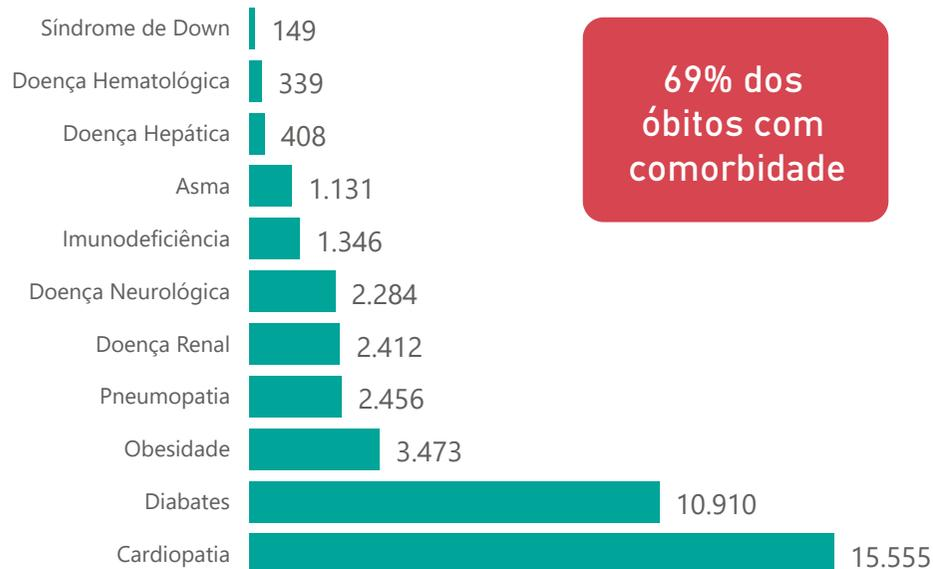
Notificações por Raça



Óbitos Registrados nas Últimas 24 Horas, por Data de Ocorrência



Comorbidade*



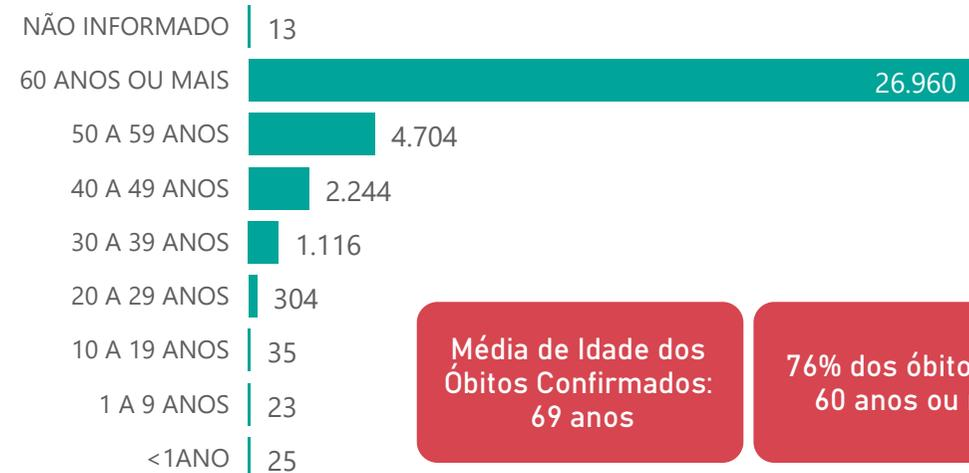
69% dos óbitos com comorbidade

2,5%

Nº de Municípios com Óbitos



Quantidade de Óbitos por Faixa Etária



Média de Idade dos Óbitos Confirmados: 69 anos

76% dos óbitos com 60 anos ou mais

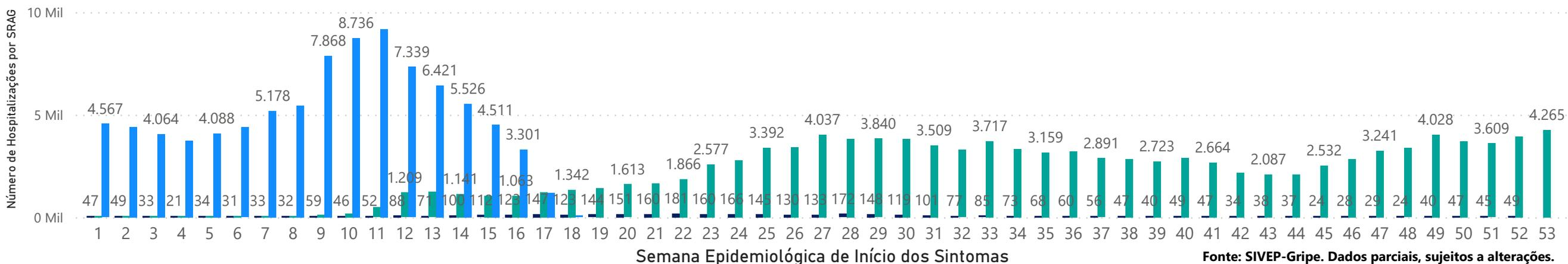
*Os casos que evoluíram a óbito podem ter mais de uma comorbidade.

4

HOSPITALIZAÇÕES POR SÍNDROME RESPIRATÓRIA AGUDA GRAVE (SRAG)

NÚMERO DE HOSPITALIZAÇÕES POR SÍNDROME RESPIRATÓRIA AGUDA GRAVE (SRAG) SEGUNDO SEMANA EPIDEMIOLÓGICA (SE) DE INÍCIO DE SINTOMAS, MG, 2019 - 2021

ANO ● 2019 ● 2020 ● 2021



Fonte: SIVEP-Gripe. Dados parciais, sujeitos a alterações.

5 DADOS LABORATORIAIS DE COVID-19, REDE PÚBLICA-MG 2020



Fonte: GAL/FUNED. COES MINAS/COVID-19/SESMG. Dados parciais, sujeitos a alterações.

*Não apresentaram resultado que pode ser concluído como positivo ou negativo.

6

DADOS DE VACINAÇÃO

TOTAL DE DOSES APLICADAS EM MG

1ª DOSE

3.630.093

2ª DOSE

1.866.488

DOSES RECEBIDAS PELO MS



7.568.640

DOSES ENVIADAS PARA AS URS



7.516.392

DOSES ENVIADAS PARA OS MUNICÍPIOS



7.344.082

DISTRIBUIÇÃO DE CASOS E ÓBITOS CONFIRMADOS DA COVID-19 SEGUNDO LOCAL DE RESIDÊNCIA, MINAS GERAIS, 2020

Local de Residência	Casos*	Óbitos	Doses 1 Aplicadas	Doses 2 Aplicadas
ABADIA DOS DOURADOS	349	12	1399	771
ABAEETE	938	22	3948	2625
ABRE CAMPO	852	13	2775	1279
ACAIACA	208	8	1113	414
ACUCENA	665	22	1668	969
AGUA BOA	419	6	1564	883
AGUA COMPRIDA	152	7	591	340
AGUANIL	430	8	1060	531
AGUAS FORMOSAS	809	27	2752	1718
AGUAS VERMELHAS	337	7	1907	982
AIMORES	1.650	47	4651	3226
AIURUOCA	73	6	1355	1025
ALAGOA	362	4	625	373
ALBERTINA	181	6	587	337
ALEM PARAIBA	2.530	124	6804	3878
ALFENAS	6.179	144	14696	3171
ALFREDO VASCONCELOS	285	10	873	608
ALMENARA	3.374	39	7056	4386
ALPERCATA	427	15	1437	931
ALPINOPOLIS	793	19	3159	1746
ALTEROSA	505	29	2436	1262
ALTO CAPARAO	340	8	968	537
ALTO JEQUITIBA	588	9	1522	799
ALTO RIO DOCE	282	23	2620	1492
ALVARENGA	362	4	805	482
ALVINOPOLIS	514	16	3113	1949
ALVORADA DE MINAS	235	1	461	187
AMPARO DO SERRA	111	4	1154	441
ANDRADAS	2.539	77	6887	4028
ANDRELANDIA	199	7	2478	1127
ANGELANDIA	89	1	1131	549
ANTONIO CARLOS	448	8	1939	1198
ANTONIO DIAS	461	21	1745	670
ANTONIO PRADO DE MINAS	148	5	532	302
ARACAI	49	0	508	334
ARACITABA	69	8	570	370
ARACUAI	1.206	25	6471	4362
ARAGUARI	11.701	332	20676	10030
ARANTINA	120	3	772	365
ARAPONGA	337	6	1131	750
ARAPORA	1.588	22	1166	798
ARAPUA	171	2	824	535
ARAUJOS	559	6	1261	731
ARAXA	8.885	141	18523	9823
ARCEBURGO	734	18	2076	1003
ARCOS	4.188	97	6418	3952
AREADO	520	15	2809	1582
ARGIRITA	241	5	684	425
ARICANDUVA	80	0	898	348
ARINOS	463	11	3183	1386
ASTOLFO DUTRA	1.104	15	2744	1550
ATALEIA	1.023	8	3003	1459
AUGUSTO DE LIMA	208	7	824	480
BAEPENDI	1.045	12	4481	2654
BALDIM	451	9	1225	628
BAMBUI	1.079	15	4613	2639
BANDEIRA	439	9	894	520
BANDEIRA DO SUL	216	7	1097	563
BARAO DE COCAIS	3.107	52	5328	2505
BARAO DE MONTE ALTO	183	7	1382	749
BARBACENA	5.538	184	29014	17669
BARRA LONGA	232	7	1421	827
BARROSO	1.130	20	4257	2356
BELA VISTA DE MINAS	665	16	1298	548
BELMIRO BRAGA	148	3	694	402
BELO HORIZONTE	179.373	4.450	559310	254688
BELO ORIENTE	2.296	56	4316	1992
BELO VALE	559	10	2043	910
BERILO	127	1	4226	954
BERIZAL	103	1	948	436
BERTOPOLIS	266	0	1289	876
BETIM	24.257	896	56055	24711
BIAS FORTES	97	2	1291	502
BICAS	1.026	32	3316	1956
BIQUINHAS	99	1	650	420
BOA ESPERANCA	2.809	78	7151	3631
BOCAINA DE MINAS	133	5	988	537
BOCAIUVA	1.746	43	6590	3367
BOM DESPACHO	2.783	59	8395	5110
BOM JARDIM DE MINAS	365	1	1374	848
BOM JESUS DA PENHA	289	8	968	580
BOM JESUS DO AMPARO	174	5	1525	560
BOM JESUS DO GALHO	510	24	3093	1115
BOM REPOUSO	640	14	1809	1026
BOM SUCESSO	535	5	3422	1989
BONFIM	328	14	2478	1070
BONFINOPOLIS DE MINAS	363	10	1195	802
BONITO DE MINAS	43	0	2137	801
BORDA DA MATA	1.058	34	3919	2113
BOTELHOS	1.183	16	2753	1534
BOTUMIRIM	170	3	821	371
BRAS PIRES	166	6	987	656
BRASILANDIA DE MINAS	915	11	1871	970
BRASILIA DE MINAS	823	7	5245	2887
BRAUNAS	184	7	1208	593
BRAZOPOLIS	640	27	2551	1310
BRUMADINHO	2.838	70	7891	3232
BUENO BRANDAO	528	18	2246	1408
BUENOPOLIS	297	8	1580	1172
BUGRE	340	10	1053	464
BURITIS	1.336	26	3454	1197
BURITIZEIRO	917	28	3350	1736
CABECEIRA GRANDE	272	4	968	657
CABO VERDE	351	5	2512	1203
CACHOEIRA DA PRATA	222	4	673	349
CACHOEIRA DE MINAS	521	7	2203	1303
CACHOEIRA DE PAJEU	285	8	1259	771
CACHOEIRA DOURADA	132	2	511	335
CAETANOPOLIS	758	7	1840	947
CAETE	1.483	41	6448	2443
CAIANA	115	7	832	447
CAJURI	307	1	1029	568
CALDAS	589	21	2582	1888
CAMACHO	48	1	574	373
CAMANDUCAIA	2.423	51	3103	1894
CAMBUI	2.558	37	5544	3043
CAMBUQUIRA	416	16	2638	1586
CAMPANARIO	178	3	788	304
CAMPANHA	1.103	22	3041	1701
CAMPESTRE	861	21	3652	2133
CAMPINA VERDE	823	24	3308	1957
CAMPO AZUL	206	0	691	427
CAMPO BELO	4.318	111	10201	5814
CAMPO DO MEIO	622	13	2087	1277
CAMPO FLORIDO	575	3	1083	626
CAMPOS ALTOS	741	15	1890	952
CAMPOS GERAIS	937	23	4485	3743
CANA VERDE	362	5	1328	793
CANAA	196	1	1057	669
CANAPOLIS	782	17	1351	799
CANDEIAS	476	10	2839	1308
CANTAGALO	132	1	845	466
CAPARAO	307	3	689	432
CAPELA NOVA	114	3	949	590
CAPELINHA	1.570	23	5733	2708
CAPETINGA	599	12	1288	637
CAPIM BRANCO	548	12	1508	398
CAPINOPOLIS	1.642	34	2826	1889
CAPITAO ANDRADE	287	16	1015	464
CAPITAO ENEAS	684	13	1365	381
CAPITOLIO	666	26	1659	975
CAPUTIRA	613	12	1717	992

Local de Residência	Casos*	Óbitos	Doses 1 Aplicadas	Doses 2 Aplicadas
CARAI	854	14	3476	1412
CARANAIBA	93	4	655	404
CARANDAI	1.204	30	4241	2442
CARANGOLA	2.602	66	6168	4044
CARATINGA	7.297	216	15529	8209
CARBONITA	121	1	1343	739
CAREACU	365	7	1368	713
CARLOS CHAGAS	2.084	24	3496	2255
CARMESIA	78	0	747	478
CARMO DA CACHOEIRA	233	7	1868	1024
CARMO DA MATA	450	5	2012	1326
CARMO DE MINAS	638	9	2136	1179
CARMO DO CAJURU	650	24	3401	1810
CARMO DO PARANAIBA	1.926	73	6279	1778
CARMO DO RIO CLARO	797	32	3936	2338
CARMOPOLIS DE MINAS	1.415	28	3066	1701
CARNEIRINHO	638	18	1667	717
CARRANCAS	132	5	938	543
CARVALHOPOLIS	153	3	892	530
CARVALHOS	161	0	1068	610
CASA GRANDE	54	3	425	294
CASCALHO RICO	64	3	685	446
CASSIA	785	21	3507	2118
CATAGUASES	4.909	152	15558	7628
CATAS ALTAS	446	11	830	500
CATAS ALTAS DA NORUEGA	66	3	587	445
CATUJI	439	3	852	337
CATUTI	174	3	1016	411
CAXAMBU	899	15	4380	2416
CEDRO DO ABAETE	12	0	363	258
CENTRAL DE MINAS	559	21	1303	902
CENTRALINA	653	22	1900	1177
CHACARA	184	8	725	407
CHALE	519	9	1282	707
CHAPADA DO NORTE	121	3	3195	982
CHAPADA GAUCHA	519	6	2199	1291
CHIADOR	276	7	441	131
CIPOTANEA	294	15	1137	633
CLARAVAL	299	1	821	447
CLARO DOS POCOES	273	5	1418	834
CLAUDIO	2.708	42	4086	1508
COIMBRA	366	6	1387	709
COLUNA	299	6	1941	949
COMENDADOR GOMES	286	3	563	334
COMERCINHO	209	5	1423	879
CONCEICAO DA APARECIDA	343	9	2001	1124
CONCEICAO DA BARRA DE MINAS	121	2	808	485
CONCEICAO DAS ALAGOAS	3.073	104	3180	1658
CONCEICAO DAS PEDRAS	123	2	547	266
CONCEICAO DE IPANEMA	246	2	808	477
CONCEICAO DO MATO DENTRO	2.481	30	3312	1739
CONCEICAO DO PARA	229	7	953	579
CONCEICAO DO RIO VERDE	498	11	2281	1406
CONCEICAO DOS OUROS	664	23	1841	981
CONEGO MARINHO	93	2	1319	762
CONFINS	393	8	1276	647
CONGONHAL	742	20	2283	1302
CONGONHAS	6.059	74	7985	4974
CONGONHAS DO NORTE	94	2	946	513
CONQUISTA	358	8	1236	762
CONSELHEIRO LAFAIETE	10.170	186	18694	12468
CONSELHEIRO PENA	1.205	20	3569	1955
CONSOLACAO	44	2	402	241
CONTAGEM	30.413	1.311	96421	48848
COQUEIRAL	476	14	2022	1062
CORACAO DE JESUS	518	15	3833	2178
CORDISBURGO	291	9	1575	1001
CORDISLANDIA	97	2	668	416
CORINTO	940	33	3529	1952
COROACI	372	6	1842	1068
COROMANDEL	1.653	86	5587	3092
CORONEL FABRICIANO	11.524	269	13588	9935
CORONEL MURTA	163	2	1715	883
CORONEL PACHECO	181	9	695	421
CORONEL XAVIER CHAVES	190	4	754	440
CORREGO DANTA	125	4	836	531
CORREGO DO BOM JESUS	298	7	1095	630
CORREGO FUNDO	455	5	919	347
CORREGO NOVO	225	10	542	324
COUTO DE MAGALHAES DE MINAS	66	2	894	548
CRISOLITA	161	3	950	376
CRISTAIS	670	15	2081	1295
CRISTALIA	167	1	705	380
CRISTIANO OTONI	337	11	771	485
CRISTINA	343	4	1790	1101
CRUCILANDIA	234	3	1424	825
CRUZEIRO DA FORTALEZA	186	6	721	423
CRUZILIA	683	17	2609	1205
CUPARAQUE	355	5	758	425
CURRAL DE DENTRO	460	9	1099	578
CURVELO	3.569	180	14215	7544
DATAS	296	10	750	402
DELFIN MOREIRA	355	19	1178	630
DELFINOPOLIS	166	3	1347	777
DELTA	853	19	754	350
DESCOBERTO	356	5	1074	670
DESTERRO DE ENTRE RIOS	268	7	1689	924
DESTERRO DO MELO	94	1	618	488
DIAMANTINA	1.904	24	8921	5056
DIOGO DE VASCONCELOS	91	0	838	517
DIONISIO	306	10	1631	1124
DIVINESIA	217	8	769	367
DIVINO	989	23	4050	1741
DIVINO DAS LARANJEIRAS	261	7	962	563
DIVINOLANDIA DE MINAS	223	6	1332	669
DIVINOPOLIS	11.302	353	38947	16237
DIVISA ALEGRE	251	8	882	551
DIVISA NOVA	380	10	1092	674
DIVISOPOLIS	335	5	1389	937
DOM BOSCO	204	7	707	469
DOM CAVATI	427	14	1194	741
DOM JOAQUIM	546	4	948	548
DOM SILVERIO	315	12	1203	670
DOM VICOSO	139	2	716	396
DONA EUSEBIA	653	7	1183	642
DORES DE CAMPOS	911	23	1612	985
DORES DE GUANHAES	206	7	1306	332
DORES DO INDAIA	739	11		

DISTRIBUIÇÃO DE CASOS E ÓBITOS CONFIRMADOS DA COVID-19 SEGUNDO LOCAL DE RESIDÊNCIA, MINAS GERAIS, 2020

Local de Residência	Casos*	Óbitos	Doses 1 Aplicadas	Doses 2 Aplicadas	Local de Residência	Casos*	Óbitos	Doses 1 Aplicadas	Doses 2 Aplicadas	Local de Residência	Casos*	Óbitos	Doses 1 Aplicadas	Doses 2 Aplicadas
LAGOA DOURADA	581	11	1704	969	PEDRA BONITA	292	6	838	446	SAO FRANCISCO	1.035	26	9642	2922
LAGOA FORMOSA	1.651	53	3286	2702	PEDRA DO ANTA	109	0	841	540	SAO FRANCISCO DE PAULA	278	4	1199	709
LAGOA GRANDE	712	29	1467	847	PEDRA DO INDAIA	146	6	874	485	SAO FRANCISCO DE SALES	346	16	962	529
LAGOA SANTA	4.556	97	9872	3907	PEDRA DOURADA	141	0	439	230	SAO FRANCISCO DO GLORIA	275	4	915	572
LAJINHA	2.095	33	3138	1563	PEDRALVA	222	8	2257	1160	SAO GERALDO	647	17	1828	1101
LAMBARI	1.136	24	3480	1972	PEDRAS DE MARIA DA CRUZ	189	5	1454	540	SAO GERALDO DA PIEDADE	239	11	761	360
LAMIM	47	2	879	408	PEDRINOPOLIS	330	7	783	385	SAO GERALDO DO BAIXO	129	5	579	316
LARANJAL	421	14	1596	916	PEDRO LEOPOLDO	4.009	113	9825	5210	SAO GONCALO DO ABAETE	277	11	1160	700
LASSANCE	249	2	1188	460	PEDRO TEIXEIRA	25	0	374	226	SAO GONCALO DO PARA	327	13	1701	1099
LAVRAS	3.982	92	18241	10589	PEQUERI	111	3	702	393	SAO GONCALO DO RIO ABAIXO	1.083	23	2290	1205
LEANDRO FERREIRA	112	5	722	458	PEQUI	240	6	889	517	SAO GONCALO DO RIO PRETO	140	2	719	458
LEME DO PRADO	143	3	859	371	PERDIGAO	632	10	1222	714	SAO GONCALO DO SAPUCAI	980	25	3410	1916
LEOPOLDINA	3.424	87	10291	5580	PERDIZES	962	17	1998	1141	SAO GOTARDO	2.378	61	5203	2328
LIBERDADE	146	6	1232	665	PERDOES	1.214	21	4251	2219	SAO JOAO BATISTA DO GLORIA	740	19	1546	899
LIMA DUARTE	606	42	3181	2004	PERQUITO	536	17	1033	650	SAO JOAO DA LAGOA	123	1	638	419
LIMEIRA DO OESTE	549	12	1174	698	PESCADOR	341	6	879	560	SAO JOAO DA MATA	223	9	627	289
LONTRA	402	5	1473	915	PIAU	105	9	743	411	SAO JOAO DA PONTE	458	15	5026	1989
LUISBURGO	260	13	849	513	PIEDADE DE CARATINGA	466	19	1944	679	SAO JOAO DAS MISSOES	338	6	5974	5529
LUISLANDIA	112	2	1077	512	PIEDADE DE PONTE NOVA	164	5	822	556	SAO JOAO DEL REI	5.092	125	17886	10454
LUMINARIAS	79	7	939	598	PIEDADE DO RIO GRANDE	194	8	1191	673	SAO JOAO DO MANHUACU	560	24	1273	759
LUZ	502	20	3192	1332	PIEDADE DOS GERAIS	78	5	1006	592	SAO JOAO DO MANTENINHA	634	9	1032	615
MACHACALIS	521	9	1414	893	PIMENTA	362	9	1552	873	SAO JOAO DO ORIENTE	650	18	1388	839
MACHADO	2.136	34	7180	3871	PINGO-D'AGUA	218	5	693	401	SAO JOAO DO PACUI	37	0	744	405
MADRE DE DEUS DE MINAS	295	3	713	381	PINTOPOLIS	65	3	1304	485	SAO JOAO DO PARAISO	1.396	16	3278	1964
MALACACHETA	879	12	3212	1138	PIRACEMA	109	8	1320	777	SAO JOAO EVANGELISTA	640	6	2719	1709
MAMONAS	263	5	1168	436	PIRAJUBA	456	17	818	388	SAO JOAO NEPOMUCENO	1.482	22	5334	2764
MANGA	1.154	13	4303	1527	PIRANGA	291	21	3929	1762	SAO JOAQUIM DE BICAS	1.323	83	2991	1641
MANHUACU	4.954	148	14059	6642	PIRANGUCU	265	9	1158	730	SAO JOSE DA BARRA	368	7	887	579
MANHUMIRIM	1.349	28	4053	2124	PIRANGUINHO	650	35	1473	790	SAO JOSE DA LAPA	1.878	32	3152	1307
MANTENA	2.734	71	5290	2737	PIRAPETINGA	1.895	19	2036	1058	SAO JOSE DA SAFIRA	342	7	540	250
MAR DE ESPANHA	923	25	2229	1194	PIRAPORA	3.612	51	9424	4485	SAO JOSE DA VARGINHA	145	1	853	427
MARAVILHAS	388	3	939	584	PIRAUBA	1.288	17	2520	1135	SAO JOSE DO ALEGRE	122	4	733	438
MARIA DA FE	704	29	2427	1563	PITANGUI	1.596	69	4257	2280	SAO JOSE DO DIVINO	257	3	641	373
MARIANA	7.039	73	7406	1839	PIUMHI	2.204	54	4683	1416	SAO JOSE DO GOIABAL	303	8	1161	647
MARILAC	267	7	707	468	PLANURA	922	21	1450	674	SAO JOSE DO JACURI	178	1	1119	691
MARIO CAMPOS	772	33	1952	934	POCO FUNDO	656	6	3771	1950	SAO JOSE DO MANTIMENTO	155	2	554	324
MARIPE DE MINAS	247	4	760	476	POCOS DE CALDAS	8.070	268	32586	19116	SAO LOURENCO	3.656	73	9217	6580
MARLIERIA	282	13	837	396	POCRANE	373	6	1847	1184	SAO MIGUEL DO ANTA	304	12	1397	916
MARMELOPOLIS	50	1	555	304	POMPEU	2.148	26	4184	2442	SAO PEDRO DA UNIAO	247	7	1206	604
MARTINHO CAMPOS	757	21	2469	1356	PONTE NOVA	5.360	155	10325	5976	SAO PEDRO DO SUACUI	189	1	1021	756
MARTINS SOARES	152	8	1075	551	PONTO CHIQUE	214	9	858	339	SAO PEDRO DOS FERROS	352	9	1397	1031
MATA VERDE	447	7	1254	708	PONTO DOS VOLANTES	272	14	1982	1190	SAO ROMAO	172	5	1548	629
MATERLANDIA	134	1	1589	421	PORTEIRINHA	1.655	43	6208	2973	SAO ROQUE DE MINAS	375	6	1208	673
MATEUS LEME	1.894	57	5008	2860	PORTO FIRME	531	10	2209	1303	SAO SEBASTIAO DA BELA VISTA	334	9	845	514
MATHIAS LOBATO	265	6	545	320	POTE	758	17	2695	1250	SAO SEBASTIAO DA VARGEM ALEGRE	203	2	625	358
MATIAS BARBOSA	1.424	31	2698	1563	POUSO ALEGRE	14.639	292	27181	15915	SAO SEBASTIAO DO ANTA	382	9	927	584
MATIAS CARDOSO	209	8	1711	882	POUSO ALTO	639	20	1347	843	SAO SEBASTIAO DO MARANHAO	307	0	1568	920
MATIPO	876	22	2315	1156	PRADOS	521	12	1239	866	SAO SEBASTIAO DO OESTE	286	5	1092	544
MATO VERDE	679	11	2263	863	PRATA	1.890	76	4612	2743	SAO SEBASTIAO DO PARAISO	3.633	164	12776	6111
MATOZINHOS	2.421	55	5412	3122	PRATAPOLIS	360	18	2009	1163	SAO SEBASTIAO DO RIO PRETO	106	2	423	262
MATUTINA	143	5	1138	1035	PRATINHA	162	2	774	373	SAO SEBASTIAO DO RIO VERDE	234	4	503	293
MEDEIROS	157	2	596	345	PRESIDENTE BERNARDES	119	8	1108	709	SAO THOME DAS LETRAS	117	1	1019	391
MEDINA	846	18	3635	2346	PRESIDENTE JUSCELINO	86	2	1086	430	SAO TIAGO	270	9	1981	1227
MENDES PIMENTEL	604	7	1364	759	PRESIDENTE KUBITSCHKE	135	2	794	290	SAO TOMAS DE AQUINO	257	16	1442	921
MERCES	454	11	1980	1341	PRESIDENTE OLEGARIO	658	24	3084	1471	SAO VICENTE DE MINAS	137	4	1511	870
MESQUITA	360	3	1225	643	PRUDENTE DE MORAIS	235	6	1097	232	SAPUCAI-MIRIM	221	3	958	561
MINAS NOVAS	549	19	5054	2132	QUARTEL GERAL	100	2	516	246	SARDOA	370	8	997	578
MINDURI	98	1	664	417	QUELUZITO	77	4	559	300	SARZEDO	1.518	60	4152	2378
MIRABELA	422	10	2163	1238	RAPOSOS	1.665	29	2571	973	SEM-PEIXE	101	3	830	558
MIRADOURO	515	6	1798	960	RAUL SOARES	1.897	46	5041	2947	SENADOR AMARAL	391	5	673	381
MIRAI	762	6	2474	1004	RECREIO	384	9	2522	1492	SENADOR CORTES	115	1	366	226
MIRAVANIA	10	0	760	362	REDUTO	292	4	1127	608	SENADOR FIRMINO	326	6	1584	986
MOEDA	264	9	1313	598	RESENDE COSTA	298	4	2336	1275	SENADOR JOSE BENTO	126	5	439	255
MOEMA	708	10	1408	892	RESPLENDOR	1.565	36	3618	2202	SENADOR MODESTINO GONCALVES	113	7	787	510
MONJOLOS	17	0	363	159	RESSAQUINHA	196	5	876	474	SENHORA DE OLIVEIRA	164	5	1041	673
MONSENHOR PAULO	177	4	1558	947	RIACHINHO	302	4	1270	695	SENHORA DO PORTO	56	1	788	398
MONTALVANIA	798	15	2227	1418	RIACHO DOS MACHADOS	307	4	1147	723	SENHORA DOS REMEDIOS	201	11	1822	1062
MONTE ALEGRE DE MINAS	1.193	28	4219	1871	RIBEIRAO DAS NEVES	13.454	482	28010	9256	SERICITA	337	1	1113	599
MONTE AZUL	1.096	23	4553	2439	RIBEIRAO VERMELHO	226	7	843	467	SERITINGA	62	1	477	287
MONTE BELO	594	20	2775	1234	RIO ACIMA	858	23	1002	687	SERRA AZUL DE MINAS	86	0	453	125
MONTE CARMELO	3.692	149	7951	4056	RIO CASCA	882	33	2205	1242	SERRA DA SAUDADE	39	0	245	153
MONTE FORMOSO	128	3	779	499	RIO DO PRADO	235	3	917	583	SERRA DO SALITRE	940	24	1843	800
MONTE SANTO DE MINAS	802	36	3754	2352	RIO DOCE	262	8	815	417	SERRA DOS AIMORES	409	10	1200	763
MONTE SIAO	1.891	28	3488	1671	RIO ESPERA	178	8	1559	818	SERRANIA	232	6	1207	753
MONTES CLAROS	31.944	749	59886	36318	RIO MANSO	325	10	1237	712	SERRANOPOLIS DE MINAS	140	1	983	476
MONTEZUMA	111	3	1092	545	RIO NOVO	374	14	1866	1090	SERRANOS	24	0	406	256
MORADA NOVA DE MINAS	393	5	1448	829	RIO PARANAIBA	1.325	20	2439	1818	SERRO	930	15	3707	1953
MORRO DA GARCA	94	9	380	207	RIO PARDO DE MINAS	976	5	6454	1441	SETE LAGOAS	17.323	321	32147	11182
MORRO DO PILAR	144	4	712	371	RIO PIRACICABA	1.273	25	3932	1437	SERUBINHA	158	3	1243	560
MUNHOZ	427	6	974	520	RIO POMBA	1.074	21	3591	1972	SILVEIRANIA	65	2	557	286
MURIAE	8.825	175	22476	12059	RIO PRETO	292	2	1082	736	SILVIANOPOLIS	199	8	1217	837
MUTUM	1.234	24	4633	2686	RIO VERMELHO	141	2	2146	946	SIMAO PEREIRA	223	10	759	403
MUZAMBINHO	1.013	17	4292	2495	RITAPOLIS	153	7	1111	480	SIMONESIA	707	22	2672	1422
NACIP RAYDAN	149	7	499	207	ROCHEDO DE MINAS	202	4	459	279	SOBRALIA	227	10	913	502
NANUQUE	3.293	108	7247	2939	RODEIRO	764	13	1000	617	SOLEDADE DE MINAS	268	1	934	568
NAQUE	495	16	825	341	ROMARIA	310	7	646	365	TABULEIRO	244	6	987	493
NATALANDIA	96	2	594	316	ROSARIO DA LIMEIRA	183	3	993	481	TAIOBEIRAS	2.285	25	4680	2616
NATERCIA	229	5	1368	555	RUBELITA	76	1	1263	654	TAPARUBA	255	7	740	387
NAZARENO	225	5	1670	895	RUBIM	641	17	1904	1286	TAPIRA	235	1	820	229
NEPOMUCENO	1.107	19	4836	2684	SABARA	4.217	150	18737	8666	TAPIRAI	57	0	416	237
NINHEIRA	232	4	1368	822	SABINOPOLIS	435	11	3237	1365	TAQUARACU DE MINAS	187	7	793	438
NOVA BELEM	352	11	622	240	SACRAMENTO	1.769	40	4431	2627	TARUMIRIM	445	20	2954	2392
NOVA ERA	1.349	36	3514	1843	SALINAS	2.072	27	9768						