

BOLETIM EPIDEMIOLÓGICO

COVID-19: Doença causada pelo coronavírus – 19

terça-feira, 25 de maio de 2021



SAÚDE



MINAS GERAIS
GOVERNO DIFERENTE.
ESTADO EFICIENTE.



CENÁRIO EM MINAS GERAIS - COVID-19 CORONAVÍRUS

Total de Casos Confirmados

1.525.072

Casos em Acompanhamento

81.436

Casos Recuperados

1.404.460

Óbitos Confirmados

39.176

Fonte: Painel COVID-19 MG/Sala de Situação/SubVS/SES/MG. Dados parciais, sujeitos a alterações.

TOTAL DE CASOS CONFIRMADOS: soma dos casos confirmados que não evoluíram para óbito e dos óbitos confirmados por COVID-19.

CASOS RECUPERADOS: casos confirmados de COVID-19 que receberam alta hospitalar e/ou cumpriram isolamento domiciliar de 10 dias E estão há 72h assintomáticos (sem a utilização de medicamentos sintomáticos) E sem intercorrências.

CASOS EM ACOMPANHAMENTO: casos confirmados de COVID-19 que não evoluíram para óbito, cuja condição clínica permanece sendo acompanhada ou aguarda atualização pelos municípios.

ÓBITOS CONFIRMADOS: óbitos confirmados para COVID-19.



Nº de Casos Confirmados nas Últimas 24h

6.347



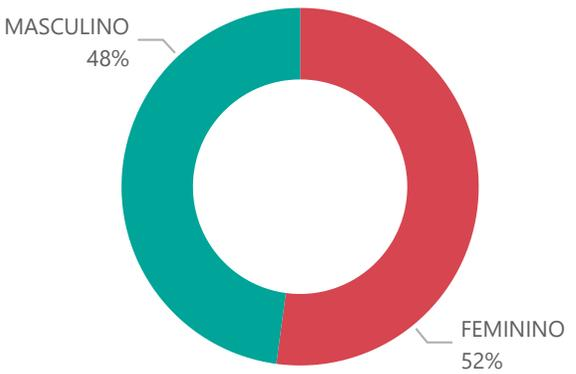
Nº de Óbitos Confirmados nas Últimas 24h

48

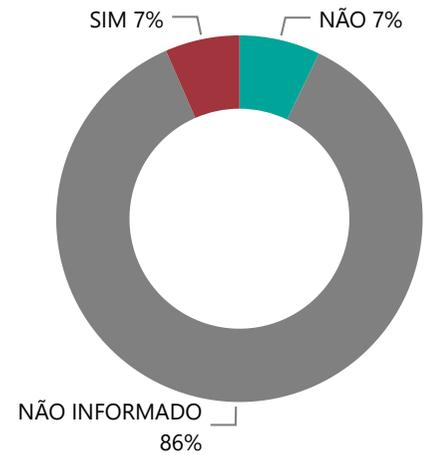
Observação: o “número de casos e óbitos confirmados nas últimas 24h” pode não retratar a ocorrência de novos casos no período, mas o total de casos notificados à SES/MG nas últimas 24h.

1 PERFIL EPIDEMIOLÓGICO DOS CASOS CONFIRMADOS DE COVID-19 QUE NÃO EVOLUÍRAM PARA ÓBITO, MG, 2020-2021

Quantidade de Casos por Sexo

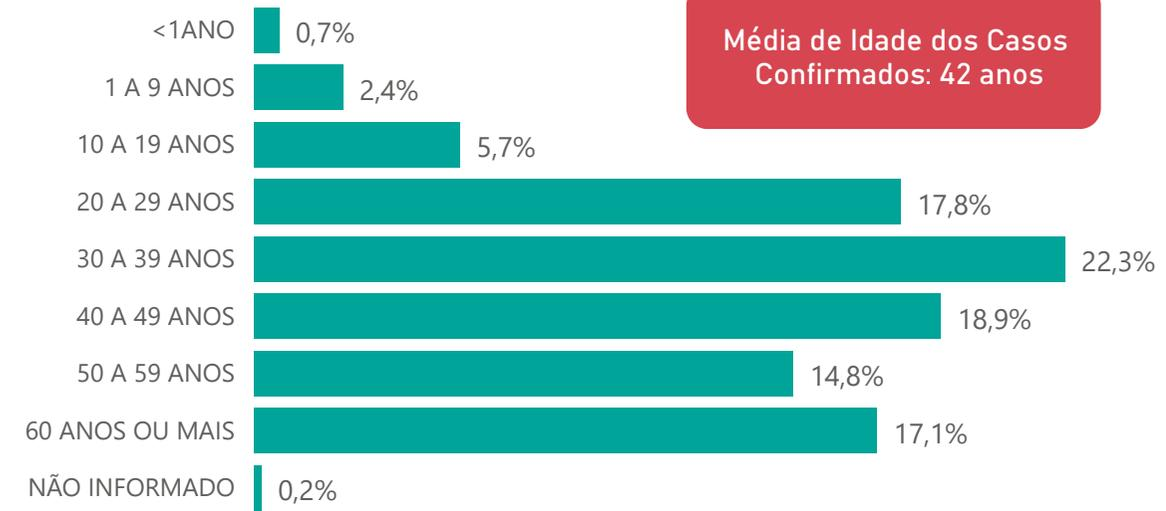


Apresenta Fator de Risco (Comorbidade*)

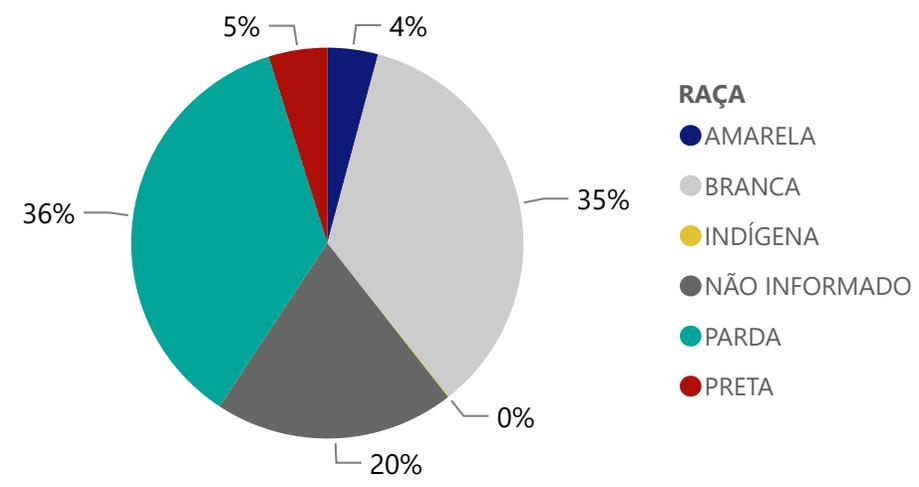


*Dados parciais, aguardando atualização dos municípios.

Quantidade de casos por Faixa Etária



Notificações por Raça



Municípios Afetados



2 DADOS DE HOSPITALIZAÇÃO E ISOLAMENTO DOMICILIAR DOS CASOS CONFIRMADOS DE COVID-19, MG, 2020-2021

Internados*



133.316

Isolamento Domiciliar



1.391.756

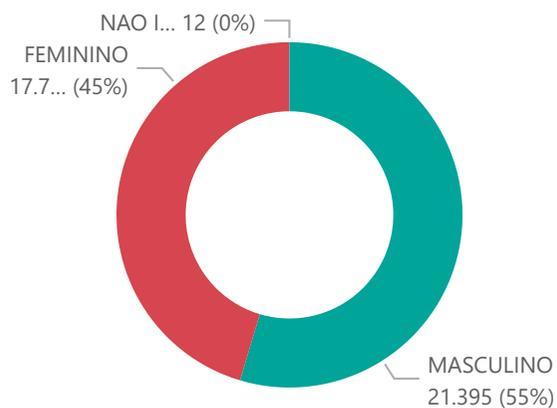
*Casos confirmados de COVID-19 que precisaram de internação hospitalar na rede pública ou privada de Minas Gerais. Dados cumulativos, registrados desde o início da pandemia.

Fonte: Sala de Situação/SubVS/SES-MG; E-SUS VE; SIVEP-Gripe. Dados parciais, sujeitos a alterações.

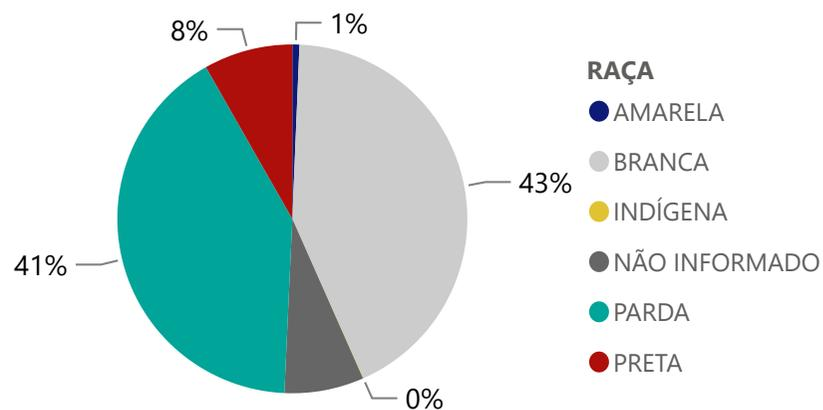


Fonte: Painel COVID-19 MG/ Sala de Situação/SubVS/SES-MG; E-SUS VE; SIVEP-Gripe. Dados parciais, sujeitos a alterações.

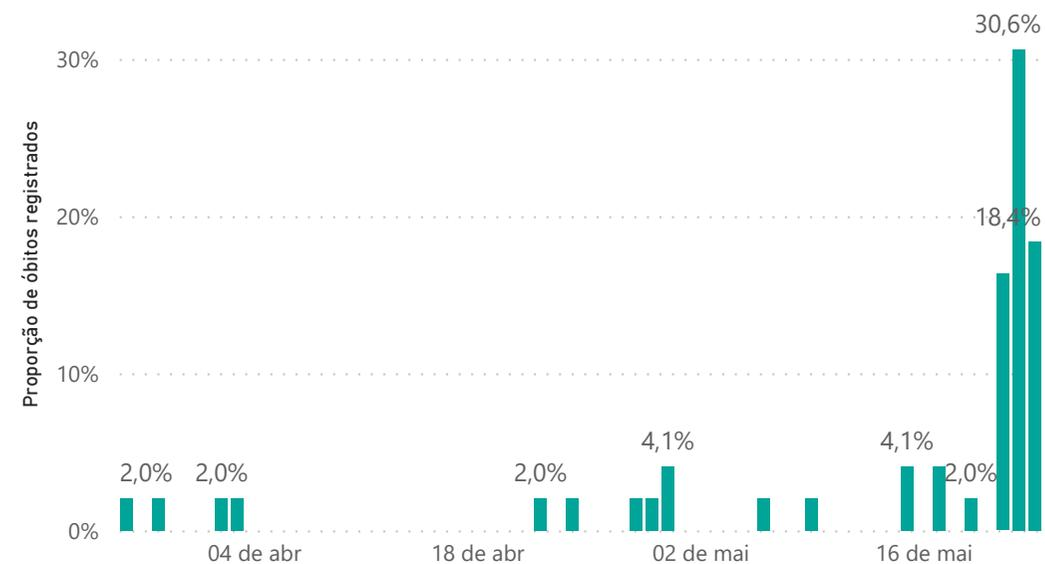
Quantidade de Óbitos por Sexo



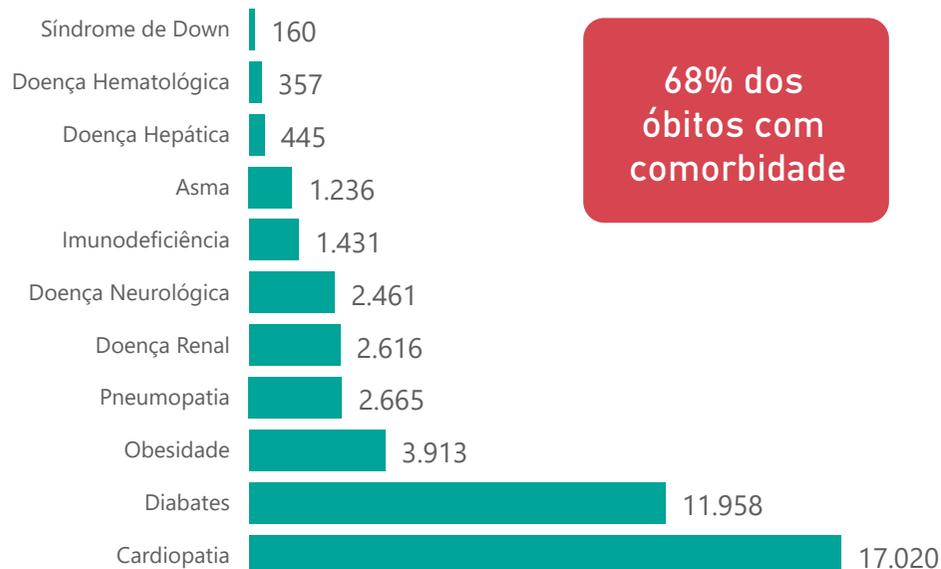
Notificações por Raça



Óbitos Registrados nas Últimas 24 Horas, por Data de Ocorrência



Comorbidade*



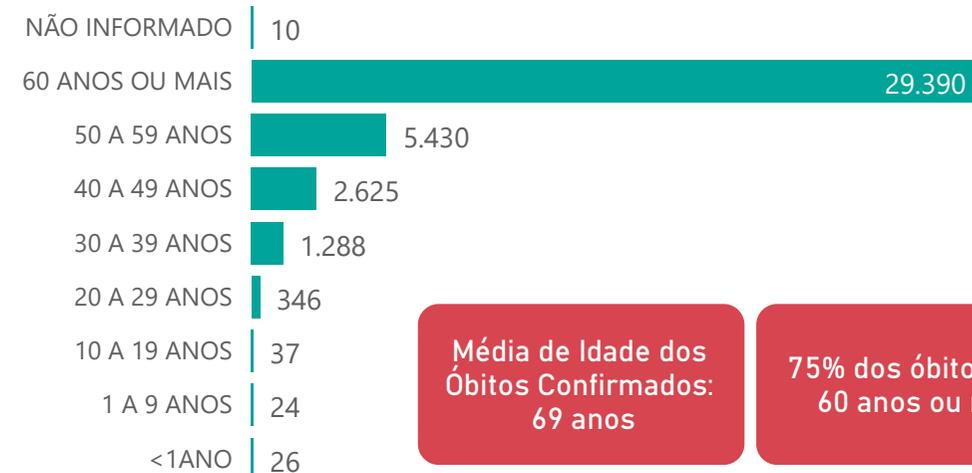
68% dos óbitos com comorbidade

2,6%

Nº de Municípios com Óbitos



Quantidade de Óbitos por Faixa Etária



Média de Idade dos Óbitos Confirmados: 69 anos

75% dos óbitos com 60 anos ou mais

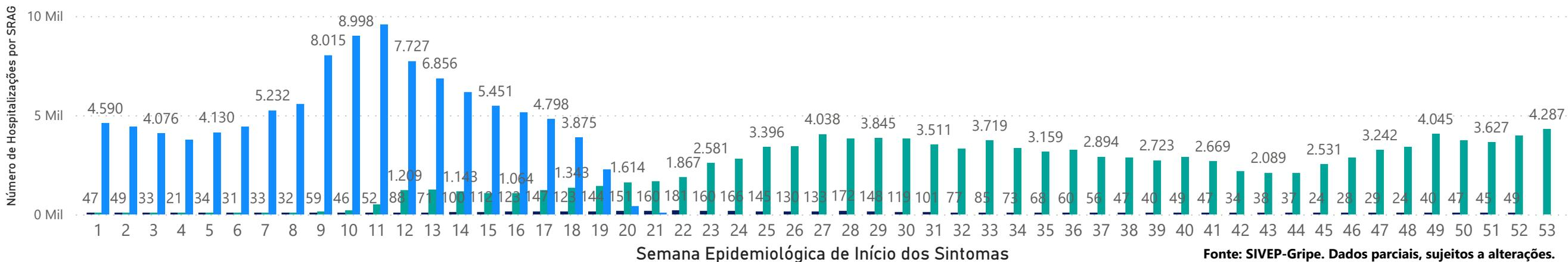
*Os casos que evoluíram a óbito podem ter mais de uma comorbidade.

4

HOSPITALIZAÇÕES POR SÍNDROME RESPIRATÓRIA AGUDA GRAVE (SRAG) 2019-2021

NÚMERO DE HOSPITALIZAÇÕES POR SÍNDROME RESPIRATÓRIA AGUDA GRAVE (SRAG) SEGUNDO SEMANA EPIDEMIOLÓGICA (SE) DE INÍCIO DE SINTOMAS, MG, 2019 - 2021

ANO ● 2019 ● 2020 ● 2021



5 DADOS LABORATORIAIS DE COVID-19, REDE PÚBLICA-MG 2020-2021



Fonte: GAL/FUNED. COES MINAS/COVID-19/SESMG. Dados parciais, sujeitos a alterações.

*Não apresentaram resultado que pode ser concluído como positivo ou negativo.

6 DADOS DE VACINAÇÃO

TOTAL DE DOSES APLICADAS EM MG

1ª DOSE

4.607.525

2ª DOSE

2.275.299

DOSES RECEBIDAS PELO MS



9.619.984

DOSES ENVIADAS PARA AS URS



9.508.671

DOSES ENVIADAS PARA OS MUNICÍPIOS



8.938.539

DISTRIBUIÇÃO DE CASOS E ÓBITOS CONFIRMADOS DA COVID-19 SEGUNDO LOCAL DE RESIDÊNCIA, MINAS GERAIS, 2020-2021

Local de Residência	Casos*	Óbitos	Doses 1 Aplicadas	Doses 2 Aplicadas	Local de Residência	Casos*	Óbitos	Doses 1 Aplicadas	Doses 2 Aplicadas	Local de Residência	Casos*	Óbitos	Doses 1 Aplicadas	Doses 2 Aplicadas
ABADIA DOS DOURADOS	361	14	1715	804	CARAI	908	14	3917	2640	FELISBURGO	433	12	1642	960
ABAETE	993	26	5094	2796	CARANAIBA	97	4	877	492	FELIXLANDIA	807	18	3533	1460
ABRE CAMPO	904	15	3275	1347	CARANDAI	1.386	35	5193	2605	FERNANDES TOURINHO	100	11	744	446
ACAIACA	211	10	1487	491	CARANGOLA	2.860	75	7437	4362	FERROS	399	9	2639	1264
ACUCENA	684	25	2133	1178	CARATINGA	7.688	226	17029	9683	FERVEDOURO	876	14	1840	926
AGUA BOA	454	7	2084	1212	CARBONITA	219	2	1763	939	FLORESTAL	264	10	1555	922
AGUA COMPRIDA	159	8	699	379	CAREACU	405	7	1705	784	FORMIGA	7.889	132	16537	8041
AGUANIL	484	8	1238	727	CARLOS CHAGAS	2.160	27	4381	2245	FORMOSO	206	4	1624	811
AGUAS FORMOSAS	843	31	3634	2015	CARMESIA	79	0	791	525	FORTALEZA DE MINAS	132	5	1095	519
AGUAS VERMELHAS	354	7	2383	1314	CARMO DA CACHOEIRA	298	7	2533	1146	FORTUNA DE MINAS	83	1	1059	436
AIMORES	1.739	56	5125	3438	CARMO DA MATA	533	5	2575	1439	FRANCISCO BADARO	121	3	3031	1244
AIURUOCA	73	6	1588	991	CARMO DE MINAS	724	16	2585	1246	FRANCISCO DUMONT	141	6	994	534
ALAGOA	412	5	827	412	CARMO DO CAJURU	780	30	4409	1939	FRANCISCO SA	782	33	3741	2098
ALBERTINA	195	7	873	375	CARMO DO PARANAIBA	2.342	84	7246	3624	FRANCISCOPOLIS	185	2	1046	629
ALEM PARAIBA	2.695	135	10566	4275	CARMO DO RIO CLARO	938	35	4557	2411	FREI GASPAR	410	9	1061	583
ALFENAS	6.600	150	17451	6691	CARMOPOLIS DE MINAS	1.587	31	3620	1961	FREI INOCENCIO	622	19	2063	1004
ALFREDO VASCONCELOS	318	11	1452	718	CARNEIRINHO	849	24	1678	778	FREI LAGONEGRO	118	3	712	370
ALMENARA	3.596	42	8051	4583	CARRANCAS	255	5	1182	561	FRONTEIRA	1.393	44	2716	1211
ALPERCATA	435	15	1475	882	CARVALHOPOLIS	173	3	931	570	FRONTEIRA DOS VALES	255	10	1370	661
ALPINOPOLIS	929	20	4148	2080	CARVALHOS	166	2	1262	635	FRUTA DE LEITE	94	2	1256	593
ALTEROSA	550	31	3593	1973	CASA GRANDE	62	4	569	341	FRUTAL	5.542	177	11252	5756
ALTO CAPARAO	353	8	1094	453	CASCALHO RICO	78	3	754	470	FUNILANDIA	177	5	963	438
ALTO JEQUITIBA	605	9	2074	915	CASSIA	925	29	4341	2206	GALILEIA	403	15	1205	656
ALTO RIO DOCE	301	23	2933	1719	CATAGUASES	5.837	183	19734	8739	GAMELEIRAS	260	4	1293	557
ALVARENGA	398	4	1008	570	CATAS ALTAS	462	12	1075	548	GLAUCILANDIA	123	6	582	299
ALVINOPOLIS	557	18	3831	2000	CATAS ALTAS DA NORUEGA	81	4	810	509	GOIABEIRA	180	6	900	367
ALVORADA DE MINAS	237	1	598	304	CATUJI	469	4	1011	504	GOIANA	251	5	853	456
AMPARO DO SERRA	129	5	1495	653	CATUTI	178	3	1309	545	GONCALVES	214	5	1183	524
ANDRADAS	2.784	85	8113	4511	CAXAMBU	1.090	22	5565	2881	GONZAGA	313	11	1153	619
ANDRELANDIA	199	7	2827	1150	CEDRO DO ABAETE	16	0	443	264	GOUVEIA	489	23	3126	1420
ANGELANDIA	93	1	1323	700	CENTRAL DE MINAS	555	25	1463	1185	GOVERNADOR VALADARES	24.677	1.049	56775	29242
ANTONIO CARLOS	499	10	2537	1416	CENTRALINA	712	29	2397	1187	GRAO MOGOL	529	6	2360	1201
ANTONIO DIAS	486	22	2103	694	CHACARA	195	9	1108	448	GRUPIARA	58	1	514	272
ANTONIO PRADO DE MINAS	150	5	664	346	CHALE	533	9	1524	708	GUANHAES	2.265	30	7040	3612
ARACAI	49	0	658	353	CHAPADA DO NORTE	142	3	3774	1142	GUAPE	656	22	3370	1613
ARACITABA	69	8	748	392	CHAPADA GAUCHA	617	7	2283	1424	GUARACIABA	479	26	3025	1559
ARACUAI	1.290	32	8112	3788	CHIADOR	283	7	441	131	GUARACIAMA	154	3	1051	501
ARAGUARI	12.664	356	25722	10438	CIPOOTANEA	328	16	1512	986	GUARANESIA	1.201	19	4385	2026
ARANTINA	153	3	1041	374	CLARAVAL	373	1	978	489	GUARANI	706	4	1993	1014
ARAPONGA	369	6	1433	756	CLARO DOS POCOES	311	6	1905	922	GUARARA	465	13	1144	544
ARAPORA	1.653	25	1529	880	CLAUDIO	3.201	51	4987	2078	GUARDA-MOR	467	9	2055	731
ARAPUA	200	2	1004	615	COIMBRA	396	6	1793	887	GUAXUPE	3.764	75	11481	6295
ARAUJOS	609	9	1740	804	COLUNA	306	6	2166	988	GUIDOVAL	598	17	1690	796
ARAXA	10.145	155	21719	11170	COMENDADOR GOMES	299	3	708	344	GUIMARANIA	758	12	2210	1078
ARCEBURGO	835	23	2474	1130	COMERCINHO	222	6	1688	972	GUIRICEMA	663	24	2142	884
ARCOS	4.326	106	14056	4030	CONCEICAO DA APARECIDA	375	9	2610	1189	GURINHATA	191	1	1531	860
AREADO	590	16	3338	1365	CONCEICAO DA BARRA DE MINAS	129	2	941	512	HELIODORA	338	11	1657	718
ARGIRITA	243	5	874	454	CONCEICAO DAS ALAGOAS	3.513	116	4285	1830	IAPU	740	30	2330	1147
ARICANDUVA	81	0	1022	648	CONCEICAO DAS PEDRAS	133	2	783	405	IBERTIOGA	134	5	1466	753
ARINOS	531	13	3556	1657	CONCEICAO DE IPANEMA	320	2	1027	516	IBIA	1.673	30	4526	2377
ASTOLFO DUTRA	1.210	18	3311	1644	CONCEICAO DO MATO DENTRO	2.591	31	3948	1828	IBIAI	233	6	1466	862
ATALEIA	1.030	8	3010	1594	CONCEICAO DO PARA	250	7	1255	614	IBIRACATU	182	2	1269	555
AUGUSTO DE LIMA	224	8	1067	568	CONCEICAO DO RIO VERDE	734	13	3225	1462	IBIRACI	700	19	2418	1251
BAEPENDI	1.202	12	5412	3069	CONCEICAO DOS OUROS	720	24	2121	1032	IBIRITE	7.871	294	23863	10921
BALDIM	505	15	1665	878	CONEGO MARINHO	95	2	1397	858	IBITIURA DE MINAS	398	0	1087	552
BAMBUI	1.283	17	6320	2943	CONFINS	439	9	1730	854	IBITURUNA	221	1	716	422
BANDEIRA	444	9	1092	619	CONGONHAL	799	20	2652	1415	ICARAI DE MINAS	252	2	1536	854
BANDEIRA DO SUL	273	11	1322	572	CONGONHAS	6.618	80	10671	5559	IGARAPE	2.247	72	5935	3123
BARAO DE COCAIS	3.290	58	6541	2725	CONGONHAS DO NORTE	94	2	1004	603	IGARATINGA	695	13	1899	783
BARAO DE MONTE ALTO	182	8	1633	821	CONQUISTA	460	8	1545	845	IGUATAMA	461	6	1835	1073
BARBACENA	6.301	210	34054	19676	CONSELHEIRO LAFAIETE	11.234	208	26228	14272	IJACI	269	8	1362	738
BARRA LONGA	310	9	1760	872	CONSELHEIRO PENA	1.363	23	4389	2488	ILICINEA	613	19	2732	1214
BARROSO	1.407	33	5329	2522	CONSOLACAO	49	3	565	287	IMBE DE MINAS	270	6	1017	519
BELA VISTA DE MINAS	700	20	1687	854	CONTAGEM	32.770	1.446	120270	55195	INCONFIDENTES	351	8	1693	795
BELMIRO BRAGA	155	3	877	509	COQUEIRAL	524	15	2233	1078	INDAIABIRA	188	1	1323	766
BELO HORIZONTE	196.131	4.899	739545	356272	CORACAO DE JESUS	551	16	5260	2505	INDIANOPOLIS	469	5	1141	598
BELO ORIENTE	2.366	58	4521	2158	CORDISBURGO	308	10	1998	1065	INGAI	98	4	727	380
BELO VALE	639	10	2254	1056	CORDISLANDIA	126	2	758	443	INHAPIM	1.762	57	5665	2831
BERILO	132	1	4677	956	CORINTO	989	37	4788	2073	INHAUMA	534	15	1446	643
BERIZAL	112	1	1333	488	COROACI	389	8	2235	1184	INIMUTABA	403	12	1628	784
BERTOPOLIS	275	0	1624	906	COROMANDEL	1.752	89	6185	3208	IPABA	1.609	39	3831	1623
BETIM	25.534	993	72896	30198	CORONEL FABRICIANO	11.978	289	17881	11674	IPANEMA	2.215	44	3539	2262
BIAS FORTES	96	3	1533	523	CORONEL MURTA	183	4	1792	998	IPATINGA	28.283	765	47782	24950
BICAS	1.205	35	4185	2066	CORONEL PACHECO	183	9	935	438	IPIACU	349	5	1006	630
BIQUINHAS	103	1	820	443	CORONEL XAVIER CHAVES	209	4	924	460	IPIUNA	1.010	33	2045	990
BOA ESPERANCA	3.164	89	9511	4580	CORREGO DANTA	137	5	1123	558	IRAI DE MINAS	559	11	1193	690
BOCAINA DE MINAS	162	7	1261	592	CORREGO DO BOM JESUS	328	7	1291	665	ITABIRA	16.941	340	22622	13074
BOCAIUVA	1.841	50	8560	3809	CORREGO FUNDO	498	5	1179	467	ITABIRINHA	935	29	2394	1348
BOM DESPACHO	3.149	65	9001	5302	CORREGO NOVO	247	10	630	335	ITABIRITO	11.039	98	9399	4777
BOM JARDIM DE MINAS	393	3	1889	882	COUTO DE MAGALHAES DE MINAS	71	2	1093	564	ITACAMBIRA	118	2	935	550
BOM JESUS DA PENHA	408	9	1166	610	CRISOLITA	183	3	1121	577	ITACARAMBI	437	10	2735	1447
BOM JESUS DO AMPARO	181	6	1531	577	CRISTAIS	857	18	2541	1417	ITAGUARA	1.481	26	2985	1656
BOM JESUS DO GALHO	533	26	3570	1930	CRISTALIA	172	1	1034	447	ITAIFE	324	4	1735	866
BOM REPOUSO	771	19	2240	1070	CRISTIANO OTONI	373	13	1039	543	ITAJUBA	7.327	348	22740	11787
BOM SUCESSO	628	5	4817	2217	CRISTINA	431	6	2368	1216	ITAMARANDIBA	1.103	13	5648	2164
BONFIM	336	13	3049	1340	CRUCILANDIA	237	3	1734	854	ITAMARATI DE MINAS	367	3	1262	533
BONFINOPOLIS DE MINAS	375	12	1305	869	CRUZEIRO DA FORTALEZA	209	6	946	446	ITAMBACURI	692	21	4810	2628
BONITO DE MINAS	43	0	2397	1042	CRUZILIA	898	27	3938	2245	ITAMBE DO MATO DENTRO	93	4	628	369
BORDA DA MATA	1.166	37	5801	2283	CUPARAQUE	397	5	1030	491	ITAMOGI	807	34	2872	1315
BOTELHOS	1.234	18	3701	1689	CURRAL DE DENTRO	521	9	1452	614	ITAMONTE	1.642	33	3194	1442
BOTUMIRIM	197	3	1039	546	CURVELO	3.814	212	19188	8298	ITANHANDU	1.898	52	3232	1663
BRAS PIRES	176	6	987	656	DATAS	373	11	1073	497	ITANHOMI	702	20	2977	1515
BRASILANDIA DE MINAS	996	13	2709	1082	DELFIN MOREIRA	372	20	1832	786					

DISTRIBUIÇÃO DE CASOS E ÓBITOS CONFIRMADOS DA COVID-19 SEGUNDO LOCAL DE RESIDÊNCIA, MINAS GERAIS, 2020-2021

Local de Residência	Casos*	Óbitos	Doses 1 Aplicadas	Doses 2 Aplicadas	Local de Residência	Casos*	Óbitos	Doses 1 Aplicadas	Doses 2 Aplicadas	Local de Residência	Casos*	Óbitos	Doses 1 Aplicadas	Doses 2 Aplicadas
LAGOA DOURADA	658	11	2494	1043	PEDRA BONITA	300	6	1088	540	SAO FRANCISCO	1.097	27	11786	3487
LAGOA FORMOSA	1.709	54	5885	2733	PEDRA DO ANTA	114	0	1061	570	SAO FRANCISCO DE PAULA	283	6	1697	808
LAGOA GRANDE	740	29	1835	872	PEDRA DO INDAIA	158	6	874	485	SAO FRANCISCO DE SALES	395	18	1104	611
LAGOA SANTA	4.801	104	11483	6489	PEDRA DOURADA	149	1	530	302	SAO FRANCISCO DO GLORIA	329	5	1131	652
LAJINHA	2.158	36	3490	1615	PEDRALVA	263	9	2930	1374	SAO GERALDO	716	19	2703	1322
LAMBARI	1.217	30	4842	2080	PEDRAS DE MARIA DA CRUZ	189	5	2008	827	SAO GERALDO DA PIEDADE	241	11	1070	451
LAMIM	60	3	929	463	PEDRINOPOLIS	350	8	879	580	SAO GERALDO DO BAIXO	151	5	706	429
LARANJAL	486	14	1915	965	PEDRO LEOPOLDO	4.231	133	11370	6181	SAO GONCALO DO ABAETE	296	11	1645	724
LASSANCE	298	2	1480	501	PEDRO TEIXEIRA	25	0	532	250	SAO GONCALO DO PARA	392	14	2325	1162
LAVRAS	5.132	104	21877	11377	PEQUERI	145	3	973	519	SAO GONCALO DO RIO ABAIXO	1.113	23	2882	1312
LEANDRO FERREIRA	158	5	953	475	PEQUI	271	7	1151	568	SAO GONCALO DO RIO PRETO	164	3	833	487
LEME DO PRADO	145	3	1168	517	PERDIGAO	742	11	1454	756	SAO GONCALO DO SAPUCAI	1.512	28	4069	2020
LEOPOLDINA	3.885	93	12299	6703	PERDIZES	1.084	18	2385	1168	SAO GOTARDO	2.527	65	7211	2515
LIBERDADE	157	6	1492	836	PERDOES	1.313	21	5035	2341	SAO JOAO BATISTA DO GLORIA	860	22	1991	958
LIMA DUARTE	666	42	4402	2112	PERIQUITO	542	20	1178	715	SAO JOAO DA LAGOA	123	3	1007	518
LIMEIRA DO OESTE	656	17	1461	786	PESCADOR	383	6	910	722	SAO JOAO DA MATA	226	9	764	324
LONTRA	404	7	1781	948	PIAU	111	10	898	420	SAO JOAO DA PONTE	481	19	6691	2309
LUISBURGO	267	13	1061	557	PIEDADE DE CARATINGA	531	20	2009	747	SAO JOAO DAS MISSOES	364	6	6218	5687
LUISLANDIA	118	2	1244	570	PIEDADE DE PONTE NOVA	177	6	1098	599	SAO JOAO DEL REI	5.815	147	22798	12006
LUMINARIAS	79	7	1265	631	PIEDADE DO RIO GRANDE	256	8	1553	690	SAO JOAO DO MANHUACU	573	24	1651	807
LUZ	1.038	23	4685	1966	PIEDADE DOS GERAIS	78	5	1421	679	SAO JOAO DO MANTENINHA	686	9	1216	649
MACHACALIS	555	9	1635	964	PIMENTA	384	9	1920	1021	SAO JOAO DO ORIENTE	684	19	1878	965
MACHADO	2.853	44	8117	4055	PINGO-D'AGUA	238	7	1000	486	SAO JOAO DO PACUI	36	2	813	465
MADRE DE DEUS DE MINAS	405	7	1372	531	PINTOPOLIS	72	3	1631	676	SAO JOAO DO PARAISO	1.466	17	4125	2197
MALACACHETA	920	17	3353	1267	PIRACEMA	108	9	1807	814	SAO JOAO EVANGELISTA	684	7	3335	1844
MAMONAS	257	5	1475	682	PIRAJUBA	506	18	983	402	SAO JOAO NEPOMUCENO	1.588	24	6493	3047
MANGA	1.235	13	4737	1741	PIRANGA	391	26	4952	1958	SAO JOAQUIM DE BICAS	1.418	90	4219	2139
MANHUACU	5.204	156	18730	7190	PIRANGUCU	295	9	1499	741	SAO JOSE DA BARRA	426	9	1622	698
MANHUMIRIM	1.446	33	5167	2378	PIRANGUINHO	694	37	1963	911	SAO JOSE DA LAPA	2.032	35	4067	1900
MANTENA	2.799	73	5557	3012	PIRAPETINGA	2.007	22	2430	1151	SAO JOSE DA SAFIRA	359	8	611	324
MAR DE ESPANHA	1.027	28	2686	1424	PIRAPORA	4.174	57	10953	5651	SAO JOSE DA VARGINHA	170	1	853	427
MARAVILHAS	439	4	1428	661	PIRAUBA	1.363	20	3275	1381	SAO JOSE DO ALEGRE	125	4	956	479
MARIA DA FE	752	32	3153	1626	PITANGUI	1.722	77	5167	2733	SAO JOSE DO DIVINO	289	3	728	432
MARIANA	7.478	78	10730	5194	PIUMHI	2.580	57	8696	3508	SAO JOSE DO GOIABAL	333	9	1568	736
MARILAC	276	9	884	486	PLANURA	1.156	27	1897	970	SAO JOSE DO JACURI	186	2	1392	783
MARIO CAMPOS	851	36	2536	1073	POCO FUNDO	683	6	4585	2114	SAO JOSE DO MANTIMENTO	169	2	612	369
MARIPE DE MINAS	266	6	969	491	POCOS DE CALDAS	8.899	298	39648	20763	SAO LOURENCO	4.055	93	11333	7335
MARLIERIA	301	14	995	441	POCRANE	410	7	2219	1227	SAO MIGUEL DO ANTA	325	12	1570	954
MARMELOPOLIS	58	2	745	368	POMPEU	2.470	34	5947	2664	SAO PEDRO DA UNIAO	255	7	1503	841
MARTINHO CAMPOS	896	27	3179	1657	PONTE NOVA	5.651	170	13535	7744	SAO PEDRO DO SUACUI	194	3	1253	814
MARTINS SOARES	217	9	1349	700	PONTO CHIQUE	220	11	852	512	SAO PEDRO DOS FERROS	378	9	1397	1031
MATA VERDE	498	8	1614	874	PONTO DOS VOLANTES	286	14	2442	1288	SAO ROMAO	176	5	1732	725
MATERLANDIA	149	1	1829	550	PORTEIRINHA	1.738	47	7382	3475	SAO ROQUE DE MINAS	557	12	1607	836
MATEUS LEME	2.060	64	7272	3267	PORTO FIRME	602	10	2768	1344	SAO SEBASTIAO DA BELA VISTA	365	9	845	514
MATHIAS LOBATO	282	7	776	363	POTE	795	17	3563	1575	SAO SEBASTIAO DA VARGEM ALEGRE	203	2	697	410
MATIAS BARBOSA	1.513	35	3265	1741	POUSO ALEGRE	16.578	327	32507	18437	SAO SEBASTIAO DO ANTA	396	9	1010	595
MATIAS CARDOSO	221	8	2128	1271	POUSO ALTO	697	21	1954	920	SAO SEBASTIAO DO MARANHAO	319	0	2030	1003
MATIPO	933	23	2700	1213	PRADOS	659	15	2153	929	SAO SEBASTIAO DO OESTE	315	6	1461	693
MATO VERDE	732	12	2263	863	PRATA	2.184	86	5935	2956	SAO SEBASTIAO DO PARAISO	4.086	185	15987	7909
MATOZINHOS	2.679	67	6339	3201	PRATAPOLIS	407	18	2591	1276	SAO SEBASTIAO DO RIO PRETO	118	2	452	310
MATUTINA	149	5	1460	1231	PRATINHA	189	2	892	579	SAO SEBASTIAO DO RIO VERDE	245	4	672	311
MEDEIROS	181	2	841	381	PRESIDENTE BERNARDES	157	8	1533	829	SAO THOME DAS LETRAS	163	1	1272	495
MEDINA	892	19	4692	2596	PRESIDENTE JUSCELINO	106	2	1414	481	SAO TIAGO	367	10	2729	1291
MENDES PIMENTEL	665	7	1649	810	PRESIDENTE KUBITSCHEK	142	2	1039	359	SAO TOMAS DE AQUINO	299	18	1918	950
MERCES	454	11	2697	1429	PRESIDENTE OLEGARIO	680	26	4218	1728	SAO VICENTE DE MINAS	156	4	1750	887
MESQUITA	375	3	1418	702	PRUDENTE DE MORAIS	462	14	1730	787	SAPUCAI-MIRIM	292	3	1068	591
MINAS NOVAS	604	21	5736	2234	QUARTEL GERAL	117	2	923	437	SARDOA	377	8	1100	648
MINDURI	148	3	664	419	QUELUZITO	81	4	642	357	SARZEDO	1.662	65	5344	2579
MIRABELA	486	11	2551	1426	RAPOSOS	1.806	30	3474	1520	SEM-PEIXE	110	3	1028	584
MIRADOURO	608	7	2112	1076	RAUL SOARES	1.974	50	6522	3142	SENADOR AMARAL	543	6	966	432
MIRAI	758	10	2538	1073	RECREIO	437	10	2976	1520	SENADOR CORTES	120	1	514	251
MIRAVANIA	10	0	984	618	REDUTO	302	4	1206	650	SENADOR FIRMINO	364	7	2284	1259
MOEDA	284	10	1468	617	RESENDE COSTA	420	6	2868	1461	SENADOR JOSE BENTO	144	5	609	293
MOEMA	745	10	1921	980	RESPLENDOR	1.618	37	3985	2358	SENADOR MODESTINO GONCALVES	335	7	976	653
MONJOLOS	61	2	552	316	RESSAQUINHA	217	8	1454	678	SENHORA DE OLIVEIRA	187	5	1272	776
MONSENHOR PAULO	176	5	2104	999	RIACHINHO	325	6	1660	967	SENHORA DO PORTO	69	1	935	494
MONTALVANIA	869	15	3071	1627	RIACHO DOS MACHADOS	308	5	1405	784	SENHORA DOS REMEDIOS	225	12	2582	1147
MONTE ALEGRE DE MINAS	1.306	28	4516	2522	RIBEIRAO DAS NEVES	14.386	541	35088	15401	SERICITA	428	2	1306	724
MONTE AZUL	1.128	25	5197	2702	RIBEIRAO VERMELHO	269	7	1218	554	SERITINGA	67	1	519	306
MONTE BELO	751	22	3386	1432	RIO ACIMA	940	27	1928	835	SERRA AZUL DE MINAS	90	0	601	404
MONTE CARMELO	3.848	153	9722	4400	RIO CASCA	928	34	3348	1520	SERRA DA SAUDADE	51	0	322	184
MONTE FORMOSO	200	3	790	447	RIO DO PRADO	253	3	1180	669	SERRA DO SALITRE	1.071	30	2642	1010
MONTE SANTO DE MINAS	986	40	4401	2745	RIO DOCE	264	8	1895	494	SERRA DOS AIMORES	431	10	1567	1018
MONTE SIAO	2.037	30	4579	2003	RIO ESPERA	221	8	1749	914	SERRANIA	359	6	1688	887
MONTES CLAROS	33.334	782	76793	41964	RIO MANSO	360	11	1503	782	SERRANOPOLIS DE MINAS	155	2	1026	497
MONTEZUMA	110	4	1294	592	RIO NOVO	377	14	2226	1103	SERRANOS	26	0	483	284
MORADA NOVA DE MINAS	530	8	1874	1060	RIO PARANAIBA	1.406	22	3082	1869	SERRO	998	16	5039	3531
MORRO DA GARÇA	97	9	380	207	RIO PARDO DE MINAS	996	5	6454	1441	SETE LAGOAS	18.334	460	41652	19009
MORRO DO PILAR	151	4	880	513	RIO PIRACICABA	1.342	24	4266	1640	SETUBINHA	173	3	1607	713
MUNHOZ	449	7	1246	590	RIO POMBA	1.075	20	4188	2171	SILVEIRANIA	68	2	825	312
MURIAE	9.246	209	26153	15831	RIO PRETO	314	2	1631	776	SILVIANOPOLIS	232	8	1473	899
MUTUM	1.468	26	5821	2949	RIO VERMELHO	160	2	2536	1354	SIMAO PEREIRA	246	10	904	427
MUZAMBINHO	1.175	18	5520	2701	RITAPOLIS	198	10	1384	526	SIMONESIA	804	25	3553	1581
NACIP RAYDAN	159	7	693	286	ROCHEDO DE MINAS	203	4	663	299	SOBRALIA	242	12	1354	761
NANUQUE	3.500	109	8265	3655	RODEIRO	816	15	1190	635	SOLEDADE DE MINAS	278	2	1315	627
NAQUE	507	18	942	387	ROMARIA	314	7	843	390	TABOULEIRO	263	9	1360	489
NATALANDIA	145	2	768	372	ROSARIO DA LIMEIRA	185	3	1165	579	TAIOBEIRAS	2.433	28	6123	2935
NATERCIA	250	6	1476	756	RUBELITA	83	1	1519	648	TAPARUBA	268	7	922	436
NAZARENO	318	7	2383	1042	RUBIM	681	19	2067	1304	TAPIRA	273	2	1107	517
NEPOMUCENO	1.453	26	5695	2801	SABARA	4.453	165	20536	10917	TAPIRAI	57	0	569	294
NINHEIRA	244	4	1847	1062	SABINOPOLIS	467	14	4135	1659	TAQUARACU DE MINAS	194	7	901	510
NOVA BELEM	367	11	686	410	SACRAMENTO	1.970	41	5206	3002	TARUMIRIM	466	23	3616	205